

# Las comunidades indígenas de Hidalgo

San Salvador vol. III

Enrique J. Nieto Estrada



UNIVERSIDAD AUTÓNOMA  
DEL ESTADO DE HIDALGO



Universidad Autónoma del Estado de Hidalgo  
Instituto de Ciencias Sociales y Humanidades

Esta obra fue avalada y dictaminada por el Consejo Editorial Universitario



CONSEJO  
EDITORIAL

# **Las comunidades indígenas de Hidalgo**

**San Salvador**

**Volumen III**

**Enrique Javier Nieto Estrada**



UNIVERSIDAD AUTÓNOMA DEL ESTADO DE HIDALGO

Pachuca de Soto, Hidalgo, México  
2023



**UNIVERSIDAD AUTÓNOMA DEL ESTADO DE HIDALGO**

Octavio Castillo Acosta  
*Rector*

Julio César Leines Medécigo  
*Secretario General*

Marco Antonio Alfaro Morales  
*Coordinador de la División de Extensión de la Cultura*

Ivonne Juárez Ramírez  
*Directora del Instituto de Ciencias Sociales y Humanidades*

**Fondo Editorial**

Asael Ortiz Lazcano  
*Director de Ediciones y Publicaciones*

Joselito Medina Marín  
*Subdirector de Ediciones y Publicaciones*

Primera edición electrónica: 2023

D.R. © UNIVERSIDAD AUTÓNOMA DEL ESTADO DE HIDALGO  
Abasolo 600, Col. Centro, Pachuca de Soto, Hidalgo, México, C.P. 42000  
Dirección electrónica: editor@uaeh.edu.mx

El contenido y el tratamiento de los trabajos que componen este libro son responsabilidad de los autores y no reflejan necesariamente el punto de vista de la Universidad Autónoma del Estado de Hidalgo.

**Colección: Las comunidades indígenas de Hidalgo**

**ISBN: 978-607-482-788-0** Obra completa  
**978-607-482-791-0** Volumen

Esta obra está autorizada bajo la licencia internacional Creative Commons Reconocimiento – No Comercial – Sin Obra Derivada (by-nc-nd) No se permite un uso comercial de la obra original ni la generación de obras derivadas. Para ver una copia de la licencia, visite <https://creativecommons.org/licenses/by-nc-sa/4.0/>.



Hecho en México/*Printed in México*

# **Las comunidades indígenas de Hidalgo**

**San Salvador**

**Volumen III**

**Enrique Javier Nieto Estrada**



UNIVERSIDAD AUTÓNOMA DEL ESTADO DE HIDALGO

Pachuca de Soto, Hidalgo, México  
2023



## Presentación

Dentro del marco del proyecto Catálogo de Pueblos y Comunidades Indígenas del Estado de Hidalgo, dirigido por la doctora Lydia Raesfeld a partir de 2013, y cuyo objetivo era presentar a la LXI Legislatura del Congreso del Estado Libre y Soberano de Hidalgo, un listado de poblaciones que integraran el catálogo de pueblos y comunidades que por sus características fueran consideradas como indígenas, para que adquirieran personalidad jurídica como tales y ser sujetos de la armonización legislativa que se llevó a cabo en ese año, siendo publicadas 24 de marzo de 2014 las reformas correspondientes en la Ley de Derechos y Cultura Indígena para el Estado de Hidalgo.<sup>1</sup>

Para llevar a cabo la tarea encomendada, se requería de un instrumento que fuera aplicado a las comunidades que previamente se habían seleccionado,<sup>2</sup> cuya primera propuesta fue realizada por los doctores Lydia Raesfeld, Sócrates López Pérez y Silvia Mendoza Mendoza y presentada al conjunto de especialistas del Instituto de Ciencias Sociales y Humanidades de la Universidad Autónoma del Estado de Hidalgo: Karina Pizarro Hernández; Dalia Cortés Rivera; Enrique J. Nieto Estrada; Rosa Elena Durán González; José Aurelio Granados Alcántar; María Félix Quezada Ramírez; y Martín Castro Guzmán, quienes realizaron valiosas aportaciones a partir de fructíferas discusiones, y con el aval de la Delegación Hidalgo de la Comisión para el Desarrollo de Pueblos Indígenas, se logró un instrumento de 32 páginas, con 21 apartados, mismo que fue aplicado en más de mil comunidades en el estado de Hidalgo durante la segunda mitad de 2013.

Una vez concluida la meta principal, quedó una enorme cantidad de información registrada tanto en el mencionado instrumento, como en archivos digitales de imagen y voz que fueron clasificados y resguardados de acuerdo con una metodología específica. En esta etapa del proyecto, se consideró en un primer momento, entregar a cada comunidad su monografía individual, sin embargo, al evaluar la importancia, calidad y cantidad de los datos obtenidos, se decidió conjuntarla por municipio, lo que dio como resultado la colección “Las comunidades Indígenas de Hidalgo”.

---

<sup>1</sup> “Decreto núm. 516 que reforma y adiciona diversos artículos de la Ley de Derechos y Cultura Indígena para el Estado de Hidalgo”, en *Periodico oficial*, 24 de marzo de 2014.

<sup>2</sup> Para ver la metodología al respecto, véase Raesfeld, Lydia, Sócrates López Pérez y Silvia Mendoza Mendoza, “El Catálogo de Pueblos y Comunidades Indígenas del Estado de Hidalgo: El modelo y apuntes metodológicos de la investigación”, en Raesfeld, Lydia, *et al.*, *Catálogo de Pueblos y Comunidades Indígenas del Estado de Hidalgo*, México, Universidad Autónoma del Estado de Hidalgo, 2013, pp. 13-54.

Cada monografía que conforma este *corpus*, está constituida por diez apartados que dan cuenta de la organización social, política, económica, administrativa y religiosa de las localidades visitadas, que, además de ser descritas, se visualizan en dos esquemas que facilitan entender la dinámica social, sin menoscabo de descripciones de algunos aspectos de la cultura como son el registro de fiestas, artesanías, leyendas, vestimenta tradicional; los aspectos sobre el papel de la mujer en las localidades, las formas de impartir justicia, los calendarios productivos y de enfermedades, entre otros.

Sin embargo, como en todo trabajo etnográfico los registros no siempre son los ideales, ya sea por la carencia en campo de las herramientas idóneas, o por lo efímero de algunos momentos significativos, o porque el visitador llega cuando los eventos ya han transcurrido. A pesar de ello, los dibujos, fotografías e imágenes que aquí se presentan constituyen en sí mismo un valioso aporte para adentrarnos en las formas sociales y culturales de las modernas comunidades y pueblos indígenas del estado de Hidalgo.

Agradecemos al doctor Edmundo Hernández Hernández, director del Instituto de Ciencias Sociales y Humanidades y a la socióloga Elizabeth Hernández Blanco por su apoyo para la realización de esta obra, así como a los estudiantes del ICSHu quienes apoyados por sus profesores aprendieron el difícil pero apasionante trabajo de campo.

## **Introducción**

Con poco más de 205 kilómetros cuadrados, y con 48 localidades, en el municipio de San Salvador viven, de acuerdo con el Censo General de Población 2010, 32,773 personas (15,794 hombres y 16,979 mujeres), con un crecimiento de 3,793 en diez años, según el Censo General de Población 2000 que registró 28,980.

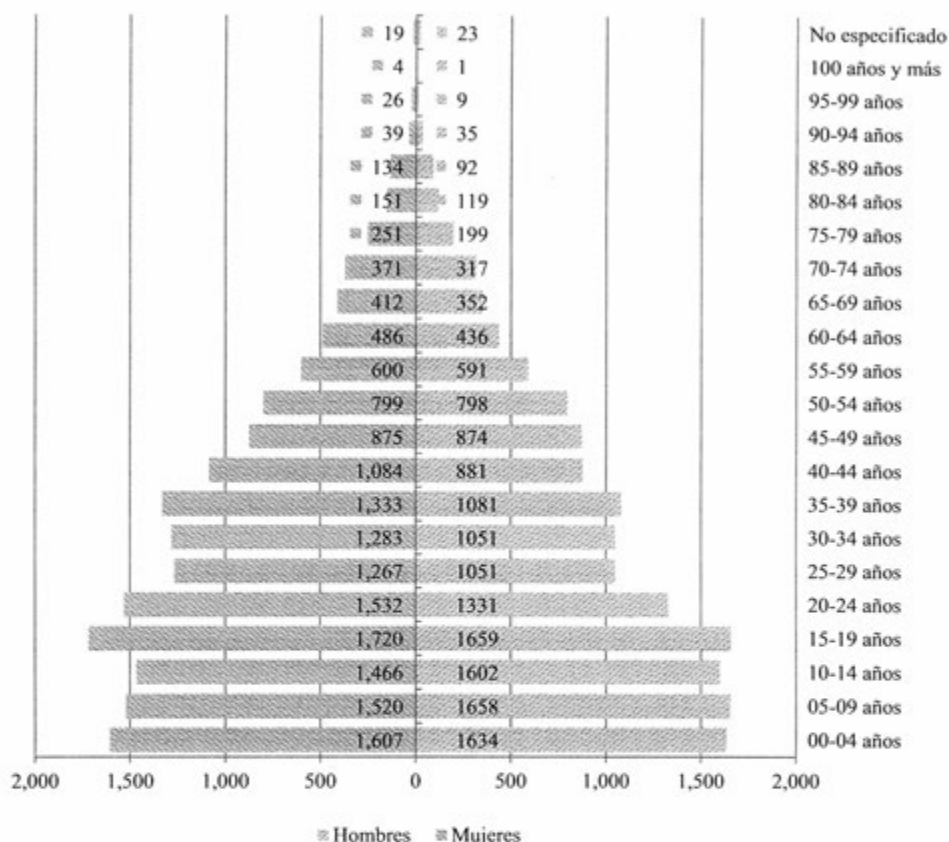
De acuerdo con el INEGI, en el Censo de Población y Vivienda 2010, la Población Económicamente Activa PEA de todo el municipio es de 11,855 personas, es decir el 36.17%, de las cuales 8,238 son varones y 3,617 mujeres. La población se encuentra diseminada en un patrón de asentamiento disperso en donde de un total de 48 localidades, sólo hay dos donde habitan más de 2,500 habitantes: San Antonio Zaragoza, con 3,023 y Caxuxi con 2,715, lo que suma apenas el 17.5%; en localidades con más de mil habitantes y menos de 2,500 hay siete: San Salvador, la cabecera con 1,070; Déxtho de Victoria, con 1,429; Lagunilla, con 1,596; El Olvera, con 1,062; Santa María Amajac, con 1,502 y El Colorado, con 1,074 habitantes, es decir que el 41.1% de la población total del municipio de San Salvador vive en sólo ocho localidades con mil habitantes o más, mientras que el 58.9% lo hacen en localidades donde viven menos de mil personas, y en 5 donde no llegan a sumar los cien como lo son Quemtha, con 72; El Rosario, con cuatro; San José Doney, con 27; Ejido Santa Teresa (El Tablón), con 36 y Cerrito, con 90; más cuatro localidades de una sola vivienda.

Puede considerarse a San Salvador como un municipio joven, pues la edad mediana de la población es de 26 años. En cuanto a la relación hombres mujeres, hay 93 de éstas frente a 100 hombres. El 26.2% está entre los 15 y 29 años, es decir que poco más de un cuarto de la población es joven, de la cual el 25.6% son hombres y el 26.6 mujeres.

De la población total mayor de tres años 7,072 habla alguna lengua indígena; monolingüe en lengua indígena 88 y 6,848 personas mayores de tres años habla alguna lengua indígena además de español.

El total de hogares del municipio según el Censo de 2010, ascendía a 8,133, con un promedio de cuatro habitantes, distribuidas en 48 localidades, de los cuales 1,956 tienen jefatura femenina.

### Población de San Salvador, Hidalgo, por sexo y edad



Elaboración propia con datos del Censo de Población y vivienda 2010, INEGI

El INEGI registró a 1,727 personas de 15 y más años que no saben leer ni escribir, de las cuales 568 son varones y 1,159 mujeres, lo que significa que por cada hombre que es analfabeta, dos mujeres comparten esta situación; y 10,281 personas de 5 y más años (casi una tercera parte de la población total) cuentan con primaria. En este rubro destaca que 2,412 personas tienen nivel profesional, de ellas 92 tienen posgrado y el promedio de escolaridad es de 8.5 años.

Más del 69% de la población de San Salvador tiene alguna derechohabiencia en cuanto a servicios de salud de acuerdo con el Censo de 2010. La mayoría, el 69.75% tiene acceso a la salud a través del Seguro Popular (22,859) por el ISSSTE 2,795 (8.528%); por el IMSS 1,783 (5.44%) y 9,874 (30.129% sin derechohabiencia. Para 2011 había 23 personas dedicadas a los servicios médicos y el municipio contaba con 15 unidades médicas.

En cuanto a la religión, la mayoría dice ser católica, sumando un total de 29,363 creyentes, equivalente al 89.595%; el 7.75% (2,540) profesa alguna religión protestante, evangélica y bíblicas diferentes de las evangélicas; 27 personas (0.0823%) dijeron no practicar ninguna de las anteriores y 694 (2.1176%) manifestaron no profesar ninguna religión.

Las monografías que se presentan en este volumen son: Bominthza, Bóxta Chico, Cañada Grande, Casa Blanca, Caxuxi, Cerro Blanco, Chichimecas, Demacu, Dengandhó de Juárez, El Bondho, El Durazno, El Fresno, El Gómez, El Mezquital, El Olvera y Fraccionamiento Media Luna. Todo ello fue posible gracias a la vinculación de la docencia y de la investigación, en donde los profesores acompañaron a los alumnos en escenarios reales en los cuales pudieron aplicar lo visto en las aulas, por lo que agradezco a todas las personas involucradas en esta obra, especialmente a la doctora Karina Pizarro Hernández y los alumnos y egresados de la licenciatura en Sociología del Instituto de Ciencias Sociales y Humanidades: Elizabeth Hernández Blanco, Karina Anaya Sánchez, Miguel Ángel Barrientos Méndez, Jesús Francisco Mesa León, Marisol Romero Ortega, Pedro Blanco Hernández, Emmanuel Hernández Blanco, Arturo Clavijo, Samanta Ana Laura Vega Cotonieto, María Guadalupe Aguilar, Samanta Barqueda Martínez, Juan Gabriel Monter Hernández, Ricardo Javier Rubio Hernández, Heriberto Espinosa Espinosa, Siomara Nataly González Hernández, Josefina Ortiz Ramón, Brayan Mauricio Guillermo Reyes, Brisa Iris Torres Torres, Paola Madiam Caballero Pigeón, Daniel Calva Pérez, Leonardo Ortiz Ortega, Dante Noel Cázares García, Ilse López Rafael, Victoria López Ortiz, Yuridia Yenesi Cruz Zuleta, Mercedes Aurora Rodríguez Olvera, Adriana Cruz Rojo, Magdalena Hernández Neria y Patricia Ishel González Cordova.

**Enrique J. Nieto Estrada**





## Índice

Presentación	7
Introducción	9
Índice	13
San Salvador	15
Santa María Amajac	41
Tothie (Tothie) de Rojo Gómez	63
Vixtha de Madero	101
Xuchitlán	125
El Fresno	149
El Gómez	171
El Mezquital	191
El Olvera	213
Fraccionamiento Media Luna	237



## San Salvador



## Créditos

Participante	Cargo
Cupertino Gutiérrez Espeitia	Director de Catastro
Juan Hernández Martínez	Habitante
Emilio Ángeles López	Habitante
Elvia Hernández Aldana	Habitante
Jesús López Cisneros	Oficial de Guardia

## **I. Identificación general**

La presente monografía pretende exponer la vida social de la localidad de San Salvador, municipio de San Salvador, a través de las características particulares que sus habitantes dan a este espacio geográfico además de algunos aspectos históricos, territoriales, demográficos y la descripción del significado que los habitantes atribuyen a sí mismos en torno a lo indígena o no indígena.

El origen de la localidad no se ubica en una fecha específica, pues la información brindada por parte de los habitantes entrevistados en consenso lo ubican entre los años 1850 y 1900; San Salvador estuvo ubicada en sus inicios en las faldas del cerro El Picado, donde se dice que la después de un tremendo diluvio tuvo que ser reconstruida debido a que quedó prácticamente enterrada.

El nombre de la localidad no es de origen indígena, a diferencia de algunas localidades cercanas, se trata de un nombre alusivo a una figura religiosa, el Santo Patrono San Salvador.


El INEGI le otorgó a la localidad de San Salvador la clave 0130540001, y de acuerdo con sus autoridades, la población actual total es de 1,300 habitantes; sin embargo, las cifras oficiales reportan en el Censo de 2010 que la población asciende a 1,070 habitantes, de los cuales 508 son hombres y 562 mujeres.

La lengua indígena hablada en la localidad es el otomí, algunos habitantes aseguran que el porcentaje de personas hablantes de esta lengua indígena es del 60% con respecto a la población total de la localidad que ellos estiman, de ese 60% se afirma que cerca del 6% son hablantes monolingües, es decir sólo hablan alguna lengua indígena. El INEGI (2010) señala que 131 personas de 3 años y más hablan alguna lengua indígena y 129 personas, en el mismo rango de edad, hablan alguna lengua indígena y español.

El analfabetismo es un indicador importante que merece mencionarse, pues de acuerdo con los informantes el 5% de la población total no sabe leer ni escribir, estos son, como se nos dijo “casi pura gente mayor”. El INEGI (2010) señala que 1 persona entre 8 y 14 años no sabe leer ni escribir, mientras que 32 habitantes de 15 años y más son analfabetas.

La composición religiosa de la localidad, según los informantes, está constituida en un 85% por católicos, los datos oficiales del INEGI (2010) nos muestran que 981 personas son adeptos católicos; 28 personas profesan una religión protestante, evangélica y bíblica diferente a la evangélica; 4 habitantes practican una religión diferente a las anteriores y 53 personas manifestaron no profesar ninguna religión.


La localidad está dividida en seis manzanas, de las cuales la denominada Centro es la más poblada y más importante, pues es aquí donde se encuentran ubicados los lugares principales de la localidad, como la iglesia, presidencia municipal, el jardín municipal, entre otros.



Cancha deportiva

En dichas manzanas se encuentran distribuidas las 1,000 viviendas referidas por los habitantes, cada una cuenta en promedio con dos o tres habitaciones; de ahí que exista una gran diferencia de las viviendas contabilizadas por el INEGI (2010), esto es 364 viviendas, de las cuales 272 están habitadas. Aproximadamente el 60% de las casas cuenta con acabados en el baño, el 10% tiene baño rústico y el 30% restante corresponde a un baño intermedio entre las dos categorías anteriores. Se refiere que el 90% de la totalidad de viviendas tiene servicio de drenaje, mientras que el 10% restante hace uso de la letrina. Los

muros, techos y pisos de las viviendas son en un 80% construidas de concreto, siendo únicamente el 20% restante el que está constituido por materiales como cartón, madera y lámina. El tipo de cocina se caracteriza por el uso de estufas de leña o fogones, pero también se cuenta con estufa de gas.



Iglesia

En cuanto a los bienes que la población posee son bastante amplios, pues se calcula que del total de viviendas todas cuentan con una radio y una televisión, cerca del 90% tiene una computadora, aunque únicamente el 30% goza del servicio de internet. Se sabe que el 100% de la viviendas cuenta con licuadora, y alrededor del 80% con un refrigerador. El agua potable es uno de los servicios que abarca el total de la población agua potable, al igual que el servicio eléctrico.



En lo que corresponde al servicio de teléfono fijo se afirma por los informantes que éste se encuentra en un 50% de la totalidad de las casas, a diferencia del celular que es mucho más común, pues se calcula su uso en un 98% del total de la población; en cuanto al boiler se mencionó que el 85% de las casas cuenta con uno. Lo anterior puede ser explicado debido a que esta localidad es cabecera municipal, por lo que se tiene una excelente cobertura en servicios.

Los habitantes de la localidad mencionan como animales domésticos más comunes los perros y gatos, y los animales de corral se identifican como borregos, vacas y gallinas, los cuales se encuentran ubicados en una lejanía relativa de las viviendas.

La infraestructura de la localidad remite a las instituciones educativas: un preescolar, una primaria y una secundaria, mismas que se encuentran en la manzana que se reconoce por los informantes como Centro; de igual manera existe un centro de salud que atiende las necesidades de la población local, e incluso de algunos pobladores vecinos. Existe una plaza, cerca de 20 tiendas de abarrotes, y un mercado ambulante que sólo llega los sábados. La localidad cuenta con una cancha deportiva, delegación, casa comunitaria, una cárcel descrita como pequeña, una iglesia (ubicada en el centro del poblado), tres capillas y un templo de culto protestante.

Para arribar a la localidad es necesario el paso por la carretera municipal y los medios de transporte más comunes son las combis o colectivos, también existen algunos taxis que brindan un servicio más personalizado a los habitantes de San Salvador, es necesario resaltar que la mayoría de las rutas existentes en la localidad son para conectar a la misma con el municipio vecino de Actopan; se calcula que las combis pasan cada 10 minutos, se sabe que la localidad es una zona de paso de Actopan hacia los otros poblados y viceversa.

Los habitantes de la localidad de San Salvador se reconocen como un colectivo indígena, principalmente por su lengua, y como lo mencionó uno de los entrevistados “por la parte de la población que estaba en marginación, porque les faltaban servicios electricidad y agua, pero pues ya están cubiertos”, lo que deja ver que la marginación se asume como la carencia de servicios y ésta a la vez junto con la pobreza son sinónimos de lo indígena.

## II. Cronología histórica mínima

Año	Suceso principal	Descripción
Sin especificar fecha	Fundación de la localidad	La mayoría de las entrevistadas afirma que la fecha de fundación de la localidad debió ser durante la segunda mitad del siglo XIX.
Sin especificar fecha	Inundación torrencial	Algunos años después de la fundación de la localidad una fuerte tormenta inundó la localidad y los habitantes tuvieron que reconstruirla.
1953	Inauguración de carretera	Dicha fecha es recordada como el mejoramiento de lo que era el único punto de acceso a la localidad.
1970	Conflicto	Existió un conflicto grande entre esta localidad y algunas otras de las cercanías, debido al abastecimiento de agua potable, aunque no se dieron detalles.
1994	Conflicto ejidal	Debido a los cambios impuestos por las políticas neoliberales en el país y los cambios en la figura tenencia de la tierra, algunas personas estaban en desacuerdo; al respecto no se dieron mayores detalles, es decir no se profundizó en la consistencia del conflicto.
2008	Riñas por el riego	Algunas personas estaban inconformes con el sistema de riego y pedían mejoras, "pero esto se solucionó rápido", afirman los informantes.

Como se puede apreciar en la tabla anterior algunos de los acontecimientos anteriores no son definidos con exactitud respecto a su fecha, pero son recordados porque corresponden a la fundación de la localidad, hecho que resulta entonces relevante como proceso histórico reflejado en la referencia de otros sucesos. El resto de los puntos destacados corresponden a de discusión o disputas por los recursos naturales y espacios geográficos, las cuales fueron de tipo interno o con alguna localidad vecina.

Es perceptible que no se señala como suceso importante la construcción de su infraestructura por ejemplo, más bien todo remite al espacio territorial en sí mismo.

### III. Ciclo anual (actividades económicas, migración, ritos, fiestas y modo de celebración)

El ciclo anual de la localidad está constituido por los aspectos agrícolas, culturales, religiosos, festividades o celebraciones. En su conjunto constituyen las características que indican la unidad de la comunidad de San Salvador, al reflejar lo que les resulta importante celebrar y las actividades que se deben realizar para vivir el día a día de acuerdo con sus parámetros.

[illegible]

Fiestas	E	F	M	A	M	J	J	A	S	O	N	D
Ceremonias			Pedir buena cosecha		Día 15. Bendición de primer maíz o fruto a sembrar							
Escuelas							Cierre de cursos					
Otras											Días 1 y 2. Día de Muertos	Días 16 al 24. Posadas Día 25. Navidad Día 31. Fin de año
Enfermedades	E	F	M	A	M	J	J	A	S	O	N	D
Personas	Gripes				Gastrointestinales				Gripes			
Animales												
Plagas										Ratones		
Epidemias												
Otras												
Clima	E	F	M	A	M	J	J	A	S	O	N	D
Lluvias												
Calor												
Sequia												
Heladas												

Clima	E	F	M	A	M	J	J	A	S	O	N	D
Tormentas												
Otros												
Escasez de agua	E	F	M	A	M	J	J	A	S	O	N	D
Fuente principal de abastecimiento de agua: manantial	<p style="text-align: center;">M a n a n t i a l (Pertenece a la localidad vecina El Bondho)</p>											

En lo que corresponde a la parte agrícola de esta localidad, es evidente que la mayoría de los propietarios individuales o comunales cuentan con sistema de riego, el cual proviene de una de las muchas afluentes del río Tula, ello porque se trata de una zona semidesértica, es decir las lluvias son escasas. Aun con esto la agricultura es una de las principales actividades económicas dentro de la localidad.

Con lo referente a las fiestas, como ya se ha mencionado el mes más importante a nivel localidad es agosto, pues el día 6 de dicho mes se celebra cada año la fiesta del Santo Patrono, el cual le da el nombre a la localidad: San Salvador, dicha festividad es la misma que se reconoce como la Fiesta del Pueblo. Otra fiesta de suma importancia para la localidad es la que se celebra los días 1 y 2 de noviembre, que corresponde al Día de Muertos, en la cual se conmemoran y se recuerdan a los difuntos con la colocación de los altares u ofrendas por familia. De igual forma las instituciones educativas de la localidad celebran cada mes de julio sus tradicionales fiestas de fin de curso. A estas celebraciones se suma el día 15 de mayo, en el que se lleva a cabo la bendición del primer maíz o fruto a sembrar en una misa. Además del festejo de Semana Santa que se ubica en el mes de marzo o abril.

En cuanto al rubro de enfermedades los entrevistados coinciden en considerar los meses de enero, febrero, noviembre y diciembre como aquellos en que se presentan con mayor recurrencia las gripes y se caracterizan igualmente por la presencia de heladas; en mayo se alude a enfermedades gastrointestinales, identificado como mes en el que tiene lugar el clima caluroso y lluvias. Los habitantes entrevistados consideran como plaga los ratones que durante los meses de septiembre y octubre tratan de comerse las cosechas.

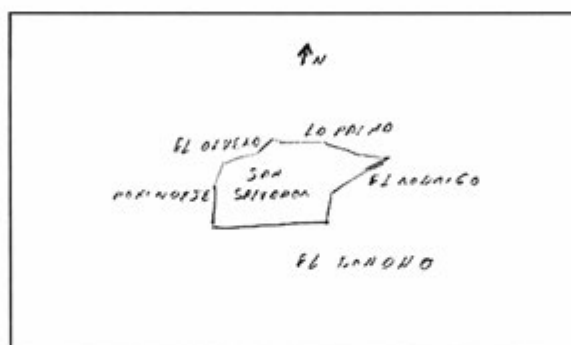
Respecto al clima los meses durante los cuales la temperatura aumenta son los de febrero, marzo, abril y mayo. Las lluvias son registradas comúnmente durante los meses que van de mayo a septiembre. Las sequías son registradas durante los meses que abarcan de febrero a abril, aunque en los últimos años esto ha quedado desfasado, “pues ahora llueve menos”. Finalmente las heladas abarcan desde el mes de octubre hasta enero.

La fuente principal de agua es un manantial ubicado en la localidad El Bondho.

#### IV. Croquis regional y de la localidad

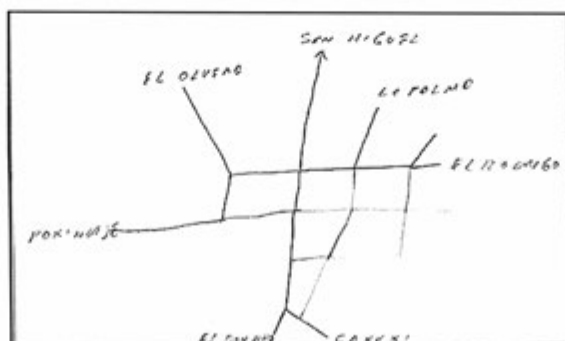
Como se puede observar en la siguiente imagen San Salvador está básicamente rodeada por distintas localidades, lo cual la convierte en una localidad comunicada otras, además que el paso por algunas de las comunidades es obligatorio para llegar a San Salvador.

Las localidades que rodean a San Salvador son El Olvera, San Miguel, La Palma, El Rodrigo, Caxuxi, El Bondho y Poxindeje. Nótese que el manantial del cual se extrae el agua para uso de la población de San Salvador se encuentra en la localidad vecina con El Bondho.



Croquis regional de la localidad de San Salvador

La siguiente imagen muestra lo que se refiere como el croquis de la localidad, es decir su distribución espacial por parte de uno de sus habitantes, sin embargo es importante señalar que no se detalla dicha conformación territorial, sino más bien los límites que San Salvador tiene con otras localidades.





## **V. Adscripción y prácticas culturales**

La adscripción y las prácticas culturales son elementos que dotan de singularidad y por lo tanto definen a un colectivo o grupo social frente a otros, pues no es más que su forma de vida expresada por aquello que les resulta importante realizar y ejecutar conformando su vida diaria.

### **Enero y febrero**

En este mes no se mencionó por los informantes ninguna fiesta o celebración.

### **Marzo**

#### **Ceremonias Agrícolas**

Durante este mes en la localidad se piden bendiciones para lograr un buen ciclo agrícola.

### **Marzo, abril**

Corresponde a alguna fecha en estos meses, misma que está en función del calendario católico, la celebración de la Semana Santa o Semana Mayor, gran parte de las actividades se desarrollan en el lugar denominado Calvario.

### **Mayo**

Bendición en una misa del primer maíz y los frutos que se sembrarán.

### **Junio**

No hay ninguna fiesta o celebración que corresponda a este mes.

### **Julio**

Se llevan a cabo las clausuras escolares o cierre de cursos de los niveles educativos que tiene lugar en la localidad, en éste evento participa la comunidad escolar, es decir, padres de familia, alumnos y maestros.

### **Agosto**

Este mes es el más importante en lo que respecta a las fiestas, pues el día 6 se celebra al Santo Patrono San Salvador, de ahí que se reconozca como la Fiesta Patronal o del Pueblo. Su fiesta es organizada por los Mayordomos y el Fiscal de la iglesia (persona a quien se le delega la responsabilidad del edificio y sus actividades).

Estas fiestas son también conocidas como Fiestas Agostinas, debido al mes en que se realizan. El día principal de dicha celebración es el 5 de agosto, en el que se organiza una procesión en la que participan habitantes de todas las manzanas; al siguiente día, 6 de agosto, por lo general se realiza una misa en el centro de la localidad, es este día es considerado por los pobladores del lugar como “el mero día de la fiesta”.

Al tiempo que las actividades religiosas son desarrolladas de manera constante y rigurosa, existe la parte no religiosa de la festividad y que sin embargo conforma a la misma en su complejidad, por ejemplo se instalan juegos mecánicos durante algunos días en el centro de la localidad y pueden ser disfrutados por todos sus miembros y personas externas que provienen de localidades aledañas y por supuesto también participan en las actividades religiosas.

### **Septiembre y octubre**

No se aludió a alguna festividad o celebración en estos meses.

### **Noviembre**

#### **Día de Muertos**

Esta celebración que corresponde a los días 1 y 2 de noviembre se organiza por casa o familia; consiste en la colocación de ofrendas y/o altares que se componen de comida, bebidas, flores, retratos y sahumerios (incensarios), además se realiza un convivio con la familia.

### **Diciembre**

#### **Posadas, Navidad y Fin de Año**

Durante este mes se realizan las nacionalmente celebradas posadas, las cuales se llevan a cabo del día 16 al 24 de diciembre; aunado a esto también se celebra la Navidad el día 25 y el fin de año el día 31.

### **Características de las manifestaciones culturales de la localidad**

#### **Leyendas y lugares sagrados**

Los personajes denominados comúnmente como *nahuales*, son, según los informantes, las personas malvadas que tienen la capacidad de transformarse en animales para causar daño a otras personas.

La Llorona no es considerada como un ser malvado, caso contrario al primer caso, pues la refieren como un personaje que no hace daño, únicamente se manifiesta.

Un lugar que se considera sagrado es el llamado Calvario, en dicho lugar se llevan a cabo las principales actividades de Semana Santa.

### **Comida**

La comida característica de esta población durante las fiestas es mole en cualquiera de sus variedades rojo o verde y arroz; cuando se trata de una fiesta de suma importancia se prepara el borrego en barbacoa. En las asambleas se establece la comida a preparar, la cooperación, quiénes cooperarán y de qué forma.

### **Música**

Dentro de la localidad los informantes subrayaron la existencia de tres o cuatro grupos musicales, pero ninguno de estos es conocido por tocar música tradicional, más se especializan en música norteña y romántica. La manera más común de retribución es monetaria, pues todas son organizaciones privadas, y no reciben ninguna especie de subsidio por parte de las autoridades. Cualquier persona puede contratarles, incluso muchos de ellos tienen eventos fuera del municipio, sus instrumentos son por lo general comprados en la ciudad.

### **Danza**

Los informantes niegan la existencia de algún tipo de danza común en la localidad, incluso mencionan que no existe ningún grupo de este tipo.

### **Vestimenta**

La vestimenta de la localidad es de manufactura similar a cualquier persona de las zonas urbanas. La vestimenta tradicional indígena ha perdido uso ya desde hace mucho tiempo, incluso se niega el uso de algún tipo de vestimentas tradicionales en fiestas.

### **Artesanías**

En esta localidad son elaboradas algunas vasijas de piedra, los entrevistados destacan la manufactura por dos o tres personas; cada artesano ha aprendido su oficio por enseñanza de las generaciones pasadas, lo que les permite trabajar sus propios diseños. Ellos venden su producto en la localidad, pero también salen de ella para ofrecer su mercancía, principalmente a Actopan.

### **Creencias**

Una de las creencias más significativas de la localidad es acerca del casamiento y consiste en afirmar que una persona debe casarse únicamente el día domingo o en viernes, aunque no se explicó el motivo.

Otra creencia es la del mal de ojo a los niños pequeños, el cual provoca llanto continuo, si alguien le hace mal de ojo a un bebé esta persona tendrá que marcar con saliva una cruz en la frente del niño para que la maldición pase.

Además por supuesto de la creencia en las figuras religiosas de las que deviene la Fiesta Patronal o del Pueblo expuesta antes.

### **Medicina tradicional**

Debido a que esta localidad es cabecera municipal y a su cercanía a la ciudad de Actopan el uso de la medicina tradicional ha decaído fuertemente; como ya se mencionó en la localidad existe una clínica que brinda atención médica a la población, y cuando es un asunto más grave se acude a los hospitales cercanos.

Sin embargo existe en la localidad un personaje conocido como yerbero, es este individuo quien se encarga de mantener con vida la medicina tradicional. Se trata de un hombre mayor de 60 años que se dice aprendió a curar por medio de la enseñanza de gente más grande que él; su especialidad es el manejo de hierbas para algún padecimiento, sus servicios son remunerados en función de las posibilidades o generosidad de las personas.

## **VI. Las asambleas. ¿Qué tipos de asambleas hay?**

Las asambleas realizadas en la localidad de San Salvador comprenden la estructura de la misma en su conjunto, pues es aquí donde se acuerdan y tratan los temas relevantes para los habitantes, por ejemplo figura la discusión de temas políticos, económicos, de organización y sociales en general.

Se trata de la Asamblea Comunal o Ejidal, del Delegado y de Comité, realizadas periódicamente, alrededor de cada mes, en caso de existir algún asunto de suma importancia el Delegado o Presidente de Comité es el encargado de convocar a una reunión extraordinaria. Puede acudir cualquier persona, pero sólo los mayores de 18 años emiten voto. No existe, según los informantes, ningún tipo de distinción por sexo o religión.

La máxima autoridad en las asambleas es el Delegado, en él recae la obligación de su convocatoria y dirección, para facilitar sus funciones el Delegado tiene un grupo de Colaboradores que coadyuvan para cumplir las peticiones que la sociedad demanda, este grupo de personas es el siguiente: Subdelegado, Secretario, Comandantes y Policía Comunitaria.

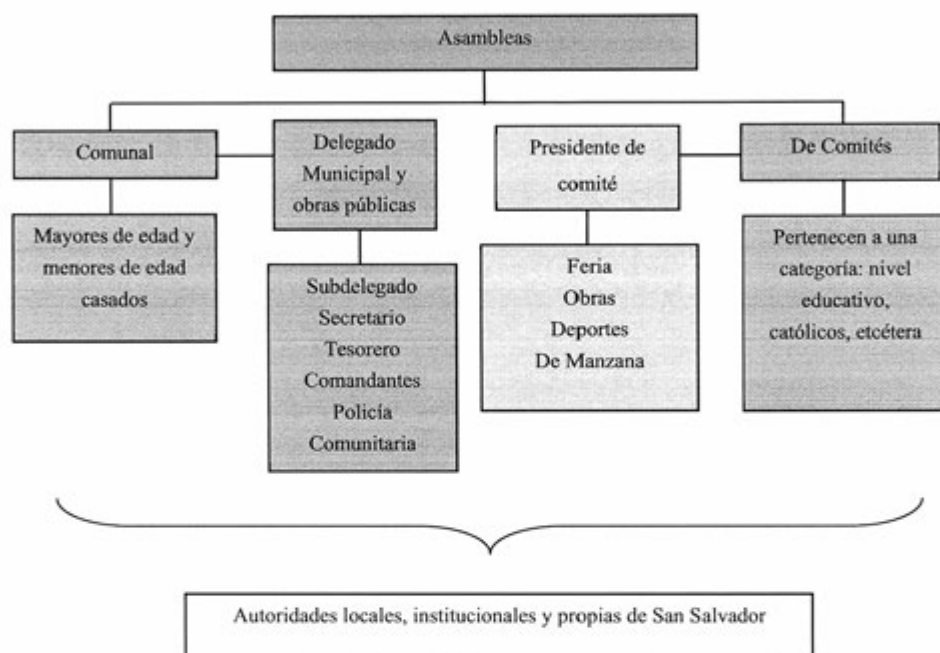
Destacan el Comité de Feria, Obras, de Manzana y Deportes. Estos comités están bien estructurados, y son pieza clave a la hora de tratar y principalmente solucionar algún problema que aqueja a la ciudadanía. Se integran por Presidente, Secretario o Secretarios, Vocales y Tesorero.

Una de las funciones más importantes de la estructura arriba mencionada es la del servicio comunitario, es decir la realización de faenas para el mejoramiento del pueblo, y la ayuda vecinal.

Existe otro tipo de asambleas, estas son las Comunales o Ejidales, donde quien dirige es el Comisariado Ejidal, aquí solo pueden entrar y opinar los integrantes de los ejidos o Comuneros.

## VII. Estructura interna

Estructura de la organización de San Salvador, San Salvador, Hidalgo, 2013



El Delegado Municipal y Colaboradores: Presidente, Vicepresidente, Secretario, Tesorero, Vocales, Comandantes y Policía Comunitaria son las autoridades locales elegidas por los habitantes con duración de 1 año, la asamblea en la cual se elige al nuevo Delegado se realiza anualmente durante el mes de enero. El encargado de convocar todas las asambleas es el Delegado, quien para facilitar sus labores crea la figura de los comités, en los cuales recae gran parte de la responsabilidad de la solución de los conflictos y peticiones de la ciudadanía.

Los comités a su vez están subdivididos, para facilitar su cometido, esta división está representada por el Presidente, Vicepresidente (no todos los comités cuentan con Vicepresidente, debido a que no siempre es necesario tener uno, depende de la situación y del contexto de cada comité), otra figura importante en esta estructura es la de Tesorero, el cual se

encarga de cuidar y administrar el dinero que cada comité reciba. Las últimas dos figuras de cada comité son las de Secretario y Vocal o Vocales, depende cada caso.

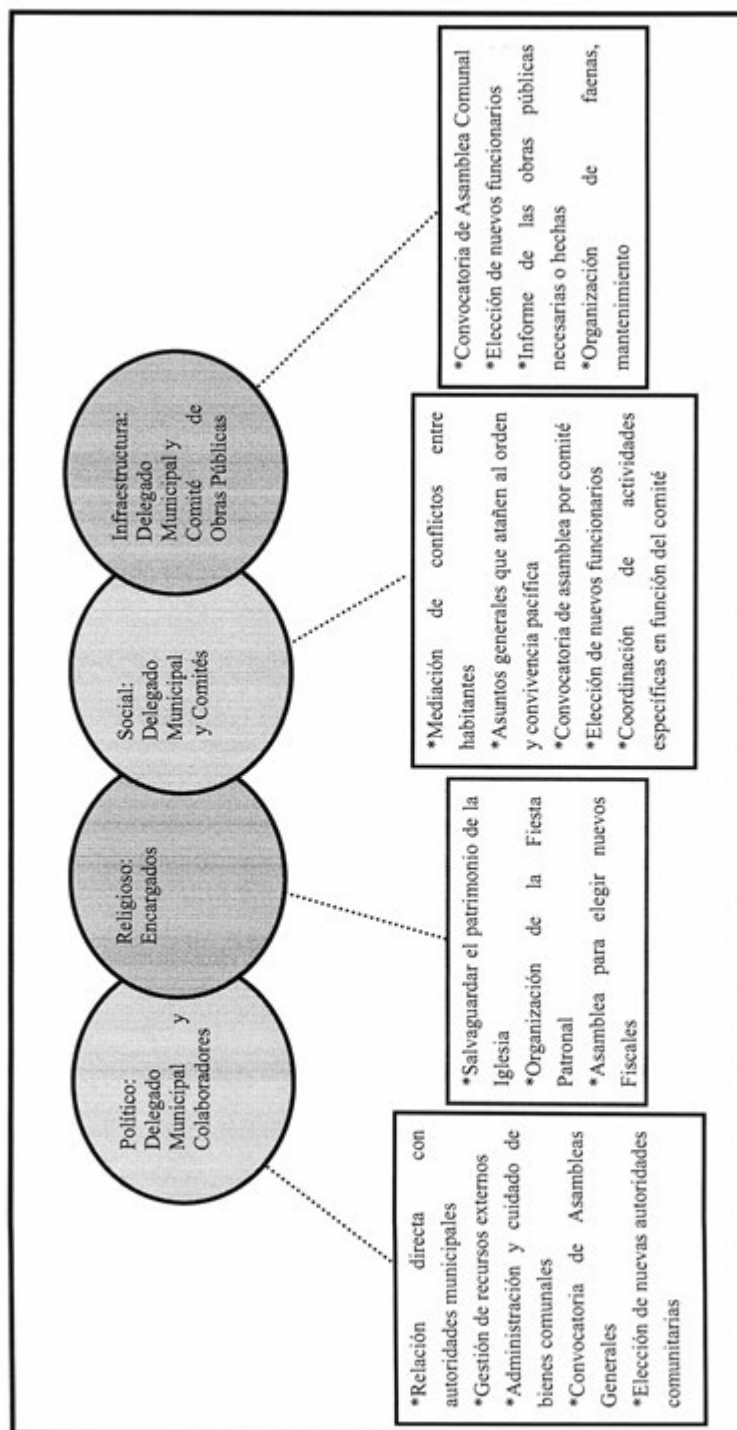
Al Comité de Feria le corresponde la supervisión de festividades por el lapso de un año; al de Comité de Obras le atañen las obras de infraestructura dentro de la localidad; al Comité de Deportes le compete la organización de los eventos deportivos y finalmente el Comité de Manzana se ocupa de lo acontecido y por acontecer en cada una de estas divisiones de la localidad.



Oficina del Comité de Feria

Independientemente de estas asambleas generales existen también otras asambleas de tinte agrícola, denominadas Asambleas Ejidales o Comunales, es decir, aquí se abordan todos los temas referentes a la tierra, desde su producción hasta su distribución, quien dirige y convoca estas asambleas es el comisariado ejidal. En estas asambleas a diferencia de las anteriores no puede entrar el público en general, pues no todos son dueños de alguna parcela o miembros del ejido. Forzosamente para poder participar en este tipo de asambleas se debe pertenecer al ejido o a la propiedad comunal.

La figura de Comisariado Ejidal, a diferencia del Delegado, tiene un periodo efectivo más largo, pues dura tres años en el ejercicio de sus deberes.





### **VIII. Participación de la mujer en la organización interna**

La mujer es parte fundamental en toda aglomeración humana, y la estructura de la organización social de San Salvador no es la excepción. Es de hecho una figura tan importante que alguna mujer ha ocupado el cargo más alto de la estructura mencionada en los puntos anteriores.

Este tipo de acontecimientos eran impensables hasta hace apenas algunas décadas, pero debido a ciertos cambios en la estructura social la figura femenina se ha visto inmiscuida en las actividades que comprenden salir de su hogar y tomar parte en el acontecer político y social de su localidad. Un factor de esto es sin duda alguna la migración, pues a causa de la salida de los varones, ya sea con destino nacional o internacional las mujeres juegan un papel crucial en la vida de la localidad.

Sin duda alguna aún existen gran cantidad de prejuicios y miedos por parte de los varones en la participación femenina en los asuntos públicos, pero aun con esto los mujeres han ido ganando terreno en el entorno social.

## **IX. Presencia del trabajo de beneficio común (faena o servicio público)**

Las faenas son convocadas por la máxima autoridad de la localidad, es decir por el Delegado. Dichas faenas o trabajo comunitario es una de las obligaciones ciudadanas más importantes que todos los miembros de la localidad deben cumplir. Por lo general este tipo de trabajos están enfocados a actividades de ordenamiento y limpieza del espacio público.

Por lo menos un representante de cada familia tiene que participar en la faenas, pues como ya se mencionó es una obligación ciudadana. En los casos donde una persona decide no participar en dicha actividad, por lo general le son negados los servicios y apoyos: “cuando alguien no ha participado y quiere un apoyo, una firma digamos, pues no se le da por que no quiso apoyar”.

Las últimas faenas realizadas en la localidad fueron:

\*Limpieza: apoyaron de 20 a 30 personas, y su función principal fue limpiar las calles de la zona centro de la localidad.

\*Ayuda: de 30 a 40 personas participaron, y se llevó a cabo la limpieza y escombro de un camino.

## X. Costumbre jurídica, resolución de conflictos, tipificación de faltas y delitos

La organización interna de la localidad en el tratamiento de faltas y delitos, es en esencia un tanto simple, pero bien estructurada. Tiene una lógica diseñada de tal manera que la mayoría de los conflictos son resueltos en las instancias más inmediatas del orden jerárquico judicial.

Tipo de faltas frecuentes que se cometen en la localidad	Perfil de la persona que los comete (Sexo, edad)	Forma de denunciar la falta (¿A quién se dirigen para hacer la queja?)	¿Quién recibe la denuncia y qué autoridad comunitaria es la que recibe la queja?	¿Cuáles son las faltas que se resuelven en la localidad?	¿Qué autoridad comunitaria interviene para resolver los conflictos?	¿Cuáles son las sanciones más comunes que se aplican?
1. Peleas	Varones de 18 a 35 años	Delegado Municipal	Delegado Municipal	Discusiones verbales y peleas a golpes entre ciudadanos	Delegado Municipal	Apoyo económico
2. Robos	Hombres y mujeres de 30 a 40 años	Presidencia Municipal	Nivel Judicial	Robos a casa habitación	Presidencia	Multas económicas y si es grave sentencia penal
3. Riñas de pareja	Hombres y mujeres de 20 a 35 años	Delegado Municipal	Delegado Municipal	Riñas entre parejas, por desacuerdos matrimoniales	Delegado Municipal	Multas económicas y apoyo comunitario

Como se observa en la tabla de arriba se trata de que los diversos conflictos no lleguen a las instancias más altas del sistema jurídico, se prioriza la resolución de estos conflictos en las instancias más inmediatas. Estas instancias son representadas por los jueces de manzana y el Delegado, quienes son las figuras públicas más cercanas a la población en general.

Este tipo de peleas y discusiones en muchas de las ocasiones, no se castiga o sanciona con cárcel, más bien se solicita una indemnización por parte de los infractores, dicho pago puede ser monetario o en apoyo a la localidad, es decir mediante el sistema de faenas. Esta decisión entre uno u otro castigo es tomada por los jueces de manzana o el Delegado.

Cuando el conflicto es mayor y el afectado decide denunciar jurídicamente, el Delegado ya no tiene nada que hacer, y toda la responsabilidad del caso pasa a manos de las autoridades municipales. Cuando sucede esto es, por lo general debido a que el conflicto es de un grado mayor.

Cabe señalar que la mayoría de las personas prefieren solucionar este tipo de problemas en las instancias más sencillas, es decir solucionarlos con la figura del Delegado sin que esto pase a una instancia mayor, pues el castigo recibido por parte de las autoridades municipales puede ser pero en comparación.



## Santa María Amajac



## Créditos

Participante	Cargo
Onésimo Aspeitia Pacheco	Delegado
María del Rosario Hernández Sánchez	Tesorera
Pedro Lozano Hernández	Regidor del Ayuntamiento
Paulino López López	Ciudadano
Miguel Ángel Serrano López	Integrante de la Delegación

## **I. Identificación general**

La presente monografía pretende exponer la vida social de la localidad de Santa María Amajac, municipio de San Salvador, y las características particulares que sus habitantes dan a este espacio geográfico, por lo que se referirán algunos aspectos históricos, territoriales, demográficos, así como la descripción del significado que los habitantes atribuyen a su comunidad en torno a lo indígena o no indígena.

Según los informantes la fecha de fundación de la localidad fue en el año de 1842, quienes se saben los fundadores son Marcelino López y Adelino Hernández, al respecto no hay información mayor.

La palabra Amajac es, según los entrevistados, de origen otomí y significa ríos de agua, a lo que se suma el nombre Santa María aludiendo a la patrona de la localidad, un personaje relevante para la historia católica.

El INEGI le otorgó a la comunidad de Santa María Amajac la clave 0130540021, y de acuerdo con sus autoridades, la población actual total es de 2,000 habitantes; sin embargo, las cifras oficiales reportadas en el Censo de 2010 nos dicen que la población es de 1502 personas, de las cuales 721 son hombres y 781 son mujeres.

La lengua indígena hablada en la localidad es el otomí, algunos habitantes aseguran que el porcentaje de personas hablantes de esta lengua es del 60% con respecto a la población total de la localidad, de ese 60% se asegura que cerca del 5% son hablantes monolingües, es decir, sólo hablan el Otomí; al respecto el INEGI (2010) señala que son únicamente 106 personas las que habla lengua indígena, siendo de ellos 59 hombres y 47 mujeres, esto significa que del total de población únicamente el 7.05% son hablantes de lengua indígena (HLI).

El analfabetismo es un indicador importante que merece mencionarse, pues de acuerdo con los informantes el porcentaje de las personas que no saben leer ni escribir es relativamente alto, pues asciende a 35% de la población total.

La composición religiosa de la comunidad, según los informantes, está constituida en un 90% por católicos, los datos oficiales del INEGI 2010) nos muestran que son 1,324



personas las que profesan el culto católico, esto significa el 88% del total de las personas son adeptos a la religión católica.

La localidad, de acuerdo con los informantes, está dividida en nueve manzanas, de las cuales la que lleva por nombre Asunción de María es considerada por los habitantes como el centro, zona más poblada y más importante, es también aquí donde se encuentran sitios como la iglesia, presidencia municipal, jardín municipal, entre otros.

Según los habitantes existen 1,200 viviendas, en las que habitan 5 personas en promedio por cada una, de éstas la mayoría cuenta con baño rústico. En lo que respecta al muro, techo y a los pisos los informantes mencionan que un 70% del total de las casas están construidas con concreto, siendo únicamente el 30% constituido con materiales precarios. La cocina, se integra en algunos casos por estufas de leña o fogones, y estos abarcan cerca del 30% del total de las viviendas, mientras que el 70% de la población cuenta con estufa de gas. En lo que referente al drenaje únicamente el 80% de las casas tiene este servicio y el 20% restante posee fosas o canales.

En cuanto a los servicios que goza la población son bastante diversos, pues se calcula que del total de viviendas todas cuentan con una radio, pero únicamente el 40% dispone de una televisión, cerca del 3% posee una computadora. También se calculó que en el 40% de las viviendas hay licuadora, alrededor del 100% tienen un refrigerador. En cuanto a los servicios se nos informó que al 70% de las casas les es suministrada agua potable, igualando el porcentaje de las casas que cuentan con electricidad.

El servicio telefónico de casa se encuentra en únicamente el 15% de la totalidad de las casas, a diferencia de esto el celular es mucho más común, pues se calcula su uso en un 95% del total de la población, y en cuanto al boiler se mencionó que el 70% de las casas cuenta con uno.

Los animales domésticos más comunes son los perros y gatos; los animales de corral se suelen ser los borregos, vacas y gallinas.

Existen conformando la infraestructura educativa dos preescolares (uno derivado de la administración pública y otro privado abierto debido a que el kínder público no se daba abasto), de igual manera hay primaria y secundaria, a diferencia de otras localidades del municipio aquí tiene lugar un bachillerato de reciente apertura, además de un centro de

salud que atiende las necesidades de la población local, e incluso de algunos vecinos de poblados aledaños. Se cuenta con un panteón y dos tiendas pero no existe ningún tipo de mercado dentro de los límites de la localidad. Se tiene una delegación que no cuenta con cárcel, iglesia (ubicada en el centro del poblado) con ocho capillas una por cada manzana y dos templos que corresponden a las personas que profesan el culto protestante.

Para arribar a la comunidad es necesario el paso por la carretera municipal y los medios de transporte más comunes son las combis o colectivos, las cuales pasan cada 30 minutos aproximadamente y existen dos rutas distintas, que conectan principalmente con la ciudad de Actopan, pues se carece de transporte público alguno que conecte directamente a esta localidad con la cabecera municipal, lo cual representa uno de sus principales problemas pues resulta más sencillo viajar a Actopan que a su propia cabecera; también existen algunos taxis que brindan servicio más personalizado a los habitantes de esta comunidad,

Los habitantes de Santa María Amajac se autoreconocen como indígenas en gran medida por el dialecto, fenotipo, etnia, origen, por la tradición y a porque enuncian: “es que aquí es zona indígena”.

## II. Cronología histórica mínima

Año	Suceso principal	Descripción
1980	Huracán	En este año se suscitó un huracán que según los relatos de los habitantes encuestados fue el acontecimiento climático de mayor impacto destructivo en la localidad.
1944	Conflicto	En esta ocasión se presentó un conflicto que le costó la vida a 12 personas de esta comunidad, pues la riña se originó por el control de un canal entre ellos y los habitantes de otro poblado vecino.
1842	Fundación de la localidad	Esta fecha es simbólicamente relevante para los habitantes de este pueblo, pues aún recuerdan algunas de las penurias por las que los fundadores tuvieron que pasar.

Los habitantes de este poblado asumen como importante una riña que sucedió a mediados del siglo pasado, dicha riña fue realmente severa para muchos de ellos pues desafortunadamente perdieron la vida 12 personas. De igual manera recuerdan el paso de un huracán por la zona, el cual destruyó e inundó gran parte de la localidad. Por último aún recuerdan la fundación de su comunidad e incluso algunos nombres de los pioneros como es el caso de Marcelino López y Adelino Hernández.

### III. Ciclo anual (actividades económicas, emigración, ritos, fiestas y modo de celebración)

El ciclo anual de la localidad está constituido por los aspectos agrícolas, culturales, religiosos, festividades o celebraciones. Este punto representa gran parte de las tradiciones y valores respetados y seguidos por los habitantes de esta localidad.

Actividad Económica	E	F	M	A	M	J	J	A	S	O	N	D
Ciclo agrícola												
Maíz			Siembra	Siembra				Cosecha				
Frijol			Siembra	Siembra				Cosecha				
Otros productos: calabaza, tomate y pepino			Siembra	Siembra					Cosecha	Cosecha		
<b>Fiestas</b>	<b>E</b>	<b>F</b>	<b>M</b>	<b>A</b>	<b>M</b>	<b>J</b>	<b>J</b>	<b>A</b>	<b>S</b>	<b>O</b>	<b>N</b>	<b>D</b>
Fiesta del pueblo												
Patronal												
Carnaval												
Ceremonias												
Escuelas												

Fiestas	E	F	M	A	M	J	J	A	S	O	N	D
Otras											Días 1 y 2. Día de Muertos	
Enfermedades	E	F	M	A	M	J	J	A	S	O	N	D
Personas												Gripes
Animales												
Plagas												
Epidemias												
Otras												
Clima	E	F	M	A	M	J	J	A	S	O	N	D
Lluvias												
Calor												
Sequía												
Heladas												
Tormentas												
Otros												
Escasez de agua	E	F	M	A	M	J	J	A	S	O	N	D
Fuente principal de abastecimiento de agua:	El agua que es distribuida en la localidad proviene de un pozo, pero los encuestadores resaltan que este pozo está actualmente caduco											

En lo que corresponde a la parte agrícola de esta localidad, se menciona que cada vez más la producción baja, y esto sin duda alguna repercute en la economía de la población, pues los habitantes tienen que migrar o buscar empleo en algún otro sector de la economía. Aunado a esto la zona es considerada como semidesértica, por lo cual las lluvias son escasas y los productores usan el sistema de riego que llega desde Tula.

Como ya se ha mencionado el mes más importante es agosto, pues el día 15 de dicho mes se celebra la fiesta de Santo Patrono. Otra fiesta de suma importancia es la que se celebra los días 1 y 2 de noviembre, es decir Día de Muertos. De igual forma las instituciones educativas de la localidad generan cada mes de julio sus tradicionales fiestas de fin de curso.

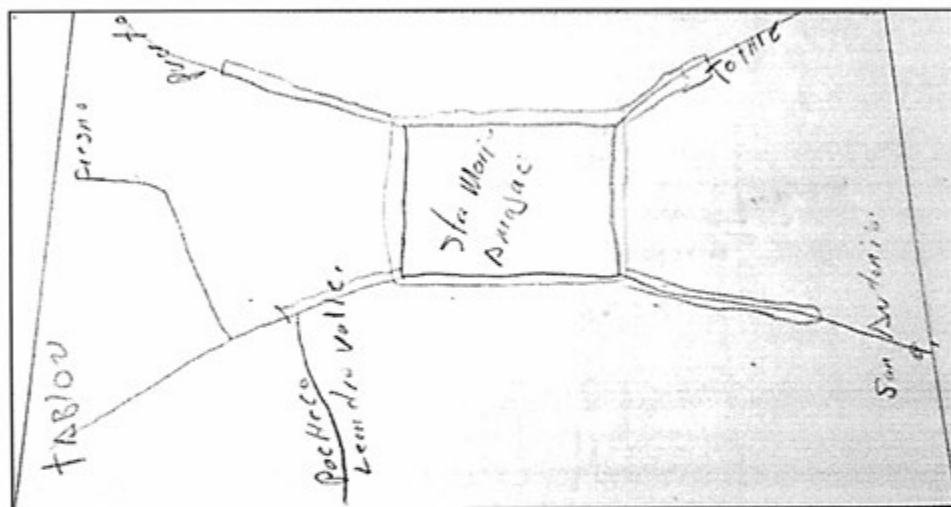
En cuanto al rubro de enfermedades, los entrevistados coinciden en considerar a los meses de enero, febrero, diciembre y noviembre como los meses de más altos niveles de enfermedades típicas de la época del año, las cuales son por lo general las gripes.

Respecto al clima los meses durante los cuales la temperatura aumente son los de abril y mayo. Las lluvias son registradas comúnmente durante los meses que van de junio a septiembre. Las sequías son registradas durante los meses de abril y mayo, aunque en los últimos años esto ha quedado desfasado, "pues ahora llueve menos". Finalmente las heladas abarcan desde el mes de octubre hasta enero.

#### IV. Croquis regional y de la localidad

Como se puede observar en la siguiente imagen la localidad de Santa María Amajac está rodeada por distintas localidades, lo cual la convierte en una localidad comunicada, pues para acceder a algunas de las vecinas es forzoso pasar antes por Santa María Amajac.

Las localidades que rodean a Santa María Amajac son las siguientes: Puerto, Fresno, Tablón, Pacheco Leandro Valle, San Antonio, Tothie.



Croquis regional de la localidad de Santa María Amajac

## **V. Adscripción y prácticas culturales**

La adscripción y las prácticas culturales son elementos que dotan de singularidad y por lo tanto la define frente a otras. La adscripción es desde luego un punto fundamental de toda comunidad, pues esta conlleva en las tradiciones y forma de vida que cada conjunto de individuos realiza en su vida cotidiana, ya sea esta indígena o no.

### **Enero a julio**

En este mes no se mencionó por los informantes ninguna fiesta o celebración.

### **Marzo**

#### **Ceremonias agrícolas**

Durante este mes en el pueblo, se desarrolla una fiesta para pedir bendiciones para lograr un buen ciclo agrícola.

### **Agosto**

La Santa Patrona es Santa María, su fiesta es organizada por los Mayordomos y el Fiscal de la iglesia (persona a quien se le delega la responsabilidad del edificio y sus actividades).

Se organiza una procesión en la cual participan habitantes de todas las manzanas.

Al tiempo que las actividades religiosas son desarrolladas de manera constante y rigurosa, existe de igual forma la parte civil de la celebración, en la cual se instalan una serie de juegos mecánicos durante algunos días en el centro de la localidad y pueden ser disfrutados por todos los miembros de la comunidad y de fuera.

### **Septiembre y octubre**

No se aludió a alguna festividad o celebración en estos meses.

### **Noviembre**

#### **Día de Muertos**

La celebración de Día de Muertos que corresponde a los días 1 y 2 se organiza por casa o familia; consiste en la colocación de ofrendas y/o altares que se componen de comida, bebidas, flores, retratos y sahumerios (incensarios), además se realiza un convivio con la familia.



## **Diciembre**

Durante este mes se realizan las nacionalmente celebradas posadas, las cuales se llevan a cabo nueve días antes de la navidad. Aunado a esto también es celebrado el fin de año, y la navidad, esto a finales de mes.

## **Características de las manifestaciones culturales de la comunidad**

### **Leyendas y lugares sagrados**

Cerca de la iglesia existe un mezquite el cual jamás ha sido retirado, pues según los relatos de los entrevistados ese es el lugar donde quiso estar la virgen, pues se apareció ahí y fue ese el lugar donde se construyó el templo de culto católico.

### **Comida**

La comida característica de esta población durante las fiestas es el tradicional mole, en cualquiera de sus variedades rojo o verde y arroz; cuando es una fiesta de suma importancia se prepara el borrego en barbacoa. La manera que tiene la localidad para comprar los insumos y organizarse son las asambleas, por medio de las cuales se eligen a los comités, y estos a su vez designan quienes cooperan, y de qué manera.

### **Música**

Dentro de la localidad los informantes subrayaron la existencia de un grupo musical, este grupo no es conocido por interpretar música tradicional, sino más bien ellos tocan música romántica.

La manera más común de retribución hacia este grupo es monetaria, pues es una organización privada, y no reciben ninguna especie de subsidio por parte de las autoridades, el fundador y dueño de este grupo es el vecino de la localidad de nombre Saturnino López. Cualquier persona puede contratarles, incluso muchos de ellos tienen eventos fuera del municipio, sus instrumentos son por lo general comprados en la ciudad.

### **Danza**

Desafortunadamente los informantes niegan la existencia de algún tipo de danza común en la localidad, incluso mencionan que no existe ningún grupo de este tipo.

### **Creencias**

Que la virgen se apareció en el sitio donde actualmente está ubicada la iglesia, en el centro de la localidad.

### **Vestimenta**

La vestimenta de la localidad es de manufactura similar a cualquier persona de las zonas urbanas. La vestimenta tradicional indígena ha perdido uso ya desde hace mucho tiempo, incluso se niega el uso de algún tipo de vestimentas tradicionales en fiestas.

### **Artesanías**

En esta localidad son construidas algunas esculturas y pinturas en óleo, este artesano no es conocido por algún interés en la tradición indígena, es autodidacta pues nadie le enseñó a elaborar su trabajo, sus productos los consigue en la ciudad y vende su trabajo terminado tanto en el pueblo como en la ciudad de Actopan.

### **Medicina tradicional**

En cuanto a la medicina tradicional existen un yerbero, sobador, rezandero y una partera, estos personajes son conocidos en la localidad, pero la realidad es que la mayoría de las personas elige tratar sus asuntos salud con los doctores en el centro de la salud y cuando se trata de algo más grave acuden a la ciudad de Actopan o Pachuca.

Pero a pesar de esto su segunda opción es la medicina tradicional y en el pueblo existe un yerbero de 60 años, un sobador de aproximadamente 55 años de edad, y una partera de 70 años.

La mayoría de estos personajes aprendieron su oficio de manera tradicional, pues las generaciones mayores les enseñaron, pero por desgracia todas estas prácticas están en grave peligro, pues es muy probable que dentro de pocos años dejen de existir.

## **VI. Las asambleas. ¿Qué tipos de asambleas hay?**

Las asambleas realizadas en la localidad de Santa María Amajac son una parte fundamental para la estructura de la localidad en su conjunto, pues es aquí donde se toman muchos de los temas relevante para la mayoría de los habitantes de la localidad, es en estos espacios donde se discuten los temas políticos, económicos, de distribución, y sociales en general.

Estas asambleas son realizadas en la localidad periódicamente, alrededor de cada mes, o si existe algún asunto de suma importancia el Delegado es el encargado de convocar a una Reunión Extraordinaria. En estas asambleas puede participar cualquier persona, pero sólo son los mayores de 18 años los que pueden votar. No existe, según los informantes, ningún tipo de distinción por sexo o religión.

La máxima autoridad en las asambleas es el Delegado, en el recae la obligación de convocar y dirigir las asambleas, pero para facilitar sus funciones el Delegado tiene a un grupo de colaboradores que coadyuvan para cumplir las peticiones que la sociedad demanda, consiste en: Subdelegado, Secretarios, Comandantes y Policía Comunitaria.

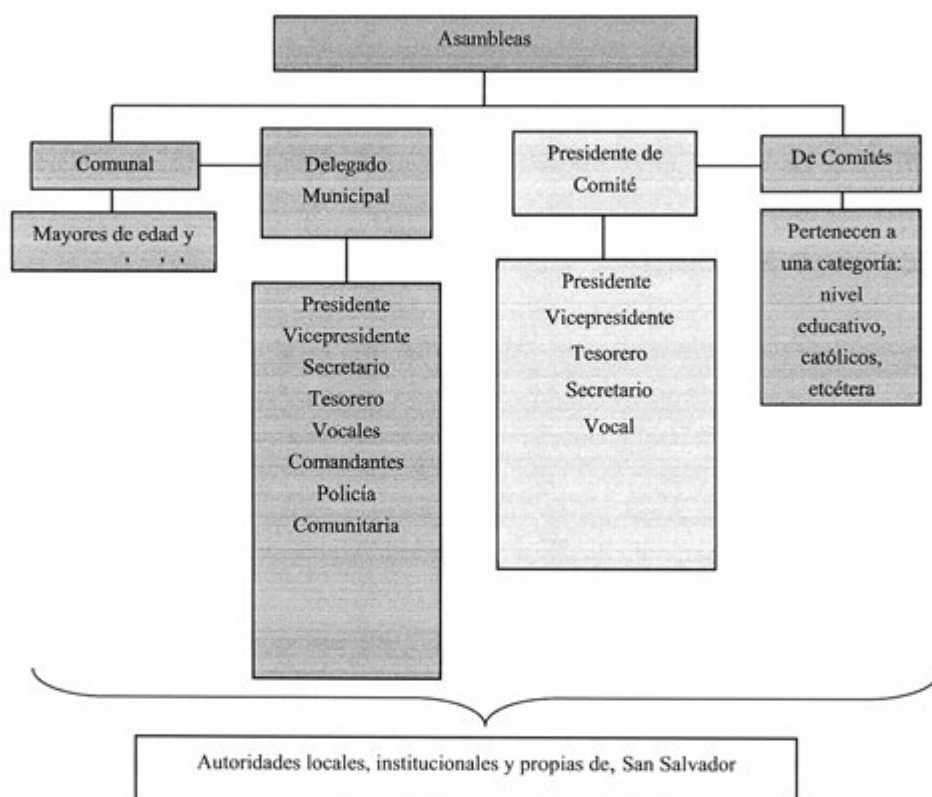
A su vez en la asamblea para la solución de cada asunto, se crea un comité propio de cada cuestión. Los comités más destacados son los de Feria, Obras y Deportes. Estos comités están bien estructurados, y son pieza clave a la hora de tratar y principalmente solucionar algún problema que aqueja a la ciudadanía. Todos se integran por Presidente, Secretario, Vocales y Tesorero.

Una de las funciones más importantes de la estructura arriba mencionada es la del servicio comunitario, es decir la realización de faenas para el mejoramiento del pueblo y la ayuda vecinal.

Existe otro tipo de asambleas, son las Comunales o Ejidales, donde quien dirige es el Comisariado Ejidal, aquí solo pueden entrar y opinar los integrantes de los ejidos o comuneros

## VII. Estructura interna

Estructura de la organización de Santa María Amajac, San Salvador, Estado de Hidalgo, 2013.

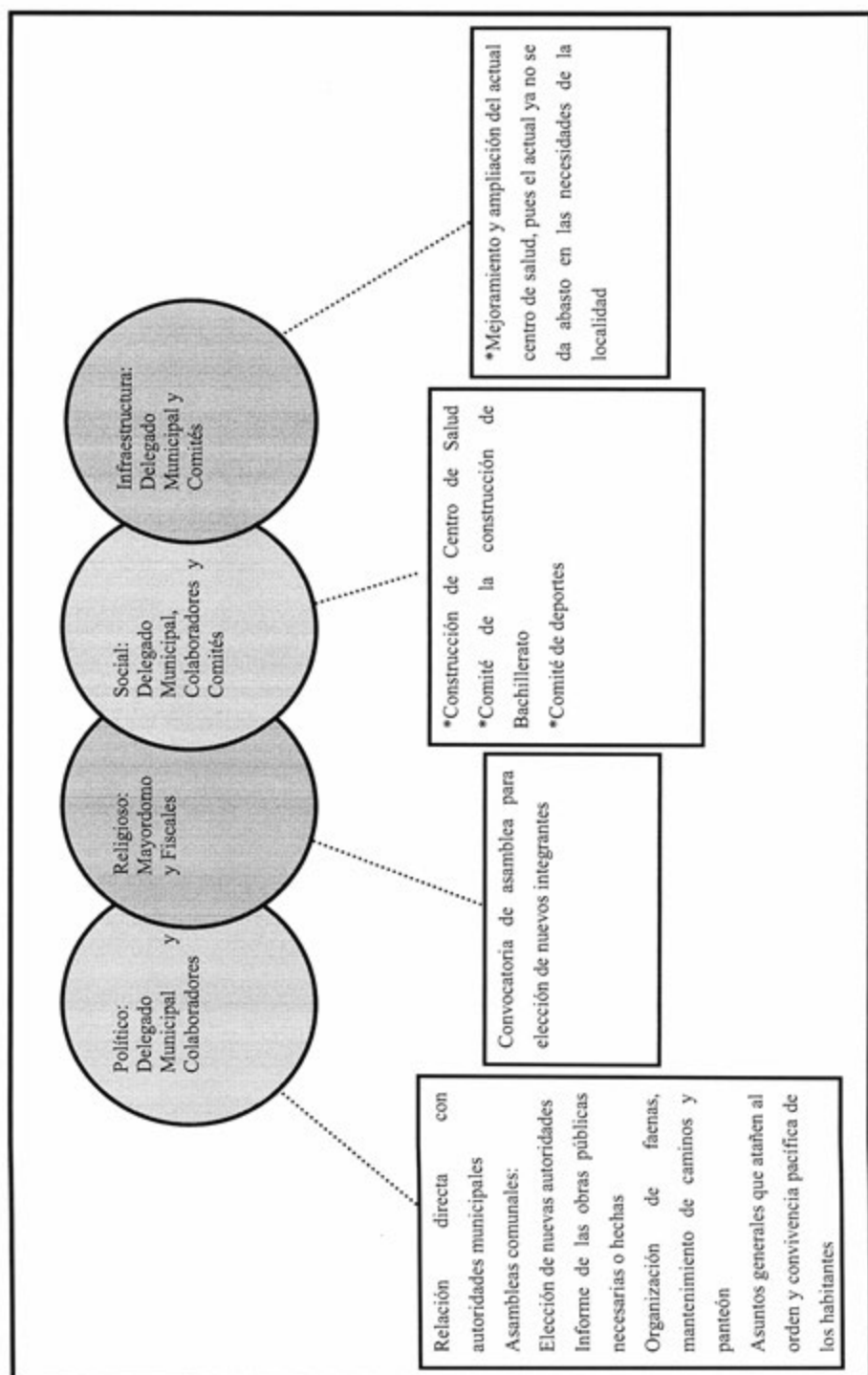


La estructura de las asambleas es la siguiente: Delegado Municipal y colaboradores: Presidente, Vicepresidente, Secretario, Tesorero, Vocales, Comandantes y Policía Comunitaria son las autoridades locales elegidas por la comunidad con duración de un año, la asamblea en la cual se elige al nuevo Delegado se realiza anualmente durante el mes de enero. El encargado de convocar todas las asambleas es el Delegado, quien para facilitar sus labores crea la figura de los comités, en los cuales recae gran parte de la responsabilidad de la solución de los conflictos y peticiones de la ciudadanía.

Los comités a su vez están subdivididos, para facilitar su cometido en Presidente, Vicepresidente, aunque cabe señalar aquí que no todos los comités cuentan con dicha figura, debido a que no siempre es necesario tener uno depende de la situación y del contexto de cada comité. Otra figura importante en esta estructura es la de Tesorero, el cual se encarga de cuidar y administrar el dinero que cada comité reciba; a lo dicho se suman las Vocales.

Independientemente de estas Asambleas Generales existen también otras asambleas de tinte agrícola. Es decir aquí se abordan todos los temas referentes a la tierra, desde su producción hasta su distribución, quien dirige y convoca estas asambleas es el Comisariado Ejidal. En estas asambleas a diferencia de las anteriores no puede entrar el público en general, pues no todos son dueños de alguna parcela o miembros del ejido. Forzosamente para poder participar en este tipo de asambleas se debe pertenecer al ejido o a la propiedad comunal, de otra manera no podrán participar en las decisiones que ahí se tomen.

La figura de Comisariado Ejidal, a diferencia del Delegado, tiene un periodo efectivo más largo, pues dura tres años en el ejercicio de sus deberes.



### **VIII. Participación de la mujer en la organización interna**

La figura femenina ha tomado mayor relevancia en los puestos de interés público a lo largo de las décadas, pues paulatinamente con forme avanzan las generaciones las mujeres tienen mayor representatividad en los cargos públicos, pero desafortunadamente ninguna mujer ha ocupado el cargo más alto, es decir el cargo de Delegado.

Sin duda alguna aún existen gran cantidad de prejuicios y miedos por parte de los varones en la participación femenina en los asuntos públicos, pero aun con esto las mujeres han ido ganando terreno en el entorno social. Pues han ocupado diversos cargos entre ellos el de Secretaria, Vocal, etc. Al igual que pueden entrar a las asambleas sin restricción alguna.

## **IX. Presencia del trabajo de beneficio común (faena o servicio público)**

Las faenas son convocadas por la máxima autoridad de la localidad, es decir por el Delegado. Dicho trabajo comunitario es una de las obligaciones ciudadanas más importantes que todos los miembros de la comunidad deben cumplir. Por lo general este tipo de trabajos están enfocados a actividades de ordenamiento y limpieza del espacio público.

Por lo menos un representante de cada familia tiene que participar en la faenas, pues como ya se menciono es una obligación ciudadana. En los casos donde una persona decida no participar en dicha actividad, por lo general a esta persona se le son negados los servicios y apoyos.

Por ejemplo las últimas faenas realizadas en la comunidad hasta el día del levantamiento fueron:

Orden Vial: se hizo la limpieza de los caminos y calles, participaron 35 personas.

Pintura: conto con la colaboración de 15 personas, y se pintó el teatro del pueblo.

Barrer: se realizó la limpieza del centro, se barrieron las calles.



## X. Costumbre jurídica, resolución de conflictos, tipificación de faltas y delitos

La organización interna de la comunidad en el tratamiento de faltas y delitos, es en esencia un tanto simple, pero bien estructurada. Tiene una lógica diseñada de tal manera que la mayoría de los conflictos son resueltos en las instancias más inmediatas del orden jerárquico judicial

Tipo de faltas frecuentes que se cometen en la localidad	Perfil de la persona que los comete (Sexo, edad)	Forma de denunciar la falta (¿A quién se dirigen para hacer la queja?)	¿Quién recibe la denuncia y qué autoridad comunitaria es la que recibe la queja?	¿Cuáles son las faltas que se resuelven en la localidad?	¿Qué autoridad comunitaria interviene para resolver los conflictos?	¿Cuáles son las sanciones más comunes que se aplican?
1. Peleas	Varones de 18 a 35 años	Delegado Municipal	Delegado Municipal	Discusiones verbales y peleas a golpes entre ciudadanos	Delegado Municipal	Apoyo económico
2. Robos	Hombres y mujeres de 30 a 40 años	Presidencia Municipal	Nivel judicial	Robos a casa habitación	Presidencia	Multas económicas y si es grave sentencia penal
3. Daño a la comunidad (vandalismo)	Jóvenes entre 15 y 25 años	Delegado Municipal	Delegado Municipal	Pintar y dañar casas e inmuebles públicos	Delegado Municipal	Multas económicas y apoyo comunitario

Como se observa en la tabla de arriba, se trata de que los diversos conflictos no lleguen a las instancias más altas del sistema jurídico, se prioriza la resolución de estos conflictos en las instancias más inmediatas. Estas instancias son representadas por los Jueces de Manzana y el Delegado, quienes son las figuras públicas más cercanas a la población en general.

Cabe señalar que la mayoría de las personas prefieren solucionar este tipo de problemas en las instancias más sencillas, es decir solucionarlos con la figura del Delegado sin que esto pase a una instancia mayor, pues el castigo recibido por parte de las autoridades municipales puede ser pero en comparación.

Este tipo de peleas y discusiones muchas veces no son castigados con cárcel, más bien se solicita una indemnización por parte de los infractores, dicho pago puede ser monetario o en apoyo a la comunidad, es decir mediante el sistema de faenas. Esta decisión entre uno u otro castigo es tomada por los jueces de manzana o el Delegado mismo.

Cuando el conflicto es mayor y el afectado decide denunciar jurídicamente, el Delegado ya no tiene nada que hacer, y toda la responsabilidad del caso pasa a manos de las autoridades municipales. Cuando sucede esto es, por lo general debido a que el conflicto es de un grado mayor.



**Tothie (Tothie) de Rojo Gómez**



## Créditos

Participante	Cargo
Jorge Serrano Oliva	Delegado Municipal
Manuel Serrano Oliva	Auxiliar del Delegado
Enriqueta Martínez Galindo	Tesorera del Sistema Agua Potable de la Comunidad
Esteban Hernández Juárez	Profesor del Preescolar “Ehya Batsi”
Ma. Félix Escobedo	Catequista de la Iglesia Católica
Enrique Zavala Hernández	Ciudadano de la Comunidad
Juan José Hernández Martínez	Ciudadano de la Comunidad

## I. Identificación general

La presente monografía pretende exponer la vida social que se presenta en la comunidad de Tothie (Tothie de Rojo Gómez), en el municipio de San Salvador, y las características particulares que sus habitantes dan a este espacio geográfico, por lo que se referirán algunos aspectos históricos, territoriales, demográficos y se describirá el significado que los habitantes atribuyen a su comunidad.

De 1890 a 1920 se le conocía como Los Rodríguez, ya que los primeros pobladores fueron dos familias que llevaban ese apellido, quienes años después fueron incorporados al ejército revolucionario.

En esta comunidad sobre las peñas, se localizan los límites de las haciendas, entre las que sobresalen la de Chicavasco y la del Mexe. Para evitar la pérdida del ganado, se mandaba a cuidar con los que se portaban rebeldes en las haciendas, de esta manera se fue poblando este lugar, pues algunos se hacían acompañar de su esposa y otros secuestraban a quien más le gustara.



Fotografía de la época durante la fundación de la localidad

Al inicio de la revolución de 1910 hasta su culminación, la hacienda de Chicavasco estaba comprometida con la entrega de productos alimentarios, que recababan en sus tierras por instrucciones de sus corporales.

Los productos que se recababan eran enviados al ejército revolucionario, que se encontraba refugiado en el municipio de Nicolás Flores.

Al término de la Revolución y de la Guerra de los Cristeros, en 1921 se le dio a conocer el nombre de *Tothie* (en otomí), que en español significa “regreso de agua”, debido a que por la parte saliente del cerro, en tiempo de lluvias, el agua retorna al noroeste de la comunidad. Es importante señalar que los pobladores lo escribieron a su entender, en la actualidad el diccionario otomí-hñāhñu no le encuentra relación con su gramática. No existe un glifo, antiguo o moderno que lo represente.

El 2 de enero de 1982 Tothie se independiza de la comunidad de Santa María, siendo Presidente Municipal el profesor José Olguín Díaz, quien acompañado de la Asamblea Municipal y en Asamblea Pública dominical, ante los habitantes se nombra a la comunidad Tothie de Javier Rojo Gómez, contándose con la presencia de Delegado Municipal de la población de Santa María Amajac, el señor Luis Camargo.

Posteriormente, a no más de dos días, se convoca a una Asamblea en la comunidad de Tothie (Tothie de Rojo Gómez), para nombrar al Delegado de la comunidad quedando el señor Olegario Morales Hernández, como primer Delegado de la comunidad, nombrando a un auxiliar por la manzana La Cantera y otro más en la manzana El Puerto.

El INEGI (2010) le otorgó a la localidad de Tothie (Tothie de Rojo Gómez) la clave 130540024, y las cifras oficiales del Censo de 2010 reportan que la población asciende a 821 personas: 370 hombres y 451 mujeres, mientras que las autoridades locales manifiestan que la población actual total es de 1700 habitantes: 30% son varones y el 70% restante mujeres.

La lengua indígena que se habla en la comunidad es el otomí-hñāhñu y el INEGI (2010) consignó en 2010 que 46 personas de más de 3 años la hablan, de los cuales 19 son hombres y 27 son mujeres, mientras que no encontramos personas bilingües. Sin embargo, los informantes sostienen que aproximadamente el 20% de los 1700 habitantes que ellos contabilizaron, corresponde a adultos mayores y son bilingües otomí-hñāhñu/español. El

12% indica a los hombres y las mujeres un 17% del dominio en la lengua. De acuerdo al INEGI (2010) la población de 3 años y más que habla alguna lengua indígena y habla español lo conforman 45 personas.

El analfabetismo es un indicador importante que merece mencionarse, pues los informantes calculan que cerca del 30% de la población no saben leer ni escribir, lo que indica, de acuerdo con sus palabras, que sólo: “los adultos mayores son la población analfabeta” y “corresponde al 13% en hombres y el 17% a mujeres”. Para ampliar el panorama al respecto, se revisaron las cifras emitidas por el INEGI en 2010 en dos grupos de edades: 3 personas entre 12 y 14 años no saben leer ni escribir y 21 mayores de 15 años son analfabetas.

La composición religiosa de la comunidad, según los informantes, está constituida en 85% por católicos, el 10% profesa la religión evangélica (cristianos) y el 5% comprende a los testigos de Jehová. Los datos que el INEGI (2010) expone al respecto, son los siguientes: 532 habitantes católicos; 259 adeptos a las religiones protestantes, evangélicas y bíblicas diferentes de las evangélicas y 26 personas que manifestaron no profesar ninguna religión.

Para 1995 la comunidad católica se organiza y deciden construir una iglesia de manera provisional, con carrizos y láminas de cartón, celebrando su fiesta Patronal el 24 de junio en honor a San Juan Bautista.

La primera misa fue celebrada el 16 de noviembre de 1997, por el párroco José Manuel Tapia, invitando a todos los habitantes católicos a mantener la unidad y la paz en toda la comunidad. La comunidad organiza su fiesta Patronal anual con eventos deportivos, sociales, culturales y religiosos para la construcción de la iglesia y así recaudar fondos.

Para el 17 de febrero de 1999, la construcción de la iglesia inicia sus trabajos colocando la primera piedra el párroco José Manuel Tapia y como invitado el profesor Artemio Santiago Ramírez, Presidente Municipal; el 19 de noviembre del 2006 se realizó el colado del techado con sus trabes, actividad que culminó después de 21 horas, comentan los informantes.

En 2008 con los fondos obtenidos de los eventos a candidatas a reinas, se arregló la sacristía con sus puertas, ventanas, piso y en el interior un clóset con la silla parroquial, en




el exterior se inició la construcción del campanario. Para el 2009 se dio inicio a los aplanados del interior, culminándose el campanario con una cruz.

En la manzana El Puerto, los habitantes que compartían la agrupación evangélica invitaron al señor Marcos Serrano Jiménez a formar parte de su congregación, aceptando la invitación con su familia, permite que los días de culto sean en su casa, acudiendo los vecinos de la manzana La Cantera. Un año después, el señor Marcos Serrano Jiménez dona parte de su terreno donde tiene su vivienda, y para el 10 de octubre de 1978, se da inicio a la construcción de un templo, siendo el primer pastor Odilón López Mora; el templo evangélico que lleva por nombre “Príncipe de Paz” y los días de culto son jueves y domingos.

El 30 de marzo de 1975 inició la construcción del templo religioso evangélico en terreno donado por el señor Salvador Serrano Serrano.

La religión evangélica inició en la comunidad del Rosario, en el templo construido en la manzana La cantera en el año de 1958; la persona que inició la predicación en el templo de Tothie (Tothie de Rojo Gómez) fue el pastor Ismael Tapia Reyes, quien le nombró “Lirio de los Valles”.



Templo evangélico

La familia Mendoza Cruz construye su templo en 2010 como instituto de enseñanza, llevando por nombre “Shem Elohim”, siendo el primer instructor Davirán Mendoza Cruz.



Templo “Shem Elohim”

La comunidad, de acuerdo con los informantes, está dividida territorialmente por tres manzanas y la parte centro, éstas son: La Cantera, Luis Donaldo Colosio y Vicente Fox. Colinda al norte con San Antonio Zaragoza y El Gómez; al este con Santa María Amajac, al sur con El Puerto Lázaro Cárdenas y El Colorado, y al oeste con El Rosario.

Los entrevistados aluden a que existen 475 familias que habitan en 206 viviendas, mientras que INEGI (2010) confirma que son 177 viviendas (29 menos que los datos de los informantes), habitadas por aproximadamente de una a nueve personas.

De acuerdo con los informantes, la vivienda de la comunidad es construida principalmente con block, piedra, varilla y cemento; el 25% utilizan lámina y madera; pero ya es muy escaso debido a que muchas casas están elaboradas al estilo norteamericano, a causa de que la mayoría de población radica en Estados Unidos. La mayoría de las casas cuenta con cuatro o cinco habitaciones, además de la cocina de leña (y sólo del 5% al 9% consumen gas en cilindros) y la fosa séptica como baño, pues sólo el 15% cuenta con drenaje.


El servicio el drenaje llegó en 1991, siendo Presidente Municipal don Teodoro Hernández Pérez, se compromete con los habitantes de esta comunidad a la instalación del drenaje, iniciando los trabajos de excavación de la parte sur de la población pasando por el centro de la comunidad y continuando los trabajos por toda la avenida principal.

Los servicios con los que cuenta la vivienda típica de la comunidad se reducen al suministro de agua que es potable y al servicio de electricidad, con los cuales se cuenta al 100%, a excepción de la ampliación de la carretera principal la cual no cuenta con el servicio total de electricidad.

En 1958, siendo comisariado el señor Aureliano Serrano Morales representante del barrio de Thotie, solicita a la Secretaria de Obras Hidráulicas, la red del agua potable, obra que fue aprobada en el mismo año. El Patrimonio Indígena del Valle del Mezquital ejecutó la obra, instalando diez tomas públicas.

Para 1959 la junta local de obras hidráulicas hace la inauguración de la red de agua potable, dejando testimonio el monumento a la llave pública ubicada en el centro población.

En el año de 2002, siendo gobernador el Lic. Manuel Ángel Núñez Soto y Presidente Municipal el profesor Artemio Santiago Ramírez, se introdujo una nueva red de agua potable en toda la comunidad, el agua es enviada del pozo ubicado en la comunidad de Santa María.




Monumento

Para el 28 de marzo de 1969, arribaron en el barrio de Tothie los camiones que traían los postes, carretes de cable de acero y demás material a utilizar, la cuadrilla de trabajadores se presentó con la comitiva y el Delegado auxiliar, la perforación para la colocación de los postes se realizó con el apoyo de los pobladores interesados en el servicio, los trabajos iniciaron en los límites de la comunidad del Rosario hacia el centro de Tothie, siendo gobernador el Licenciado Carlos Ramírez Guerrero.

Los habitantes inauguraron al servicio de energía eléctrica, haciendo una instalación de manera provisional en la cancha de básquetbol para festejarlo con la clausura de la primera generación de la escuela primaria “Cristóbal Colon”, el 25 de junio de 1970, asistiendo en representación del Gobernador el Licenciado Raúl Lozano Ramírez.

El servicio de luz alegró a toda la comunidad, pues al caer la noche se encendía la luz pública por toda la avenida principal.

Dentro del menaje, las casas cuentan con radio, televisión y licuadora en su totalidad; un 40% de la población cuenta con refrigerador, el servicio del internet es escaso, sólo el 6% cuenta con computadora y son jóvenes beneficiarios del Programa Oportunidades de Gobierno Federal. La población en su totalidad tiene boiler, el 75% de leña y el restante 25% de gas. El 85% de la gente cuenta con vehículo propio; sin embargo, el servicio de teléfono en casa es reducido y quienes cuentan con celular, de acuerdo con los informantes, es el 100% de la población.



Postes de luz eléctrica


En el año de 1999, a causa de la necesidad de los pobladores por contar con un mejor servicio de comunicación con sus familiares que laboran en los Estados Unidos y otros con las actividades de trabajo, se contrató el servicio telefónico en diferentes domicilios, instalándose una antena para el mejor servicio.

Es importante mencionar que a raíz de este servicio, la empresa solicitó a la autoridad de la comunidad que a las calles se les asignara un nombre para tener la nomenclatura en las calles y se le hiciera entrega de un croquis para la instalación del servicio telefónico.



Antena del servicio telefónico

Los animales domésticos que frecuentemente tienen son gatos y perros, mientras que los caballos, vacas, borregos, chivos, cerdos, gallinas, guajolotes son los animales de corral que comúnmente poseen.



Animales de corral

Cuando Tothie era barrio, a los niños menores de seis años les era muy difícil acudir al preescolar en los pueblos circunvecinos, por lo que optaron en la solicitud del mismo, cuando la Secretaría de Educación Pública se los aprobó, no contaban con instalaciones y las clases se impartían en domicilios particulares.

Uno de los grandes personajes de esta comunidad que contribuyó al desarrollo comunitario, fue don Pedro Serrano Serrano, quien en su periodo de Delegado en 1985, entre otras de sus acciones, fue la compra de un predio para la construcción del preescolar.

En 1987 se dio inicio a la construcción de la institución educativa, consistiendo en un aula, baños y su patio cívico; apoyos brindados por el gobierno del estado a través del Lic. Adolfo Lugo Verduzco; siendo Presidente Municipal el Licenciado Eliseo Hernández Serrano.

Los informantes declaran que el preescolar ha venido creciendo gracias al apoyo del personal docente y Comité de Padres de Familia, organizando eventos de candidatas a reina para el 21 de marzo, con el dinero que se recaba se construye una obra, como el techado en loza, reparación de baños, cercado y la fachada de la entrada principal.

En cuanto a la infraestructura la comunidad cuenta con preescolar y primaria.



Instalaciones del preescolar

El 30 de enero de 1966 dio inicio los trabajos de la escuela primaria "Cristóbal Colon", según acta de esa misma fecha, uno de los acuerdos fue el de aportar \$6000.00 pesos que fueron donados por los señores Felipe Hernández Pérez, Isasi Oliva Vizuet, Sixto Serrano Serrano y Pedro Serrano Serrano, aceptando los demás ciudadanos aportar su cooperación

según sus posibilidades, obra que consistió en seis aulas, un patio cívico y baños para hombres y mujeres.


Es importante mencionar que para la construcción de la escuela los primeros recolectores no aportaron el dinero recabado y se cambió de comité invitando a la autoridad municipal a que diera fe de los nuevos integrantes, quedando al frente el señor Olegario Morales Hernández y Herminio García Morales, según acta con fecha 5 de agosto de 1967.



Primaria "Cristóbal Colón"

El 25 de agosto de 1969 se abrieron las inscripciones de primero a sexto grado, contando con seis maestros, a la escuela se le otorgo el nombre de "Cristóbal Colón", se procedió la apertura de curso con la presencia del Licenciado Raúl Lozano Ramírez, representante del Gobernador Carlos Ramírez Guerrero, quien cumplía su último año de gobierno; y como supervisor escolar al profesor Lauro Moreno Flores.


En 1988 da inicio la construcción de la delegación municipal y se concluye el mismo año, espacio que se utiliza para atender los diferentes asuntos de la comunidad, obra propuesta por Pedro Serrano Serrano, colocando una placa alusiva cuando a Tothie (Tothie de Rojo Gómez) se le da la calidad de pueblo, anexo a la delegación se encuentra ubicado un salón que se ocupa para diferentes cursos y un espacio para baños públicos, así como un área de separos y concluye en los límites de la entrada al terreno del señor Felipe Hernández.



Delegación municipal

En 1995 siendo Gobernador del estado el Licenciado Jesús Murillo Karam, y aprovechando los discursos de campaña donde informaban que se comprometería con la ampliación del sector salud para las zonas rurales, se organizó la comunidad de Tothie (Tothie de Rojo Gómez) y en coordinación con las autoridades municipales, se dio inicio a la construcción de la casa de salud, cumpliéndose el Programa del Gobierno Estatal de enviar un doctor para su atención con el servicio al público.

Actualmente, los informantes aclaran que cuentan con el servicio de una doctora, una enfermera en la casa de salud y quienes coadyuvan en los diferentes programas que hace llegar el gobierno estatal y municipal.



Casa de salud




Tothie (Tothie de Rojo Gómez) no cuenta con panteón, en caso de que alguien muera, acuden al panteón de Santa María Amajac.

Para 1997, a la cuadra principal del centro de la comunidad y los costados de la escuela primaria, se les colocaron guarniciones y banquetas, obra que le dan presentación a Tothie (Tothie de Rojo Gómez).



Pavimentación de la zona centro de la localidad

Viendo la gran organización que mostraban los pobladores del barrio de Tothie (Tothie de Rojo Gómez), se dieron a la tarea de construir la cancha de básquetbol en el centro de la comunidad, estando como Presidente Municipal el señor Eusebio Hernández Pérez, oriundo del barrio de Tothie.



Canchas deportivas

El 20 de noviembre de 1958 dieron inicio los trabajos con el apoyo de los señores y jóvenes que siempre mostraron el interés y desarrollo de su pueblo, al término de los trabajos se programó la inauguración de la cancha deportiva, el 1 de agosto de 1959, enfrentándose el primer partido de básquetbol entre la comunidad de Thotie y el pueblo circunvecino del Rosario.

En el mes de octubre del 2000 se modificaron los tableros de concreto por unos tubulares con portería de futbol rápido.

En 1995, la comunidad con el apoyo de los deportistas construyen las bancas de concreto que se encuentran alrededor de la cancha de básquetbol, para descansar y presenciar todo tipo de eventos.



Cancha de básquetbol

En 1985 lo jóvenes inquietos en el deporte manifestaron a las autoridades de la comunidad que se les asignara un espacio para fomentar el futbol, respuesta que fue favorable para los jóvenes asignándoles un terreno ubicado en la manzana El Puerto. Los jóvenes deportistas se organizaron y a través de faenas emparejaron y limpiaron el terreno, con gran entusiasmo formaron su equipo “Deportivo Tothie”, emocionados compraron su uniforme y se registraron a la liga de futbol región Actopan, años después se contaban con tres equipos deportivos de futbol, cada uno organizaba torneos invitando a equipos de diferentes lugares que jugaban los domingos.



Fotografías de los equipos participantes en los torneos de fútbol

En el año de 1994, la manzana El Puerto se independiza de la comunidad de Tothie llevando por nombre El Puerto Lázaro Cárdenas, la separación interrumpió el deporte de fútbol pues en el campo deportivo fueron construidas aulas para la escuela primaria “General Lázaro Cárdenas del Río”.

Actualmente el fútbol se sigue practicando en Tothie (Tothie de Rojo Gómez), los integrantes del equipo pagan en otros lugares por jugar en diferentes campos deportivos y empastados como Santa María, Casa Blanca, San Antonio Zaragoza y El Rosario; lugares circunvecinos y más cercanos apoyándose con patrocinadores de centros comerciales.

En 1972 el servicio de transporte público empieza a circular en esta comunidad en un horario de servicio especial, beneficiando en aquel tiempo a los maestros de esta escuela; con dos corridas al día de 9:00 am y a las 2:00 pm.

A través del tiempo, el transporte público fue dándose de manera regular con corridas cada treinta minutos, por las mejores condiciones de la vía de comunicación y el incremento de pasaje con alumnos que mejoran su nivel escolar, los que buscan una fuente de empleo o quienes acuden a un servicio médico a los diferentes lugares como Santa María, San Antonio, Actopan o algún otro servicio. El uso de bestias se ha extinguido años atrás.



Transporte de la localidad

Se crea el camino de herradura Barrio Tothie-Actopan y para 1913, se realiza la apertura del primer camino que comunica el barrio Tothie, El Gómez, Casa Blanca, El Veintisiete y El Boxtha hasta llegar a la ciudad de Actopan, con una anchura de cuatro metros para poder pasar las carretas de pulque y mercancía.

Otras vías de comunicación fue el de La Barranca que comunica del potrero a encontrar con el canal Requena.

Para 1955, los pobladores por medio de faenas, abrieron el camino que comunica el centro del barrio de Tothie con dirección a El Puerto, con una ampliación de cuatro metros.

Para 1997, con el apoyo del gobernador Jesús Murillo Karam, la vía de comunicación del centro de Tothie de Javier Rojo Gómez al Puerto Lázaro Cárdenas, fue mejorada con una ampliación de nueve metros y cubierta de asfalto.

La comunidad de Tothie de Javier Rojo Gómez sí se reconoce como indígena por intereses monetarios, debido a que es mayor el apoyo que el gobierno le asigna a la comunidad; los primeros pobladores de esta comunidad tenían el origen de otomí; pero con el paso del tiempo no se ha continuado con prácticas de creencia; sin embargo, se ha incrementado de ideas occidentales. Aunque por INEGI (2010) Tothie no es reconocido como comunidad indígena.

## II. Cronología histórica mínima

Año	Suceso principal	Descripción
1890-1920		Principales pobladores de Tothie.
2 de enero 1982	Tothie se independiza	Tothie se independiza de Santa María Amajac.
1904	Distrito Riego 3	Mixquiahuala, Tepatepec, San Salvador y Actopan, beneficiados por el Distrito de Riego 3.
1921	Apertura de canal	Apertura del canal Requena de Mixquiahuala con destino a Actopan.
1930	Canal de agua negra	El canal de agua negra pasó en el barrio Tothie en 1930, autorizándose por la junta hidráulica con cuatro descargas: 1. Cantera 21 2. Cantera 22 ½ 3. Cantera 23 ½ 4. Cantera 24
1930	Construcción de una cruz católica	Ancestros construyen una cruz como símbolo de cristianismo, en 1956 es derrumbada.
1935	Construcción del primer puente	Se construye el primer puente para tener acceso a la comunidad del Rosario.
1937	Repartición tierras comunales	Se le da cumplimiento al mandato del Gral. Lázaro Cárdenas del Río, sobre la repartición de tierras comunales.
1940-1948	Construcción de carretera	Construcción de la carretera pavimentada de Actopan-Tula.

Año	Suceso principal	Descripción
18 de agosto 1953	Inauguración del canal de aguas negras	Se inaugura el canal aguas negras de El Alto Requena.
1960	Siembra	A partir de 1960 se comienza a cosechar.
13 de noviembre de 1985	Trabajo en capilla	Se trabajó el concreto de la capilla, donde se venera a la Virgen "María del Mayor".

Como se puede apreciar en el cuadro anterior, los hechos relevantes corresponden a la fundación de la localidad, a la construcción de canales de aguas negras, el inicio de siembra, de la capilla y finalmente, la infraestructura de la comunidad, que si bien no se especifican cuáles fueron, dan cuenta de su importancia pues se convierten en espacios públicos en los cuales se desarrolla parte importante de la vida colectiva.

### III. Ciclo anual (actividades económicas, emigración, ritos, fiestas y modo de celebración)

El ciclo anual de la comunidad está constituido por los aspectos agrícolas, culturales, religiosos, festividades o celebraciones. En su conjunto, constituyen las características que indican la unidad de Coyametepec, al reflejar lo que les resulta importante celebrar y las actividades que se deben realizar para vivir el día a día de acuerdo con sus parámetros.

Actividad Económica	E	F	M	A	M	J	J	A	S	O	N	D
Ciclo agrícola												
Maíz												Cosecha
Frijol												Cosecha
Otros productos: Calabaza Pepino Col Chile Tomate Haba Cebada Chicharo Avena Coliflor				Siembra								
				Siembra								
				Siembra								
				Siembra								
				Siembra								
				Siembra								
												Cosecha
												Cosecha
												Cosecha
												Cosecha

Fiestas	E	F	M	A	M	J	J	A	S	O	N	D
Fiesta del pueblo						Día 24. Fiesta del Santo Patrón San Juan Bautista						
Patronal				Semana santa								Día 20 al 25 Cristo Rey
Carnaval												
Ceremonias		Día 2. Bendición de semillas										Posadas
Escuelas			Día 21. Festejo de primavera.							Día 12. Aniversario de la escuela primaria	Desfile	
Otras					Día 15. Ceremonia agrícola con tractores adornados						Días 1 y 2. Día de Muertos	En la iglesia se hacen pastorelas



Enfermedades	E	F	M	A	M	J	J	A	S	O	N	D
Personas	Gripe											Gripe y bronconeumonía
Animales				Gripe								
Plagas												
Epidemias				Tempora- les	Varicela	Saram- pión						
Otras												
Clima	E	F	M	A	M	J	J	A	S	O	N	D
Lluvias												
Calor												
Sequía												
Heladas												
Tormentas												
Otros												
Escasez de agua	E	F	M	A	M	J	J	A	S	O	N	D
Fuente principal de abastecimiento de agua:	<p>Cuando la gente no paga no hay agua.</p> <p>Todos comparten un pozo de agua potable.</p> <p>1959 - Junta local de obras hidráulicas e inauguraron la red de agua potable.</p> <p>2002 - Se introduce una nueva red de agua potable de un pozo ubicado en la comunidad de Santa Lucía</p>											

Los primeros pobladores se dedicaban a la jarcia, ésta consistía en la venta de artículos elaborados de la fibra del maguey como lazos, estropajos y escobetillas. Estos productos se ofrecían en otros estados y el medio de transporte eran caballos cargados de la mercancía.

Por el alto índice de magueyerías en toda la extensión de Tothie (Tothie de Rojo Gómez), se producía el pulque y se empleaba a las personas de la misma comunidad. El pulque se volvió la bebida más consumida en esa época, y fue un apoyo económico que influyó de múltiples maneras en todos los eventos antes, durante y después de la Revolución Mexicana, heredada desde antes de la conquista y que durante los años de Revolución no tuvo sólo su mejor auge, sino que además en todas las comunidades de alrededor generó empleo. El pulque se vendía al señor Macedonio Camargo, quien tiene su domicilio en lo que ahora es la comunidad de El Gómez; era propietario de un alambique, compraban el pulque de la región en grandes cantidades y lo hacía llegar a la ciudad de Actopan.

En 2010, la población de Tothie ha evolucionado tanto que ahora la actividad económica se da la siguiente manera: agricultura, ganadería, jornaleros, albañiles, comercio, profesionistas y habitantes que han emigrado a Estados Unidos. Estos últimos han generado buena derrama económica con sus familiares y se ve reflejado en las construcciones de viviendas, en vehículos que circulan en la comunidad como medio de transporte personal e incrementa la canasta básica como el calzado, la forma de vestir y la convivencia familiar y colectiva.

La agricultura es uno de los principales rubros productivos de la comunidad Tothie de Javier Rojo Gómez, ya que es un lugar eminentemente agrícola. Cuenta con tierras ejidales y de pequeña propiedad, está dotado de más de 80% de riego y 20% infraestructura, y es la principal fuente de ingresos para los pobladores; se cultiva maíz, frijol, trigo, calabazas, chile verde, tomate, pasto forrajero, alfalfa, haba, avena, cebada, nopal, nopal tunero y demás hortaliza. La comunidad es beneficiada por PROCAMPO.

En lo que a ganadería se refiere, es un complemento a la bien organizada agricultura; en esta producción destaca el ganado bovino, cuyos ejemplares hasta el año de 1999 alcanzaba las 270 cabezas, 120 de ganado porcino, 750 de ganado ovino, 40 de ganado caprino, 1120 cabezas de aves, 120 guajolotes y una colmena. Gracias a estos recursos ganaderos, se obtienen leche, lana, huevo y miel, entre otros productos.

Los habitantes tienen arraigadas sus costumbres y tradiciones, las cuales son: celebración de Semana Santa, en donde participa toda la población católica en el Viacrucis, que consiste en el

recorrido por las manzanas de la comunidad, representado las 12 estaciones o tropiezos que sufrió, de acuerdo a la religión, Jesucristo; posteriormente, se llega al centro de la población en donde se realiza la representación de la crucifixión.

El 24 de junio celebran la fiesta del Santo Patrón San Juan Bautista, iniciando por la madrugada con las mañanitas por los fieles de la comunidad, acompañadas de la banda de viento y mariachi; la comunidad organiza juegos deportivos y culturales durante el día, en la iglesia realizan la celebración de misa, al término de la feria se cierra con la quema de un castillo y el baile popular.

La celebración del 1 y 2 de noviembre se realiza recordando a los fieles difuntos, se les festeja con la colocación de altares, con ofrendas adornadas de flor tradicional amarilla de cempasúchil, dejando éstas en la tumba del que se recuerda.

Los pobladores realizan las fiestas decembrinas, participando fieles católicos, representando tradicionales pastorelas y villancicos, se presentan por manzanas apoyándose los vecinos aportando los tamales, el café, el ponche y las tradicionales piñatas.

Al respecto de las enfermedades que padece la población, las gripes y la tos son identificadas como las principales en los meses de enero, febrero, noviembre y diciembre, que son igualmente señalados como los meses en que tienen presencia las heladas.

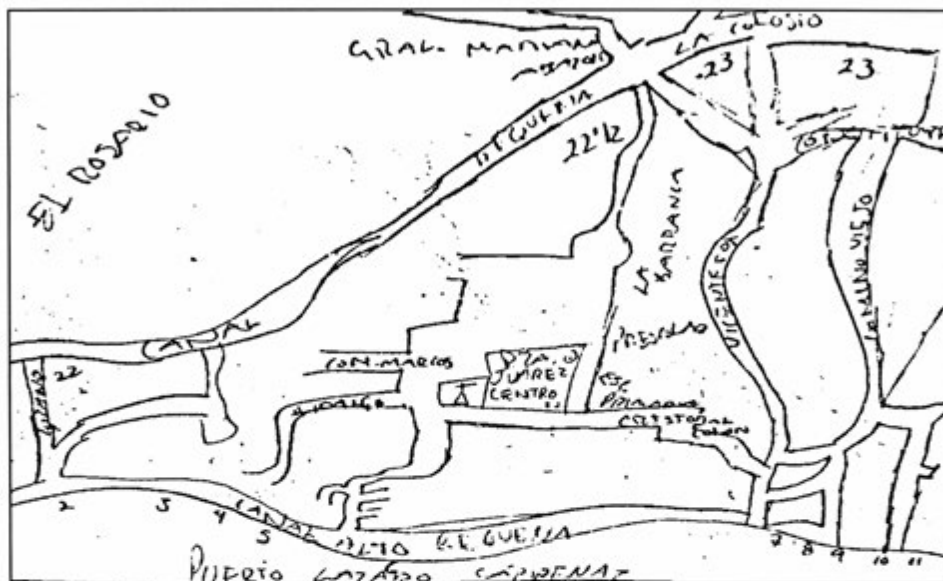
Epidemias como la varicela o el sarampión son temporales, actualmente después de un año, no se ha vuelto a repetir algún caso similar. Por otra parte, los padecimientos de plagas se dan en la siembra, éstas son la presencia de chapulines y el gusano verde, a consecuencia de ésta, con la fumigación es controlada.

Tothie (Tothie de Rojo Gómez) se encuentra en latitud norte de 20° 14', longitud oeste 99° 00' y una altitud de 20000 msnm. Dentro de la superficie local de la comunidad, se presenta un clima templado-semifrío con una temperatura media anual de 17°C y una precipitación total de 475mm. Esto se explica con el calor que hay entre marzo y mayo, comenzando con lluvias el verano y heladas de noviembre a febrero.

Finalmente, los pozos son los que permiten el abastecimiento de agua en la comunidad para consumo humano, de animales y agricultura.



Con el apoyo del Gobernador Miguel Ángel Osorio Chong y el Presidente Municipal, el Ingeniero Abraham Camargo Mera, en octubre de 2009; se realiza la carpeta asfáltica, principal vía de comunicaciones de los límites de Santa María al Puerto Lázaro Cárdenas, abarcando el centro de la población.



Croquis de Tothie (Tothie de Rojo Gómez)

## **V. Adscripción y prácticas culturales**

La adscripción y las prácticas culturales son elementos que dotan de singularidad, y por lo tanto, define a la comunidad frente a otras, motivo por el cual se describen mes por mes los quehaceres que congregan a la población en torno a un objetivo y que constituyen la vida cotidiana de Tothie (Tothie de Rojo Gómez).

### **Enero**

No se hace referencia de alguna festividad durante este mes.

### **Febrero**

No se hace referencia de alguna festividad durante este mes.

### **Marzo**

No se hace referencia de alguna festividad durante este mes.

### **Abril**

No se hace referencia de alguna festividad durante este mes.

### **Mayo**

El 15 de mayo, la población en general se organiza y realiza una peregrinación por las milpas de la comunidad, encabezada por el Comité de la Iglesia donde participan feligreses y tractores adornados, algunos con remolque, y concluye en el centro de la comunidad con un convivio comunal.

### **Junio**

El 24 de junio celebran la fiesta del Santo Patrón San Juan Bautista, iniciando por la madrugada con las mañanitas por los fieles de la comunidad, acompañadas de la banda de viento y mariachi; la comunidad organiza juegos deportivos y culturales durante el día, en la iglesia realizan la celebración de misa; al término de la feria, se cierra con la quema de un castillo y el baile popular.

### **Julio**

Aniversario luctuoso de Javier Rojo Gómez.

### **Agosto**

No se hace referencia de alguna festividad durante este mes.

### **Septiembre**

No se hace referencia de alguna festividad durante este mes.

### **Octubre**

No se hace referencia de alguna festividad durante este mes.

### **Noviembre**

#### **Día de Muertos**

La celebración se realiza el 1 y 2 de noviembre, recordando a sus fieles difuntos se les festeja con la colocación de altares con ofrendas adornadas de flor tradicional amarilla de compaxúchil, dejando éstas en la tumba de quien se recuerda.

### **Diciembre**

#### **Fiestas decembrinas**

Los pobladores realizan las fiestas decembrinas, participando fieles católicos, quienes representan tradicionales pastorelas y villancicos; se presentan por manzanas, apoyándose los vecinos aportando los tamales, el café, el ponche y las tradicionales piñatas.

### **Características de las manifestaciones culturales de la localidad**

#### **Leyendas y lugares sagrados**

Las leyendas predominantes hablan acerca de las brujas, se cree que tienen forma de guajolote y se alimentan de la sangre que “chupan” de los niños pequeños.

Los habitantes no mencionaron la existencia de lugares sagrados.

#### **Comida**

La comida rural de Tothie siempre complace al paladar con sus platillos, como son: nopales en chile verde, nopales en ensalada verde, caldo de pollo acompañado de verduras, mole verde o rojo, huanzontles en chile rojo, chiles rellenos, tortas de papa, guisos que son acompañados de sus tradicionales frijoles a la olla o refritos. En momentos importantes, se prepara la barbacoa de borrego en penca de maguey con horno de tierra.

### **Música**

Cuando la población de Tothie (Tothie de Rojo Gómez) tiene la necesidad de contar con músicos, contratan bandas de viento o mariachis, ya que no cuentan con música propia.

### **Artesanías**

Los primeros pobladores se dedicaban a la jarcia, esta consistía en la venta de artículos elaborados de la fibra del maguey como lazos, estropajos y escobetillas. Estos productos se ofrecían en otros estados y el medio de transporte eran caballos cargados de la mercancía.

Por el alto índice de magueyerías en toda la extensión de Tothie, se producía el pulque y se empleaba a las personas de la misma comunidad. El pulque se volvió la bebida más consumida en esa época, y fue un apoyo económico que influyó de múltiples maneras en todos los eventos antes, durante y después de la Revolución Mexicana; heredada desde antes de la conquista y que durante los años de Revolución no tuvo sólo su mejor auge, sino que además en todas las comunidades de alrededor generó empleo. El pulque se vendía a Macedonio Camargo, quien tenía su domicilio en lo que ahora es la comunidad de El Gómez; era propietario de un alambique, compraban el pulque de la región en grandes cantidades y lo hacía llegar a la ciudad de Actopan.

### **Creencias**

La creencia más representativa es la que corresponde a figuras religiosas; en primer lugar, por orden de importancia, se lo dan al Santo Patrón San Juan Bautista, a la Virgen de Guadalupe y a los otros santos. Además de las imágenes religiosas, otros personajes expresados en las leyendas de la comunidad como las brujas y el diablo (del cual no se dio detalles), constituyen los seres sobrenaturales que acompañan a la comunidad y a sus habitantes en su cotidianidad.

### **Medicina tradicional**

Cuando Tothie era un barrio, los primeros servicios de salud eran de manera empírica, el servicio lo ofrecía la señora Tomasa López de 1900 a 1935, y posteriormente, la señora Ángela Serrano Camargo de 1935 a 1955; por cuestiones de salud dejan de prestar sus servicios y su lugar lo ocupa la señora Eva Oliva Vizuet; los nombres anteriores responden a las personas que daban el servicio en su propio domicilio y cuando se requería lo hacían en casa del enfermo, los partos y enfermedades complicadas los turnaban a la ciudad de Actopan en el centro de salud. No se informó sobre la presencia de yerbero, curandero, sobador, chupador, brujo o adivinador, únicamente el caso de las parteras antes mencionadas.



## VI. Las asambleas. ¿Qué tipos de asambleas hay?

La estructura interna de la comunidad se esquematiza en el siguiente diagrama, que tiene como objetivo conocer el orden y la organización de la comunidad de Tothie (Tothie de Rojo Gómez); la comunicación con las autoridades municipales y la promoción de actividades asignadas a los diferentes comités con un objeto específico. La estructura observada deviene de la existencia de autoridades locales y comités institucionales.

La asamblea más importante es la Asamblea Comunal y la Ejidal, dirigida por el Delegado Municipal y sus colaboradores, quienes convocan a la población que tenga la mayoría de edad o menores casados. Destaca también el Comité de Obras Públicas en el que se trata la elección de autoridades locales (Delegación: Delegado, Presidente, Vicepresidente, Secretario, Tesorero, Vocales y Comandantes). Este comité revisa los asuntos concernientes a caminos y faenas necesarias para la mejora de la comunidad.

Existen otros comités que llevan a cabo asambleas, se trata de los que agrupan a las personas que pertenecen a una categoría específica. Los más importantes son los que resuelven y conocen de asuntos como:

- \*Autoridad local / delegación

- \*Infraestructura

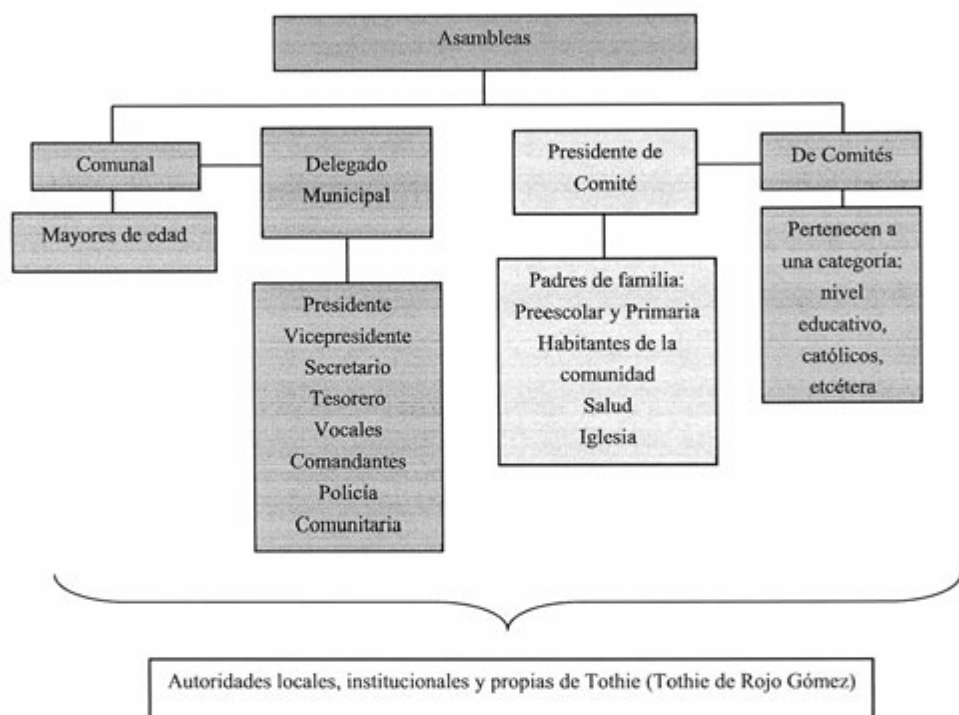
- \*Educación

- \*Salud

- \*Religión

## VII. Estructura interna

Estructura de la organización de Tothie (Tothie de Rojo Gómez), San Salvador, Hidalgo, 2013



El Delegado Municipal y colaboradores: Presidente, Vicepresidente, Secretario, Tesorero, Vocales y Comandantes de manzana, son las autoridades locales elegidas por la comunidad con duración de un año; los tres últimos cargos abarcan un total de cuatro, dos y cuatro personas, respectivamente. A ellos, como ya mencionamos, les compete la convocatoria de la Asamblea Comunal y Ejidal, en donde su representante tiene una duración de dos años y tratan asuntos de índole ejidal y comunal a beneficio de la población misma. En la delegación se tratan asuntos de carácter básico respecto a beneficios de la comunidad misma, así como la organización de faenas, mantenimiento de caminos y canales, así como asuntos generales que atañen al orden y convivencia pacífica de los habitantes.

Se suma a lo dicho, la relación directa que debe existir entre estas autoridades, principalmente el Delegado con las municipales, que permita la exposición de hechos relevantes y necesidades de la población con el fin de ser atendidos o brindar una solución.

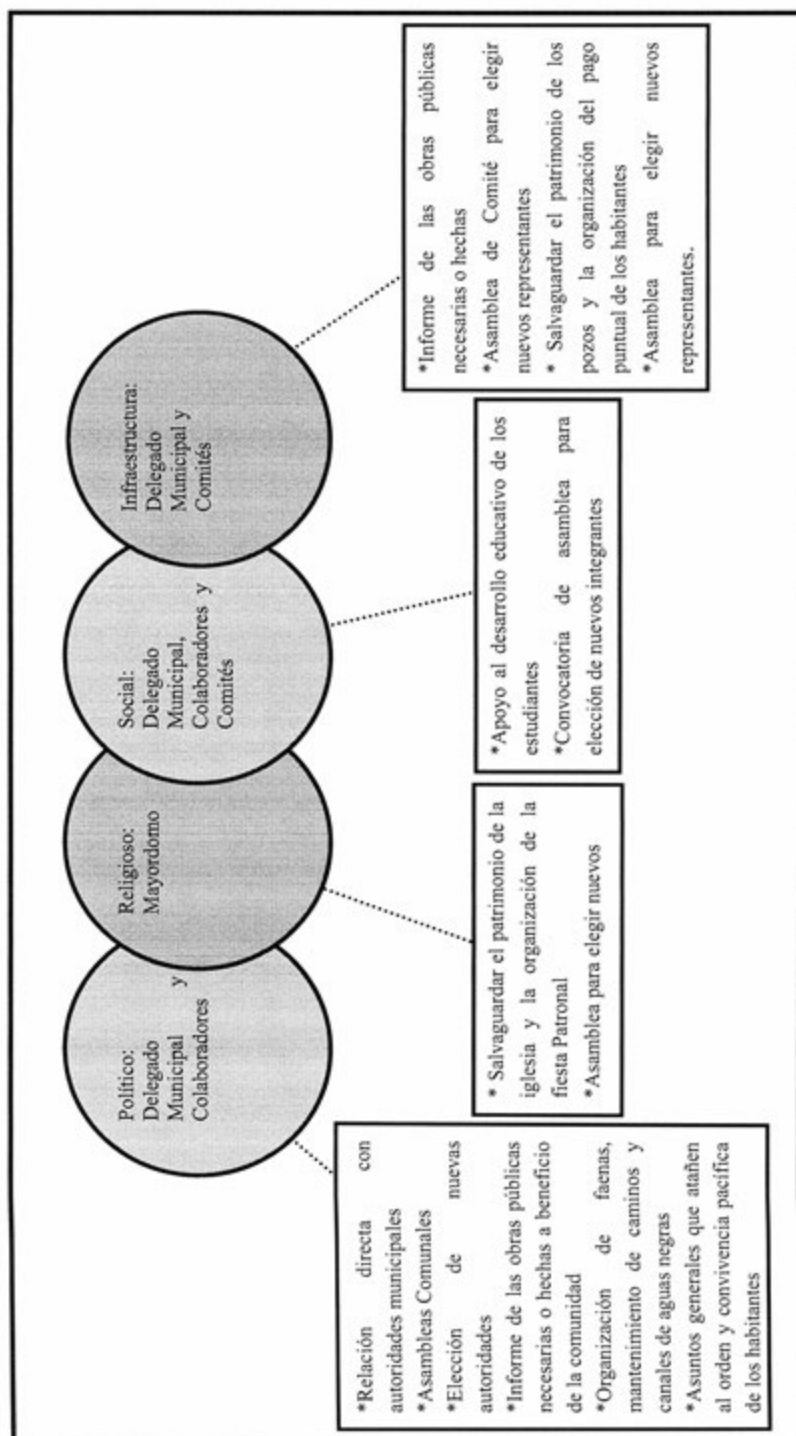
Los comités institucionales refieren a educación en los dos niveles presentes en la localidad: preescolar y primaria; todos tienen como característica su conformación y duración, esto es, un Secretario, Tesorero y Vocales por el lapso de un año. Sabemos que su elección corresponde a la comunidad escolar y quienes ocupan los cargos son padres de familia. Cada uno en función del rubro que encabeza, trata asuntos específicos con la porción de población que corresponde, de los dos comités anteriores de educación podríamos resumir sus actividades en apoyo al desarrollo de los estudiantes; sin embargo, no se menciona, por ejemplo, la especificidad que le compete al cargo.

Por otro lado, uno de los comités propios de la localidad es el Comité de Salud, integrado por un Presidente y Vocal, su elección es comunitaria, su función es el mantenimiento y vigilancia de la casa de salud con una duración de tres años. La asamblea que convoca es la Asamblea General y se centra en la exposición de lo que atañe a este rubro y lo que implica el sustentar el cargo, así como la elección de los siguientes funcionarios. Hay una coordinación por parte del médico hacia el comité para beneficios de la comunidad misma.

Aquí no se cuenta con un Comité de Obras Públicas, esto se desarrolla en tareas que el mismo Delegado, en coordinación con las juntas comunales y sus colaboradores, trabajan para beneficio de la comunidad. Sus integrantes son el Presidente, Secretario, Tesorero y Vocal de la junta comunal; su función es la organización, dirección y cuidado de la comunidad misma con una duración de un año; la asamblea en la que participa es de carácter comunal, donde da cuenta de lo que le corresponde y se eligen en su momento los siguientes habitantes que conformarán el comité.

Finalmente, el Comité de la Iglesia recae en las catequistas y en cuatro feligreses, corresponde al comité una duración de un año, durante este tiempo se encargarán de salvaguardar el patrimonio de la Iglesia y la organización de la fiesta Patronal.

Dentro del Comité de Agua Potable, se desarrollan actividades para la trata de estas mismas y solucionar problemas en donde la comunidad salga a flote en beneficios. Su organización la representa un Presidente, un Tesorero y tres Vocales. Su duración equivale a un año y la elección de la próxima comitiva la delimita el Delegado y sus habitantes.



### **VIII. Participación de la mujer en la organización interna**

La mujer en Tothie de Javier Rojo Gómez, refieren los informantes, ha ocupado cargos dentro de los Comités de Agua Potable, Salud y en los Comités Educativos, por ejemplo, la actual Tesorera del Comité de Agua Potable es una ciudadana y señalan que dicha elección resulta de la votación que se realiza en cada uno de los espacios propios de los comités.

Es importante destacar que el Delegado comentó que las mujeres no tienen presencia dentro de la misma comunidad, a excepción de cuando participan en faenas, en cuestiones del agua, de la iglesia, de los Comités de las Escuela o dentro de la iglesia. Es decir, si participa la mujer dentro de esta comunidad; pero su participación es invisible, debido a que no es reconocida como tal.

Cuando los informantes hablan de la forma de elección para cada autoridad local e integrantes de comités, tampoco exponen la omisión del voto de las mujeres, si a eso sumamos que algunos cargos recaen en ellas, cabe inferir que participan en la toma de decisiones. Sin embargo, se deja de lado su intervención en el resto de los cargos de las autoridades y comités; finalmente, de la organización interna parcial que está en relación directa con las autoridades municipales, es decir, la delegación.

## **IX. Presencia del trabajo de beneficio común (faena o servicio público)**

Las faenas, el trabajo en beneficio común, dependen en su organización y convocatoria del Delegado Municipal y sus colaboradores, también de que la comunidad se organice en función de las necesidades que en infraestructura presente la comunidad.

Los convocados a participar son personas con las siguientes características:

- \*Hombres mayores de 15 años de edad

- \*Adultos sin importar su estado civil

- \*Mujeres amas de casa

Los niños y personas de la tercera edad quedan excluidos de estas actividades; sin embargo, no se les prohíbe su participación; pero tampoco se les obliga a participar. La ayuda voluntaria de los habitantes de Tothie permite que exista una organización a beneficio de ellos mismos, de sus tierras y de su comunidad.

Los habitantes que están obligados a acudir y faltan, son sancionados; estas sanciones consisten en acuerdos que se realizan entre el faltante y el mismo Delegado. A nadie se le obliga participar; pero si ya había un compromiso de participación, entonces es cuando se llega al trato y éste termina siendo una faena en particular.

Actividades que comprenden las faenas:

- \*Mantenimiento y limpieza de caminos para mejorar el acceso a la localidad, revestimiento y manejo de encharcamientos.

- \*Elaboración de cisternas y cuidado de los canales de aguas negras para el almacenamiento y distribución de agua de riego.

## X. Costumbre jurídica, resolución de conflictos, tipificación de faltas y delitos

La organización interna de la comunidad en el tratamiento de faltas y delitos, resolución de conflictos y frecuencia de faltas y delitos, es un elemento que vincula la vida cotidiana de la comunidad. Para el caso de la comunidad de Tothie (Tothie de Rojo Gómez), no existe un reglamento interno escrito o estatuto comunal de convivencia, se describe a la comunidad como regida por “usos y costumbres”, donde entra en vigor parte de la función del Delegado Municipal como máxima autoridad.

Tipo de faltas frecuentes que se cometen en la localidad	Perfil de la persona que los comete (Sexo, edad)	Forma de denunciar la falta (¿A quién se dirigen para hacer la queja?)	¿Quién recibe la denuncia y qué autoridad comunitaria es la que recibe la queja?	¿Cuáles son las faltas que se resuelven en la localidad?	¿Qué autoridad comunitaria interviene para resolver los conflictos?	¿Cuáles son las sanciones más comunes que se aplican?
1. Daño a propiedad privada	Indistinto	Delegado Municipal	Delegado Municipal	Afectación en propiedad ajena	Delegado Municipal	Multas
2. Conflictos matrimoniales	Hombres y mujeres	Delegado Municipal	Delegado Municipal	Pelears matrimoniales	Delegado Municipal	Multas
3. Rifas callejeras de la mano con drogadicción	Jóvenes 15-30 años	La población se comunica al 066 y lo deja a cargo de la Policía Municipal	Policía Municipal de San Salvador	Rifas entre los mismos jóvenes	Policía Municipal	Acuerdos o multas

Se señalan como principales faltas en su consistencia y recurrencia, el daño a los cultivos como propiedad privada por la cosecha, los cuales se turnan con la máxima autoridad local que es el Delegado Municipal; las sanciones que se imponen son multas.

Se argumenta que se han desarrollado en ocasiones, ciertas riñas entre jóvenes que ingieren algún tipo de droga psicoactiva, la cual hace que existan conflictos en la comunidad, y en estos casos, la comunidad se comunica al número 066, dejando el problema a la Policía Municipal; ellos intervienen en la situación llegando a un acuerdo, ya sea con Ministerio Público o acuerdos de multas, sin pasar a mayores acciones.

Existe una celda de un metro cuadrado para hombres y mujeres, pero no refieren qué faltas lo ameritan o cuándo son utilizadas.





## Vixtha de Madero



## Créditos

Participante	Cargo
René Alameda García	Subdelegado
Lourdes Alameda Vázquez	Vecina de la comunidad
Victoria Alameda	Vecina de la comunidad
Fernando Galindo Pacheco	Vecino de la comunidad
Genaro Reyes Pérez	Vecino de la comunidad
Sebastián Zamorano Pérez	Vecino de la comunidad
María Ofelia Salazar Martínez	Vecina de la comunidad
Juan Ángeles Martínez	Delegado

## **I. Identificación general**

La presente monografía pretende exponer la vida social que se presenta en la localidad de Vixtha de Madero, en el municipio de San Salvador y las características particulares que sus habitantes dan a este espacio geográfico, por lo que se referirán algunos aspectos históricos, territoriales, demográficos y se describirá el significado que los habitantes atribuyen a su comunidad.

El origen de esta localidad es reciente y se remonta al año 1971. En esta parte los informantes dijeron que la localidad como tal tiene más de 42 años. Uno de principales motivo de la creación o independencia de la comunidad fue la inquietud de los pobladores por independizarse y así lograr satisfacer las necesidades de la comunidad en aquel momento, pues era una colonia de San miguel, esto quiere decir que la fundación como tal no es considerada en el año de 1971, sólo es importante la independencia que se dio en ese año, así pues los informantes no conocen o ni tienen registro de los primeros pobladores de la comunidad.

El nombre de Vixtha de Madero, proviene del otomí y significa Vixtha que significa pueblo de nopales y Madero por la figura de este mismo, y existe un glifo o símbolo que es la figura de Madero (placa que tiene desde hace unos años.

El INEGI le otorgó a la localidad de Vixtha de Madero la clave 0130540030, y las cifras oficiales del Censo de 2010 reportan que la población asciende a 531 personas: 241 hombres y 290 mujeres, mientras que las autoridades locales manifiestan que la población actual total es de 480 habitantes: 230 son varones y 250 mujeres.

La lengua indígena que se habla en la comunidad es el otomí y el INEGI consignó en 2010 que 200 personas de más de 3 años la hablan y sólo 104 mayores de 3 años es bilingüe. Sin embargo, los informantes sostienen que aproximadamente el 90% de los 480 habitantes que ellos contabilizaron (alrededor de 440) es bilingüe otomí-español de estos según los informantes 60% son hombres y 40% son mujeres.

El analfabetismo es un indicador importante que merece mencionarse, pues los informantes calculan que cerca del 30% de la población no saben leer ni escribir los infamantes aclaran que según lo que saben 50 hombres son analfabetas así como 60 mujeres aproximadamente

lo que indica según los informantes solo el 70% sabe leer y escribir, de acuerdo con sus palabras. Para ampliar el panorama al respecto se revisaron las cifras emitidas por el INEGI en 2010, existen 29 personas analfabetas.

La composición religiosa de la comunidad, según los informantes, está constituida en 100% por católicos y que desconocen que exista otra religión. Los datos que el INEGI expone al respecto son los siguientes: 408 habitantes católicos y 114 adeptos a las religiones protestantes, evangélicas y 3 personas que manifestaron no profesar ninguna religión.

La comunidad, de acuerdo con los informantes, no está dividida, territorialmente por colonias o barrios, más bien por siete manzanas, además el territorio y la tenencia de la tierra corresponde a propiedad privada y bienes comunales. Los entrevistados aluden a que existen 280 familias que habitan en 200 viviendas, mientras que INEGI (2010) confirma que son 134 viviendas (66 más que los datos de los informantes), habitadas por aproximadamente 7 personas, dicen los informantes.

De acuerdo con los informantes, la vivienda de la comunidad es construida principalmente con madera, lámina de cartón, adobe y/o metal y sólo un 30% aproximadamente tiene losa o cemento. La mayoría de las casas cuenta con dos o tres habitaciones, además de la cocina de leña (y solo unas pocas que consumen gas en cilindros solo el 20%) y la fosa séptica como baño, pues la infraestructura y recursos de la comunidad no son suficientes para poder tener drenaje.

Los servicios con los que cuenta la vivienda típica de la comunidad se reducen al suministro de agua que no es potable, pocas reciben electricidad. Dentro del menaje sólo algunas casas cuentan con radio y televisión; el 5% licuadora, refrigerados 2%, un 5% de la población tiene celular, un muy bajo porcentaje que posee vehículo propio, existen molcajetes y molino de manijas.

Los animales domésticos que frecuentemente tienen son gatos y perros, mientras que los borregos, burros, puerco y chivo son los animales de corral que comúnmente poseen.

En cuanto a la infraestructura la comunidad cuenta con preescolar y primaria, juntas constituyen espacios sociales importantes; una cancha deportiva, iglesia y una casa comunitaria. En función de lo anterior es patente la carencia de bachillerato, de escuela

superior y de CONAFE, además de clínica, mercado (aunque existen algunas pequeñas tiendas que facilitan el comercio), plaza y no tiene auditorio.

Para arribar a la comunidad es necesario el paso por la carretera municipal y los medios de transporte más comunes son las combis o colectivos que transitan cada tres o cuatro horas de 7:00 a 18:00 horas. El uso de bestias también es importante aunque en escala media.

La comunidad de Vixtha de Madero se conoce y reconoce como indígena por la lengua otomí, las tradiciones, porque viven pobreza, no hay trabajo, porque está catalogada como marginal, comen lo que encuentran en el campo (nopales, quelites, gusanos, etc.), por su tipo de organización y materiales con que construyen sus casas.



Animales comunes

## II. Cronología histórica mínima

Año	Suceso principal	Descripción
1943	Tornado, plagas, sequías, granizadas, lluvias	Dicen los habitantes que en ese año se juntó todo: tornado, plagas, sequías, granizadas, lluvias. Por lo cual estos fenómenos naturales arrasaron con la comunidad y mencionan que es algo que ha pasado año con año.
1985	Construcción de la iglesia	Mencionan los pobladores que mediante faenas fue como se construyó la iglesia con grandes esfuerzos.
2002	Centro de salud	Mencionan que en ese año se construyó el centro de salud con aportaciones de un 70% el municipio y un 30% la localidad

Como se puede apreciar en cuadro anterior, los hechos relevantes corresponden a los desastres naturales que pasan en la localidad, también por la construcción de la iglesia y la realización de un centro de salud construido pero que en estos momentos no tiene o no da ningún servicio. Esto da cuenta de su importancia del pasado y también se convierten en parte de la construcción social de la comunidad.



Iglesia



### III. Ciclo anual (actividades económicas, emigración, ritos, fiestas y modo de celebración)

El ciclo anual de la comunidad está constituido por los aspectos agrícolas, culturales, religiosos, festividades o celebraciones. En su conjunto constituyen las características que indican la unidad de Vixtha de Madero, al reflejar lo que les resulta importante celebrar y las actividades que se deben realizar para vivir el día a día de acuerdo con sus parámetros.

Actividad Económica	E	F	M	A	M	J	J	A	S	O	N	D
Ciclo agrícola Maíz Frijol				Siembra	siembra	siembra	Desyerbe	Desde la semana 2 Cosecha	Cosecha			
Otros productos: Haba				Siembra (cebada, alfalfa)	La cebada Y la alfalfa dura 3 años					Cosecha	Cosecha	
<b>Fiestas</b>	<b>E</b>	<b>F</b>	<b>M</b>	<b>A</b>	<b>M</b>	<b>J</b>	<b>J</b>	<b>A</b>	<b>S</b>	<b>O</b>	<b>N</b>	<b>D</b>
Fiesta del pueblo								Día 15.				
Patronal								Día 8 al 15. San Juanita de los Lagos				
Carnaval												

Fiestas	E	F	M	A	M	J	J	A	S	O	N	D
Ceremonias												
Escuelas			Primavera	Día del Niño	Día de las Madres							
Otras											Días 1 y 2. Día de Muertos	
Enfermedades	E	F	M	A	M	J	J	A	S	O	N	D
Personas	Gripes											
Animales				Gripes	Diarreas							Gripes
Plagas												
Epidemias												
Otras												
Clima	E	F	M	A	M	J	J	A	S	O	N	D
Lluvias												
Calor												
Sequía												
Heladas												
Tormentas												
Otros												
Escasez de agua	E	F	M	A	M	J	J	A	S	O	N	D
Fuente principal de abastecimiento de agua:	Cada tres días tienen agua por dos horas, se las distribuyen de Pacheco de Allende											

Las personas que mantiene sus cultivos activos continúan sembrando maíz, alfalfa y cebada en ese orden de importancia, los tres productos no comparten las fechas de siembra y cosecha, además sólo la alfalfa según los informantes dura tres años en darse; a partir del 1 de abril y hasta el día 15 se siembran el maíz; la cebada de enero a octubre en este caso, iniciando el proceso de cuidado del cultivo; en los meses de agosto y septiembre, para los mismos productos, se desyerba; finalmente, en octubre, inicia el periodo de cosecha, mismo que finaliza en los últimos días noviembre, en el caso de la cebada en el mes de octubre.



Terreno de cultivo

Las fiestas principales de la comunidad corresponden a la celebración de su conformación como comunidad independiente de Vixtha de Madero el día 15 de agosto y del 8 al 15 de agosto se celebra el Santo Patrono (se juntan las fechas y se hace una gran fiesta el día 15); el 1 y 2 de noviembre la celebración de los difuntos y el 21 de marzo la escuela de la localidad celebra el día de la primavera, el 10 de mayo Día de las Madres y el 30 de abril Día del Niño, con eventos dentro de la institución pro toda la comunidad se reúne para verla y algunos padres de los niños apoyan en bailables o cooperando.

Al respecto de las enfermedades que padece la población, las gripes son identificadas como las principales en los meses de enero, febrero, noviembre y diciembre que son igualmente señalados como los meses en que tienen presencia las heladas y en el mes de mayo existen diarreas que mencionaron se agravan en esos días. Por otra parte, los padecimientos de animales se describen como gripes que suelen presentarse en abril, uno de los meses calurosos y de sequía. Dentro de este mismo rubro se comenta que desconocen si existe alguna plaga, y si es que hay una no la toman como plaga si no como un proceso natural.

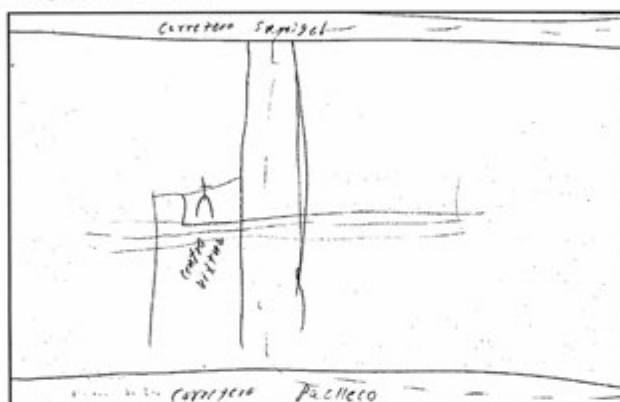
Es importante mencionar que las variaciones climáticas señaladas en la tabla se exponen por los pobladores como “una aproximación” debido a que han observado desde hace 10 años variaciones importantes, lo que les impide, como ocurría antes, dar información certera que describa las condiciones climáticas en cada uno de los meses del año, de tal manera que las lluvias pueden presentarse todo el año o un mes no y pueden ser intensas en los últimos meses de año; la temporada de calor abarca de marzo a septiembre, lo cual coincide con la presencia de sequía que los informantes llama sequía a la falta de productos de consumo básico; mientras que enero, febrero, noviembre y diciembre son señalados como los meses de heladas. Dicen que todo el año se han detectado tormentas constantes que afectan a la comunidad.

Finalmente al no tener un pozo propio están en la espera a que sean surtidos por agua desde la localidad de Pacheco de Allende que es aledaña a la comunidad y ésta es cada tercer día y sólo por dos horas.

#### IV. Croquis regional y de la localidad

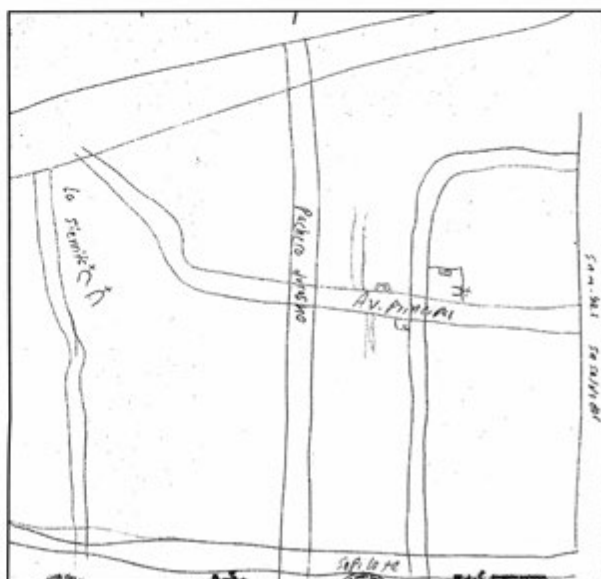
En la siguiente imagen de acuerdo a la información de los pobladores se ubica espacialmente Vixtha de Madero, es posible apreciar que al norte está carretera san miguel y al sur la carretera de pacheco como se ve en la imagen, según los informantes así es como se supone que ellos y las demás personas de las otras comunidades lo entienden.

Llama la atención que se perciben como lugares basándose en carreteras y no en comunidades como tal, pero sobre los cuales la comunidad de Vixtha de Madero gravita en lo económico, político y administrativo.



Croquis de la localidad de  
Vixtha de Madero

Croquis de Vixtha de Madero



## **V. Adscripción y prácticas culturales**

La adscripción y las prácticas culturales son elementos que dotan de singularidad y por lo tanto la define a la localidad frente a otras, motivo por el cual se describen por mes que actividades realizan no son todos los meses pero en algunos si debido a que algunas celebraciones son casi en el mismo mes, estos quehaceres que congregan a la población en torno a un objetivo y que constituyen la vida cotidiana de Vixtha de Madero.

### **Enero a julio**

En estos meses no se mencionó por los informantes ninguna fiesta o celebración.

### **Agosto,**

Del día 8 al 15 de agosto se celebra la Fiesta del Pueblo o Fiesta Patronal, se celebra a San Juanita de los Lagos.

### **Septiembre y octubre**

No se aludió a alguna festividad o celebración en estos meses.

### **Noviembre**

#### **Día de Muertos**

La celebración de Día de Muertos que corresponde a los días 1 y 2 se organiza por casa o familia; consiste en la colocación de ofrendas y/o altares que se componen de comida, bebidas, flores, retratos, además se realiza un convivio con la familia.

### **Diciembre**

En este mes no se mencionó por los informantes ninguna fiesta o celebración.


Es organizada por el Comité de Fiestas, y el padre de la iglesia (persona a quien se le delega la responsabilidad de los actos dentro de la iglesia).

El inicio de la festividad es una misa, se realizan varios bailables los cuales son generalmente organizados por grupos que se contrataron o por alumnos de la primaria, estos son presentados en el centro de la comunidad donde están expectantes las personas; también se instalan juegos mecánicos.

Claro está que el programa de actividades es antes difundido por la comunidad a través de carteles en la calle, también se contratan grupos musicales en la tarde noche para que las personas bailen, en la primera noche se alarga lo más posible el baile.

La gente compra, antojitos y algunos insumos de tiendas o puestos, ya el último día no hay gran variación pero al final y al clausurar se quema un castillo el cual tradicionalmente cada año se quema representado una ofrenda para el santo que celebran.

Todos estos días son el momento justo en el que toda la comunidad se reúna y celebra de manera conjunta, además ser días donde las clases y actividades internas se suspenden.



Celebración de la Fiesta Patronal

### **Características de las manifestaciones culturales de la comunidad**

#### **Leyendas y lugares sagrados**

Las leyendas predominantes hablan acerca de la Mujer de Blanco, que según los pobladores se aparece en las noches, no debe ser vista directamente ya que si se hace muere automáticamente.

En la noche se aparece en el monte una luz azul, según lo pobladores cuando ocurre eso quiere decir que hay dinero enterrado.

Las brujas son otro personaje de las leyendas de la comunidad, se cree que tienen forma de “guajolote” y se alimentan de la sangre que “chupan” de los niños pequeños.

Los habitantes no mencionaron la existencia de lugares sagrados.

### **Comida**

La comida propia de las celebraciones o festividades mencionadas está a cargo de las señoras, se prepara chilaquiles, salsa de chamues, zorrillo relleno de escamoles, quelite de guatonil en salsa, pipián con guajillo, ensalada de nopal. La organización de estos festejos recae en la familia y cada una de ellas coopera con dinero especies o con la realización directa de los alimentos.

### **Música**

Los informantes mencionaron la inexistencia de grupo locales de música que antes había músicos tradicionales pero desde hace 15 años dejaron de existir

### **Danza**

No existen.

### **Vestimenta**

Los hombres visten con sombreros, pantalón, zapatos; la mujer con sombrero, falda y/o pantalón, blusa y zapatos; jóvenes, mezclilla, blusa/playera/camera y zapatos según los informantes esta es la vestimenta que más usan los pobladores.

Mientras que mencionan también existe una vestimenta tradicional la cual es: pantalón, faldas bordadas, trenzas, huaraches y ayates, mocionan que todos lo utilizan, en los días 12 de diciembre, 16 de septiembre y en eventos especiales, para su fabricación son comprados los materiales como mantas y los hacen ellos mismo o en su defecto los compran hechos

### **Artesanías**

No existen.



**Creencias**

En sus creencias aparecen las de si un niño o adulto tiene susto debe ir con la curandera si no puede morir. Otra es que si una mujer está embarazada no debe salir si hay un eclipse, para protegerse de mal, debe ponerse entre sus ropas un seguro.

**Medicina tradicional**

Mencionaron la existencia de yerbero y partera; el es la persona más grande del hogar, ya se la mamá o al suegra, quienes curan a través de limpias con yerbas. La partera murió hace aproximadamente 10 años, ahora se van a Actopan o Pachuca cuando van a nacer un bebé.

## **VI. Las asambleas. ¿Qué tipos de asambleas hay?**

La estructura interna de la localidad se esquematiza en el siguiente diagrama, que tiene como objetivo conocer el orden y la organización de la comunidad de Vixtha de Madero; la comunicación con las autoridades municipales y la promoción de actividades asignadas a los diferentes comités con un objeto específico. La estructura observada deviene de la existencia de autoridades locales y comités institucionales.

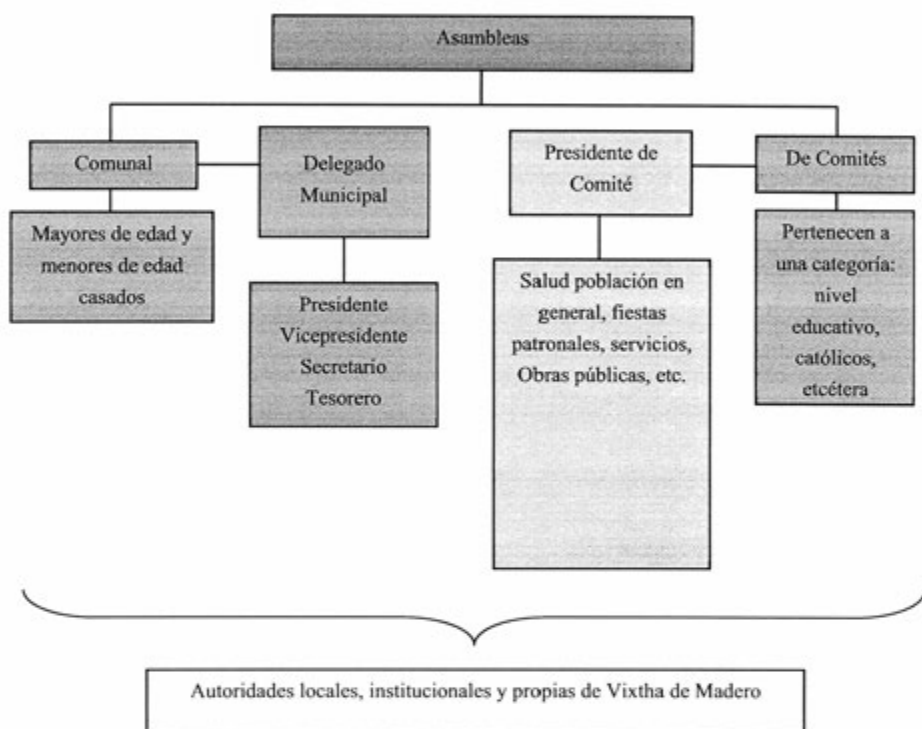
La asamblea más importante es la Comunal, dirigida por el Delegado Municipal y sus colaboradores que convoca a la población que tenga la mayoría de edad. Destaca también el Comité de Obras Públicas en el que se trata la elección de autoridades locales (Delegación: Delegado, Presidente, Vicepresidente, Secretario, Tesorero y Vocales; Comandantes y Policía Comunitaria). Este comité revisa los asuntos concernientes a caminos, panteones y faenas necesarias para la mejora de la comunidad.

Existen otros comités que llevan a cabo asambleas, se trata de los que agrupan a las personas que pertenecen a una categoría específica. Los más importantes son los que resuelven y conocen de asuntos como:

- \*Autoridad local
- \*Infraestructura
- \*Salud
- \*Agua
- \*Fiestas

## VII. Estructura interna

Estructura de la organización de Vixtha de Madero, San Salvador, Estado de Hidalgo. 2013.

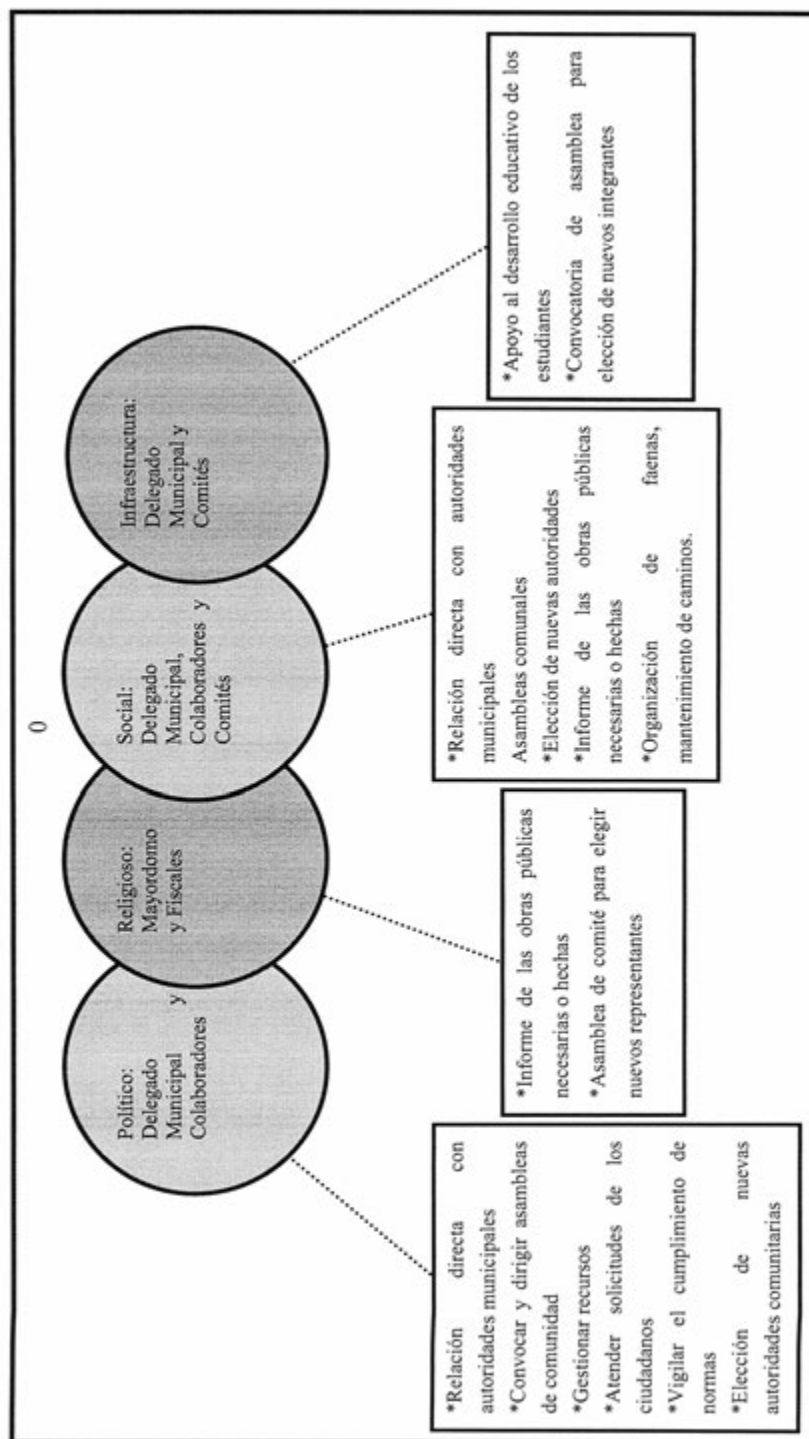


El Delegado Municipal y colaboradores: Presidente, Vicepresidente, Secretario, Tesorero, Vocales, Comandantes y Policía Comunitaria son las autoridades locales elegidas por la comunidad con duración de un año; los tres últimos cargos abarcan un total de cuatro, dos y cuatro personas, respectivamente. A ellos, como ya mencionamos, les compete (junto con el comité de obras públicas) la convocatoria de la Asamblea Comunal donde se eligen a las nuevas autoridades de este carácter, informe de las obras públicas necesarias o hechas, organización de faenas, mantenimiento de caminos y panteón, así como asuntos generales que atañen al orden y convivencia pacífica de los habitantes.

Se suma a lo dicho la relación directa que debe existir entre estas autoridades, principalmente el Delegado, con las municipales que permita por supuesto la exposición de hechos relevantes, carencias, necesidades, etcétera, con el fin de ser atendidos o brindar una solución.

Por otro lado uno de los comités propios de la localidad es el de salud, integrado por un Presidente y Vocal, su elección es comunitaria, su función es el mantenimiento y vigilancia de la casa de salud con una duración de tres años. La asamblea que convoca es General y se centra en la exposición de lo que atañe a este rubro y lo que implica el ostentar el cargo, así como la elección de los siguientes funcionarios.

De este mismo carácter encontramos el Comité de Obras Públicas que está presente en las Asambleas Comunes en coordinación con el Delegado Municipal y sus colaboradores, se integra por Presidente, Secretario, Tesorero y Vocal; su función es la organización, dirección y cuidado de obras públicas; tiene una duración de un año, dentro de esta están los comités de luz, agua y drenaje; la asamblea en la que participa es de carácter comunal donde da cuenta de lo que le corresponde y se eligen en su momento los siguientes habitantes que conformarán el comité.



### **VIII. Participación de la mujer en la organización interna**

La mujer en Vixtha de Madero, refieren los informantes, sí ha ocupado cargos dentro de los comités pero sólo como Auxiliares, y dicen que generalmente las mujeres participan cuando se hacen las votaciones para la fiesta del pueblo y están ahora mismo por ejemplo en el Comité de Feria, donde apoyan las asambleas y realizan lo que se les indica por lo cual la mujer en esta comunidad tiene una participación muy pequeña por no decir nula dentro de la organización, refiriéndose a puestos de importancia porque es innegable que participan pero no tiene poder mayor al de un auxiliar..

Cabe mencionar que alguna vez una mujer ocupó lo que ellos consideran un puesto alto dentro de la comunidad y es el de Subdelegada, donde su función era el apoyo hacia las decisiones del Delegado pero lo cual se deja ver que la mujer en esta comunidad, no tiene un acceso al poder como tal y aún sigue bajo el yugo de los hombres.

Cuando los informantes hablan de la forma de elección para cada autoridad local e integrantes de comités tampoco exponen la omisión del voto de las mujeres, si a eso sumamos que algunos cargos recaen en ellas cabe inferir que participan de manera activa en la toma de decisiones, pero no tiene una real decisión ni tiene la posibilidad de tener el poder sobre su comunidad.

## **IX. Presencia del trabajo de beneficio común (faena o servicio público)**

Las faenas, el trabajo en beneficio común, dependen en su organización y convocatoria del Delegado Municipal y sus colaboradores, así como del Comité de Obras Públicas en función de las necesidades que en infraestructura presente la comunidad.

Los convocados a participar son personas con las siguientes características:

- \*Hombres mayores de 18 años de edad y menores de 70 años
- \*Adultos sin importar su estado civil
- \*En ocasiones las mujeres las mujeres participan en actividades que no requiera un esfuerzo físico muy grande.

Mientras que los niños y personas de la tercera edad quedan excluidos de estas actividades, también mencionaron que los panteoneros, personas enfermas o que no tengan capacidades físicas tampoco realizan faenas.

Los habitantes que están obligados a acudir y faltan son sancionados con multas que van de los \$100 pesos a lo que considere el Delegado, además de la ejecución de la faena no atendida; el pase de lista que se lleva a cabo para asegurarse de la asistencia a esta labor hace posible la emisión de recibos para los faltantes.

Actividades que comprenden las faenas:

- \*Mantenimiento y limpieza de caminos para mejorar el acceso a la localidad, revestimiento y manejo de encharcamientos.
- \*Elaboración de cisternas y cuidado de cunetas para el almacenamiento y distribución de agua de riego (aguas negras).
- \* Limpieza del panteón de la localidad.

## X. Costumbre jurídica, resolución de conflictos, tipificación de faltas y delitos

La organización interna de la comunidad en el tratamiento de faltas y delitos, resolución de conflictos y frecuencia de faltas y delitos, es un elemento que vincula la vida cotidiana de la comunidad. Para el caso de la comunidad de Vixtha de Madero, no existe un reglamento interno escrito o estatuto comunal de convivencia, más bien se describe a la comunidad como regida por “usos y costumbres”, donde entra en vigor parte de la función del Delegado Municipal como máxima autoridad.

Tipo de faltas frecuentes que se cometen en la localidad	Perfil de la persona que los comete (Sexo, edad)	Forma de denunciar la falta (¿A quién se dirigen para hacer la queja?)	¿Quién recibe la denuncia y qué autoridad comunitaria es la que recibe la queja?	¿Cuáles son las faltas que se resuelven en la localidad?	¿Qué autoridad comunitaria interviene para resolver los conflictos?	¿Cuáles son las sanciones más comunes que se aplican?
1. Robo de cable de energía	Jóvenes de 16-18 años	Delegado Municipal	Delegado Municipal	Conflictos simples	Delegado Municipal	Multas además de devolución de lo robado
2. robo casa habitación	Jóvenes de 16-18 años	Delegado Municipal	Delegado Municipal	Robo de objetos	Delegado Municipal	Una multa y la devolución de lo robado
Iglesia santos	Jóvenes de 16-18 años	Delegado Municipal	Delegado Municipal	Robo de objetos sagrados	Delegado Municipal	Multas además de devolución de lo robado
Escuelas equipo de computo	Jóvenes de 16-18 años	Delegado Municipal	Delegado Municipal	Robo de objetos	Delegado Municipal	Multas además de devolución de lo robado




Se señalan como principales faltas en su consistencia y recurrencia el robo a casa, iglesia, escuela primaria y cables de energía eléctrica; los cuales se turnan con la máxima autoridad local que es el Delegado Municipal, las sanciones que se imponen son multas de ser necesarios o este concilia de manera verbal a los involucrados.

Se argumenta que se han presentado conflictos que ameriten la intervención de autoridades distintas a las locales, pues se nos siempre han logrado acuerdos internos para la resolución de estas situaciones.

Pero no existen celdas para hombres y mujeres, sólo se retiene a una persona en la delegación, para hacer un juicio conciliador; a los infractores se les detiene por 12 horas para que expliquen la situación.

## Xuchitlán



## Créditos

Participante	Cargo
Justino Aguilar Mejía	Delegado Municipal
Eduardo Antonio Felipe	Subdelegado
Miguel Ángel Francisco Caro	Secretario
Maribel Francisco Bothó	Tesorero
Juan José Pérez Mejía	Celador
Juan Pérez García	Comité de la Iglesia

## I. Identificación general

La presente monografía pretende exponer la vida social de la localidad de Xuchitlán, municipio de San Salvador, y las características particulares que sus habitantes dan a este espacio geográfico, por lo que se referirán algunos aspectos históricos, territoriales y demográficos, así como la descripción del significado que los habitantes atribuyen a su localidad en torno a lo indígena o no indígena.

El origen de la localidad se remonta al año de 1750. Los habitantes comentan que son de descendencia Otomí, pues hace 250 años arribó a lo que hoy es Xuchitlán, un grupo de personas que se asentaron en la zona, éstos primeros pobladores también fueron quienes le otorgaron el nombre a la localidad.

El nombre de Xuchitlán, proviene del náhuatl y significa *lugar de las flores*, y actualmente no existe un glifo antiguo ni moderno que los represente.

El INEGI le otorgó a la localidad de Xuchitlán la clave 130540040, y de acuerdo a sus autoridades, la población actual total es de 5200 habitantes, de los cuales el 45 % son hombres y el otro 55 % mujeres. Sin embargo, cifras oficiales reportan en el censo INEGI (2010), que la población total es de 832 habitantes, donde 418 son hombres y 414 mujeres.

La lengua indígena hablada en la localidad es el otomí-hñã-hñú, y según las autoridades el 80 % de sus habitantes hablan la lengua, el INEGI (2010) señala que 625 habitantes de 3 años y más la hablan, los informantes también hacen mención de que las personas que conocen la lengua indígena, son bilingües, característica que se origina por el uso de la lengua indígena y el español, por su parte el INEGI (2010) alude a un total de 608 personas de 3 años y más en dicha categoría.

El analfabetismo es un indicador importante que merece ser mencionado, pues de acuerdo con los informantes se calcula que cerca del 10% de la población, entre hombres y mujeres, no saben leer ni escribir. Para ampliar el panorama al respecto se revisaron las cifras emitidas por el INEGI en 2010 en dos grupos de edades: personas entre 8 y 14 años que no saben leer ni escribir y personas mayores de 15 años analfabetas, correspondiendo al primer grupo ninguna persona y para el segundo 92.

La composición religiosa de la localidad, está constituida en un 80 % por católicos, y el 20 % restante profesa una religión protestante, aunque no especifican de que tipo. Los datos que el INEGI (2010) expone al respecto son los siguientes: 727 habitantes son católicos, mientras que 90 personas son adeptos a las religiones protestantes y nueva personas más son ateos.

La localidad, de acuerdo con los informantes, está dividida territorialmente en siete manzanas: Xuchitlán, La Flor, Chichimecas, Mezquital, Cerro Bravo, El Monthe y El Carrito. Se hizo mención de que las autoridades ya consideran a estas manzanas como localidades independientes, pero al parecer la población sigue considerándose parte de la localidad de Xuchitlán. El territorio corresponde a propiedad privada, terreno ejidal y agrícola. Se alude por parte de los habitantes que 1000 es el número de familias que viven en la localidad en un total de 1500 viviendas, habitadas por cinco, seis o siete personas; existiendo una diferencia de 1273 viviendas al comparar estas cifras con las dadas por el INEGI (2010), que señalan un total de 227 viviendas, de las que sólo 177 están habitadas.

La vivienda se caracteriza por estar construida principalmente con block en los muros y de concreto o lámina en los techos, el suelo en todas es de concreto y la mayoría está conformada por tres habitaciones; además, tienen cocina donde se emplea fogón a pesar de la disponibilidad de gas en algunos hogares. Se debe mencionar que la mayoría de las viviendas tiene baño.

Los servicios con los que cuenta la vivienda típica de la localidad son: agua en el 90 %, electricidad en el 95 % y drenaje en el 80 %. También se hace mención de que ninguna casa cuenta con teléfono fijo, un 40 % tiene celular y el 40 % dispone de boiler que funciona con gas, mientras que un 20 % de los hogares tienen vehículo propio. Dentro del menaje se considera por los informantes, que el 90 % de las casas tiene radio, el 70 % cuenta con televisión y licuadora, el 50 % tiene refrigerador y sólo el 3 % computadora; el acceso a internet en la zona aún no existe.

Los animales domésticos que frecuentemente se tienen son gatos, perros y aves, estas últimas sólo ocasionalmente; por otro lado, los borregos, chivos, vacas, puercos, gallinas, guajolotes, patos y gansos son los animales de corral que poseen. Muy pocos tienen animales de carga como burros y caballos.

En cuanto a la infraestructura de la localidad tienen preescolar, primaria, secundaria técnica y Colegio de Bachilleres (COBAEH) que constituyen espacios sociales importantes. Cuentan con seis canchas deportivas, una iglesia, cinco capillas y un templo. Para la administración de justicia se tienen seis Delegaciones en la localidad y seis Centros de Reclusión para hombres y mujeres; para cuestiones de salud se cuenta con el centro de salud. Además de dos panteones, uno en Cerro Blanco y otro en Xuchitlán; se cuenta con un mercado donde se abastecen, junto con alrededor de 35 tiendas. Los informantes comentaron que hace aproximadamente 25 o 30 años se contaba con plaza, pero los conflictos entre los habitantes evitaron que se mantuviera.

Para arribar a la localidad es necesario el paso por la carretera municipal y los medios de transporte más comunes son las combis o colectivos, las cuales tienen un horario de salida de cada 30 minutos, también se fácil desplazarse por vehículo propio. El uso de bestias como burros y caballos también es importante aunque en una escala menor.

La localidad de Xuchitlán se conoce y reconoce como indígena por parte de sus habitantes, al asegurar que son herederos de un conocimiento ancestral, esto es un conocimiento heredado de esta condición, lo que se refuerza con el uso de la lengua indígena que persiste junto con su patrimonio cultural tratado más adelante.

## II. Cronología histórica mínima

Año	Suceso principal	Descripción
1845	Iglesia	En ese año se inicia la construcción de la iglesia.
1945	Helada	Fue en el invierno de 1945 cuando una helada quemó los cultivos de la localidad, afectado su economía.
1970	Luz eléctrica	Es cuando se construye la infraestructura necesaria para llevar el servicio de luz eléctrica a Xuchitlán.
1973	Clínica	Se construye el centro de salud, que contribuye a mejorar la calidad de vida de la localidad.
1975	Secundaria	En este año se le da la oportunidad a los niños de la comunidad de seguirse preparando en la escuela secundaria que se construye.
1980	Primera pavimentación	Por primera vez en la historia de éste lugar se ejecuta un proyecto de pavimentación.
2006	Se coloca la primera piedra del COBAEH	El acto fue encabezado por el entonces Presidente del Estado de Hidalgo Miguel Ángel Osorio Chong.
2011	Sequia	Hace pocos años fue cuando el intenso calor y la falta de agua provocaron una fuerte sequía, se comenta que las pencas de maguey se secaron por completo.

Como se puede apreciar en la tabla anterior a pesar de que la fundación de la localidad fue hace poco más de 250 años, los hechos relevantes para los habitantes son muy recientes. Entre ellos se mencionan lo que involucran el mejoramiento en la infraestructura del lugar, como la construcción del centro de salud, la iglesia, el COBAEH, la escuela secundaria, y el programa de pavimentación de Xuchitlán. También se mencionan dentro de las fechas importantes cuando se les dio el acceso a los servicios públicos de luz y agua. Respecto al clima se comentan los acontecimientos que han afectado drásticamente sus cultivos y cosechas, entre ellos se menciona una helada y una fuerte temporada de sequía.

### III. Ciclo anual (actividades económicas, emigración, ritos, fiestas y modo de celebración)

El ciclo anual de la localidad está constituido por los aspectos agrícolas, culturales, religiosos, festividades o celebraciones, que en su conjunto constituyen las características que indican la unidad de Xuchitlán al reflejar lo que les resulta importante celebrar y las actividades que se deben realizar para vivir el día a día de acuerdo con sus parámetros.

Actividad Económica	E	F	M	A	M	J	J	A	S	O	N	D
Ciclo agrícola			Siembra			Cosecha				Cosecha		
Maiz												
Frijol												
Otros productos:												
Avena, tomate, chile, alfalfa, calabaza, árboles frutales (higos, duraznos, tunas y granada)			Siembra			Cosecha de hortaliza	Cosecha de árboles frutales					
<b>Fiestas</b>	<b>E</b>	<b>F</b>	<b>M</b>	<b>A</b>	<b>M</b>	<b>J</b>	<b>J</b>	<b>A</b>	<b>S</b>	<b>O</b>	<b>N</b>	<b>D</b>
Fiesta del pueblo												



Fiestas	E	F	M	A	M	J	J	A	S	O	N	D
Patronal	Día 20. Fiesta Patronal											
Carnaval		Carnaval										
Ceremonias			5to viernes. Semana Santa									Día 12. Virgen de Guadalupe.
Escuelas				Día 30. Día del Niño							Día 1 y 2 Día de Muertos.	
Otras									Día 16. Grito de Independencia.			Día 24. Navidad

Enfermedades	E	F	M	A	M	J	J	A	S	O	N	D
Personas		Gripe		Varicela								
Animales												
Plagas												
Epidemias												
Otras												

Clima	E	F	M	A	M	J	J	A	S	O	N	D
Lluvias												
Calor												

Clima	E	F	M	A	M	J	J	A	S	O	N	D
Sequia												
Heladas												
Tormentas												
Otros												

Escasez de agua	E	F	M	A	M	J	J	A	S	O	N	D
Fuente principal de abastecimiento de agua:	Cada manzana cuenta con un pozo, pero es hasta cada tercer día es cuando disponen de agua.											

Hasta ahora la principal característica de la agricultura es que depende de las condiciones climáticas de la zona, como ya se mencionó anteriormente, cambios drásticos como temporadas largas de sequía o intensas heladas pueden afectar de forma importante el motor económico de Xuchitlán. A pesar de eso, siguen incursionando en el cultivo de maíz y frijol sembrando en el mes de marzo y cosechando en los meses de junio y octubre. Se siembran muchos otros productos y hortalizas como: avena, tomate, chile, alfalfa, calabaza, árboles frutales de higos, duraznos, tunas y granada, sembradas en el mes de marzo y cosechando en los meses de junio y julio.

Las fiestas principales de la localidad corresponden en orden cronológico a la Fiesta Patronal y Fiesta del Pueblo que se realizan el 20 de enero; posteriormente la celebración del Carnaval a partir del primero de febrero; el quinto viernes de marzo se celebra la Semana Santa; en abril el día 30 se festeja el Día del Niño; el 16 de septiembre el Grito de Independencia; el 01 y 02 de noviembre la celebración de Día de Muertos y el 12 de diciembre se realiza otra ceremonia, así como el día 24 celebrando la Navidad.

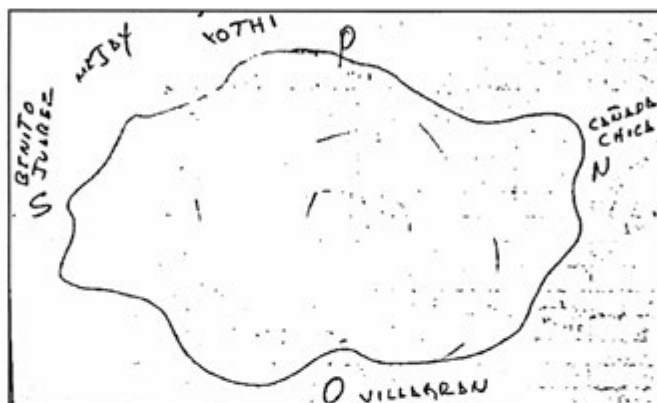
Sobre las enfermedades que padece la población, se menciona la gripe que afecta principalmente en el mes de febrero y que coincide con la temporada de frío; también se comenta la varicela para los meses de abril y mayo. Para los animales no se hace referencia por los habitantes, sobre alguna enfermedad; pero dentro de este mismo rubro se comenta que las plagas son pequeños insectos que atacan sus cultivos en los meses de enero y febrero.

Es importante mencionar que las variaciones climáticas señaladas en la tabla anterior se exponen por los pobladores como “una aproximación” debido a que han observado desde hace algunos años variaciones importantes, lo que les impide, como ocurría antes, dar información certera que describa las condiciones climáticas en cada uno de los meses del año. De tal manera que las lluvias pueden presentarse de forma más intensa durante el mes de febrero, y la temporada de calor suele iniciar en el mes de marzo prolongándose hasta agosto; los fríos se dejan sentir en los meses de enero, febrero, octubre, noviembre y diciembre.

Finalmente los pozos que se tienen por manzana son los que permiten el abastecimiento de agua en la localidad para consumo humano, de animales y actividades domésticas; sin embargo, no se proporcionó su ubicación o alguna otra referencia sobre estos suministros de agua.

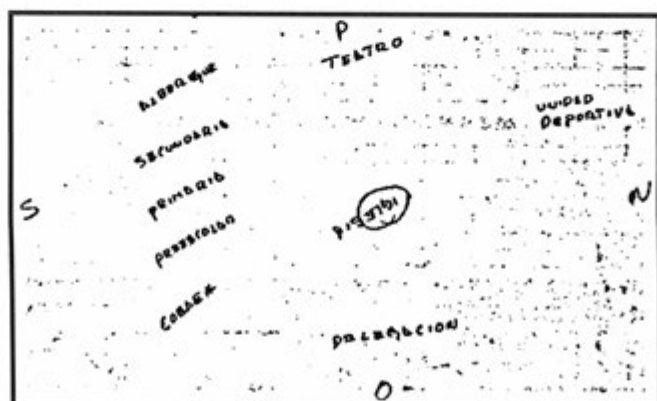
#### IV. Croquis regional y de la localidad

La siguiente imagen se elaboró de acuerdo a la información que los pobladores proporcionaron sobre la ubicación de Xuchitlán, y su relación con las comunidades vecinas. Se puede observar fácilmente como colinda con las localidades de Benito Juárez, Mejay, Xothi, Cañada Chica y Villagrán.



Croquis regional de la localidad de Xuchitlán

En el siguiente mapa se aprecian los principales espacios dentro de la localidad. De esta manera podemos dar cuenta de la infraestructura, por ejemplo el albergue, los edificios escolares (preescolares, primarios y secundarios).



Croquis regional y de la localidad Xuchitlán

## **V. Adscripción y prácticas culturales**

La adscripción y las prácticas culturales son elementos que dotan de singularidad a las localidades y por lo tanto las definen frente a otras, motivo por el cual se describen mes por mes los quehaceres que congregan a la población en torno a un objetivo y que constituyen la vida cotidiana de la localidad de Xuchitlán, además se brindan elementos para sustentar o rechazar si su vida social es de carácter indígena.

### **Enero**

#### **Fiesta Patronal y Fiesta del Pueblo**

Según los informantes la celebración inicia a partir del día 17 y se prolonga hasta el día 20 de enero. Por cooperación se organizan los eventos en los que intervienen todos los habitantes de la localidad, se suele acompañar con música regional, como los huapangos.

### **Febrero**

#### **Carnaval**

Se lleva a cabo el día 05 de febrero, para ello se organiza toda la comunidad para festejar un divertido y tradicional carnaval. No puede faltar la música tradicional, que alegra la festividad.

### **Marzo**

#### **Quinto viernes**

Esta festividad se realiza una semana antes de Semana Santa. Consiste en realizar procesiones por toda la localidad, con las imágenes de religiosas de la Xuchitlán.

### **Abril**

#### **Día del Niño**

La festividad se realiza en las escuelas, para festejar a los niños de la región; se acostumbra organizar un convivio en el que los festejados se divierten.

### **Septiembre**

#### **Fiestas Patrias**

El día 16 de Septiembre se realiza una representación del Grito de Independencia.

## **Noviembre**

### **Día de Muertos**

La celebración de día de muertos corresponde a los días 01 y 02, se organiza por casa o familia; consiste en colocar ofrendas y/o altares que se componen de comida, bebidas, flores, retratos y sahumerios (incensarios), además se realiza un convivio con la familia.

## **Diciembre**

### **Virgen de Guadalupe**

Se celebra el día 12.

### **Navidad**

La celebración se lleva a cabo el día 24, es una festividad familiar, en la que se preparan alimentos típicos y se convive en los hogares.

## **Características de las manifestaciones culturales de la localidad**

### **Leyendas y lugares sagrados**

La leyenda predominante habla acerca del cerro del Santaro, los habitantes comentan que existe un agujero en él, de donde “sale el mal”.

Respecto a las creencias, se menciona que las mujeres embarazadas deben ponerse seguros en las noches de luna llena para no afectar al bebé, en este aspecto también se comenta que en los últimos días del embarazo se deben dar masajes para acomodar al feto y que no haya complicaciones durante el parto. Otra creencia hace mención de que se puede usar algo de color rojo junto con la vestimenta para cortar el “mal de ojo”.

Los habitantes no mencionaron la existencia de lugares sagrados, ni de cantos, poemas o cuentos dentro de la localidad.

### **Comida**

En ocasiones especiales como son las fiestas de bautizo, boda, confirmación, salida de la escuela las familias preparan de manera particular el mole rojo, el arroz rojo y frijoles refritos, acompañado de la barbacoa. Para posadas preparan tamales, atole de chocolate, fresa entre otros sabores.

Entre la comida de fiesta característica está la barbacoa de borrego, son los señores quienes se dedican a la matanza de los animales y la preparación de la carne en el horno de tierra, se puede decir que es su especialidad. Las señoras se encargan de cocinar el mole verde o rojo,

arroz, frijoles, tortillas y tlacoyos. La organización es colectiva, se fija una cooperación en especie, dinero o trabajo.

Según la temporada también se puede comer flor de palma, gualumbos, flor de garambullo, flor de sábila, nopales, quelites.

### **Música**

Los músicos que tienen presencia en la localidad, son quienes se encargan de acompañar las festividades, en conjunto conforman un solo grupo organizado por ellos mismos, que se caracterizan por tocar música típica y melodías propias como los huapangos. Sus presentaciones son voluntarias así como el pago que se les hace; cabe señalar que los integrantes mencionan que los instrumentos utilizados les fueron heredados para seguir con la tradición.

### **Danza**

Xuchitlán no cuenta con un grupo de danza dentro de su localidad, según los informantes.

### **Vestimenta**

La vestimenta tradicional la portan hombres y mujeres durante las fiestas importantes del pueblo, como la Fiesta Patronal, el Día de Muertos y la feria. Las mujeres portan blusas de manta y falda, mientras que los hombres usan pantalón y camisa de manta, acompañado de paliacate y sombrero.

### **Artesanías**

Los principales productos elaborados por los habitantes son el ixtle, ayates, esponjas, bolsas y chalecos, todos ellos derivados del maguey, y son comercializados en los municipios de Ixmiquilpan y Actopan. En la producción participan alrededor de 130 personas originarias de la localidad y quienes mencionan haber aprendido este arte de generaciones pasadas.

### **Creencias**

Sin querer emplear el nombre, los habitantes creen fuertemente en “el diablo”, que lo asocian con el Cerro Santaro que se encuentra en la localidad. También se tienen varios mitos y creencias que involucran a las mujeres embarazadas y a los bebés que vienen en camino.

No se mencionó pero se puede considerar que los habitantes también creen en “*La Llorona*” y en “*La bruja*” pues son relatos muy bien distribuidos por la localidad.

Además de las imágenes religiosas de Xuchitlán.

### **Medicina tradicional**

Para recuperar la salud, los informantes negaron las prácticas de medicina a través de un médico tradicional, refiriendo que ante algún padecimiento o enfermedad recurren a la clínica de salud de la localidad.

No se dio cuenta de la presencia de yerbero, curandero, chupador, brujo, rezandero, partera o adivinador, pero si se mencionó la presencia de cuatro sobadores, se trata de hombres y mujeres de aproximadamente 50 años, todos ellos originarios de Xuchitlán. Para trabajar se presentan en las casas de sus pacientes, donde soban a los enfermos y así remedian sus malestares.



## VI. Las asambleas. ¿Qué tipos de asambleas hay?

La estructura interna de la localidad se esquematiza en el siguiente diagrama, que tiene como objetivo conocer el orden y la organización de la localidad de Xuchitlán; la comunicación con las autoridades municipales y la promoción de actividades asignadas a los diferentes comités con un objeto específico. La estructura observada deviene de la existencia de autoridades locales y comités institucionales.

La asamblea más importante es la Comunal y se dirige a la mayoría de población que es mayor de edad, se encabeza por el Delegado Municipal y sus colaboradores, además del Comité de Obras Públicas donde se trata la elección de autoridades locales (Delegación: Delegado, Presidente, Vicepresidente, Secretario, Tesorero y Vocales; Comandantes y Policía Comunitaria), y obras públicas que corresponden a caminos, panteones y faenas necesarias para la mejora de la localidad.

Se debe hacer especial mención del Consejo de Ancianos que se tiene en Xuchitlán, actualmente solo está constituido por el señor Faustino Martínez López. Su función es la de participar, opinar y apoyar en el mejoramiento de la localidad, sobre todo a nivel de infraestructura.

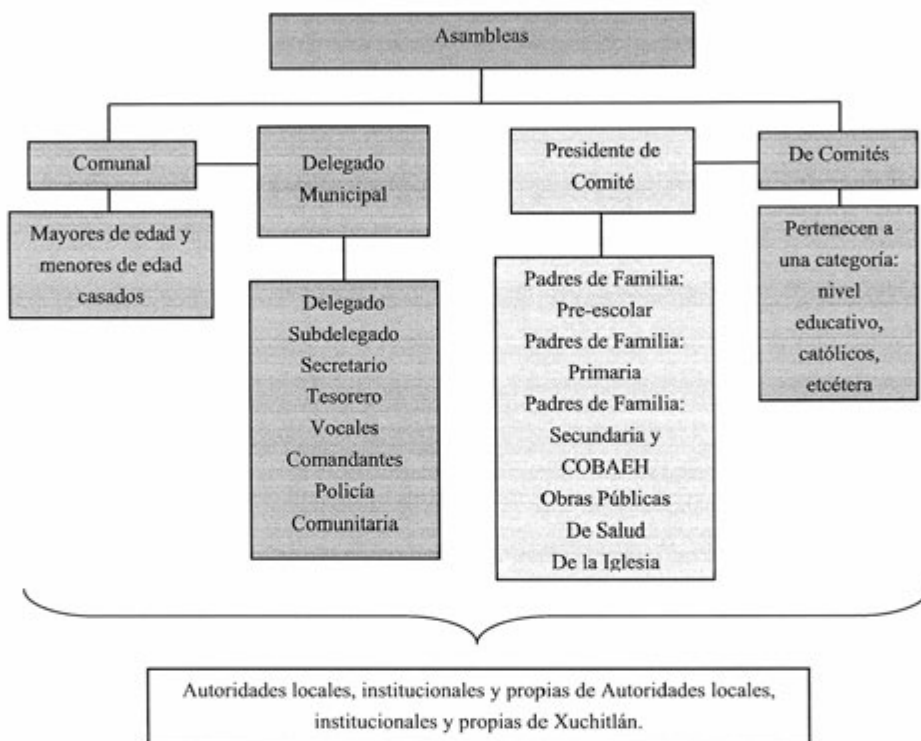
Por otra parte, las asambleas están bajo la responsabilidad del resto de los comités existentes en la localidad y atañen a personas que pertenecen a una categoría específica, por ejemplo padres de familia de los diferentes niveles educativos; también se encuentran los comités de salud, religioso, ejidal, agua potable entre otros, en consecuencia se tratan asuntos propios de dicha pertenencia y actividad, lo que será descrito posteriormente.

Lo apenas señalado constituye un elemento muy importante de la localidad pues la estructura y conformación de los comités han hecho trascender a la localidad, las actividades de estas agrupaciones se pueden resumir en:

- \*Autoridad local
- \*Infraestructura
- \*Educación
- \*Salud
- \*Religión

## VII. Estructura interna

Estructura de la organización de Xuchitlán, San Salvador, Hidalgo, 2013



El Delegado Municipal y colaboradores: Subdelegado, Secretario, Tesorero, Vocales, Comandantes y Policía Comunitaria son las autoridades locales elegidas por la localidad con duración de un año. A ellos, como ya mencionamos, les compete (junto con el Comité de Obras Públicas) la convocatoria de la Asamblea Comunal donde se eligen a las nuevas autoridades de este carácter, informe de las obras públicas necesarias o hechas, organización de faenas, mantenimiento de caminos y panteón, así como asuntos generales que atañen al orden y convivencia pacífica de los habitantes.

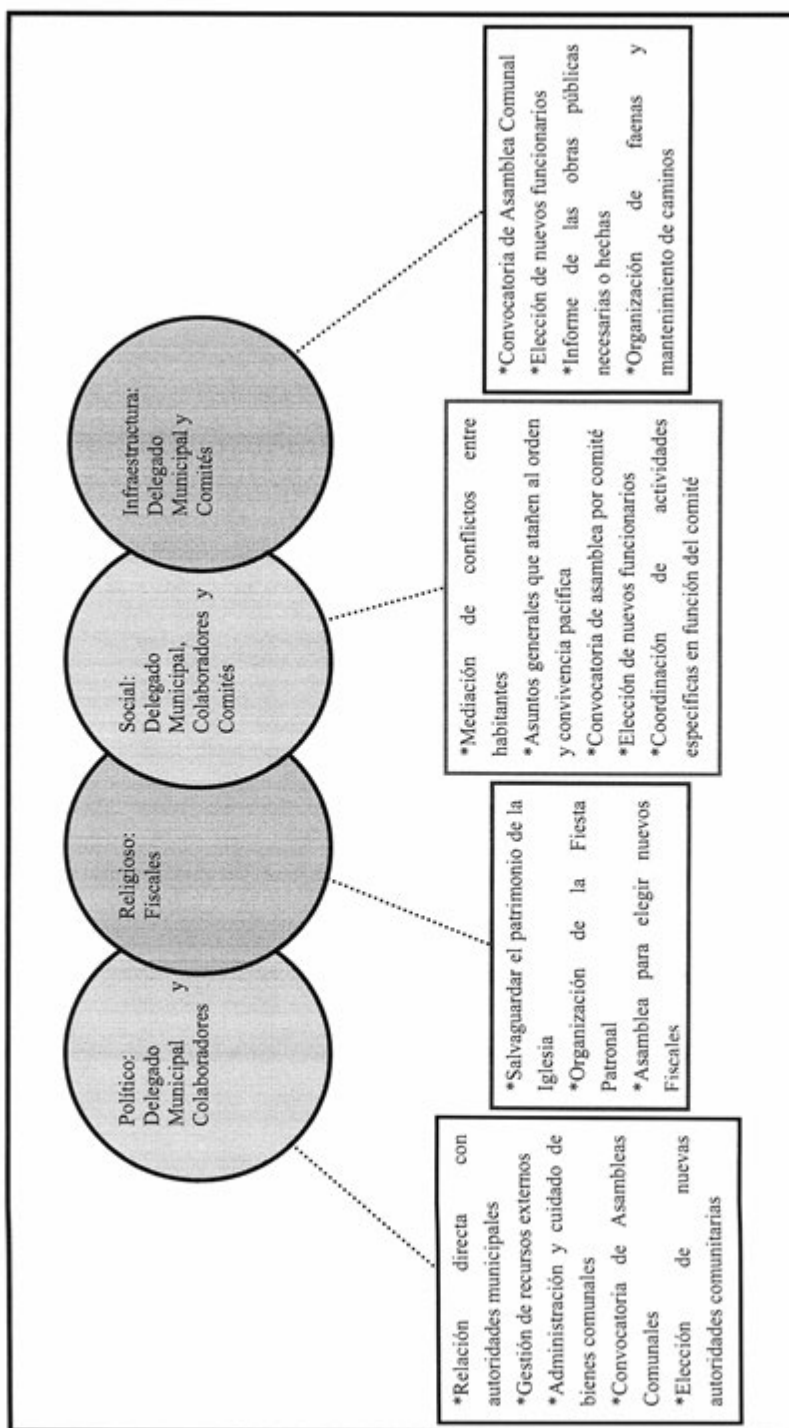
Se suma a lo dicho la relación directa que debe existir entre estas autoridades, principalmente el Delegado, con las municipales pues eso permite la exposición de hechos relevantes, carencias, necesidades, etcétera, con el fin de ser atendidos o brindar una solución.

Los comités institucionales refieren a educación en los tres niveles presentes en la localidad: preescolar, primaria y telesecundaria, todos tienen como característica su conformación y duración, esto es un Secretario, Tesorero y Vocales por el lapso de un año. Sabemos que su elección corresponde a la comunidad escolar y quienes ocupan los cargos son padres de familia. Cada uno en función del rubro que encabeza trata asuntos específicos con la porción de población que corresponde, de los tres podríamos resumir sus actividades en apoyo al desarrollo de los estudiantes, sin embargo no se menciona por ejemplo la especificidad que le compete al cargo.

Por otro lado uno de los comités propios de la localidad es el de salud, integrado por un Presidente y Vocal, su elección es comunitaria, su función es el mantenimiento y vigilancia de la casa de salud con una duración de un año. La asamblea que convoca es general y se centra en la exposición de lo que atañe a este rubro y lo que implica el ostentar el cargo, así como la elección de los siguientes funcionarios.

De este mismo carácter encontramos el Comité de Obras Públicas que está presente en las Asambleas Comunales en coordinación con el Delegado Municipal y sus colaboradores, se integra por Presidente, Secretario, Tesorero y Vocal; su función es la organización, dirección y cuidado de obras públicas; tiene una duración de un año; la asamblea en la que participa es de carácter comunal donde da cuenta de lo que le corresponde y se eligen en su momento los siguientes habitantes que conformarán el comité.

Finalmente el Comité de la Iglesia recae en ocho Fiscales electos en la asamblea que corresponde al comité con duración de un año, durante este tiempo se encargarán de salvaguardar el patrimonio de la iglesia y la organización de la Fiesta Patronal.



### **VIII. Participación de la mujer en la organización interna**

La mujer en Xuchitlán, refieren los informantes, ha ocupado cargos dentro de los Comités de Educación y Salud principalmente; pero también se menciona que tienen participación como colaboradoras de la Delegación y entre sus funciones están las de gestionar obras en beneficio de la localidad. En la Asamblea del Pueblo también hay mujeres cuya labor es aprobar, rechazar, opinar o modificar proyectos.

Es importante destacar que tampoco se mencionó la prohibición de asistencia de las mujeres a las diferentes asambleas que tienen lugar en la localidad, más bien se habló de que quienes participan son personas adultas y menores de edad casados, de lo cual podemos deducir que la presencia de la mujer en las asambleas, lo que permite que estén al tanto de las situaciones acontecidas y por suceder.

Cuando los informantes hablan de la forma de elección para cada autoridad local e integrantes de comités tampoco exponen la omisión del voto de las mujeres, si a eso sumamos que algunos cargos recaen en ellas cabe inferir que participan en la toma de decisiones. Sin embargo, se deja de lado su intervención en el resto de los cargos de las autoridades y comités, finalmente de la organización interna parcial que está en relación directa con las autoridades municipales: la delegación, obras públicas y, por otro lado, la iglesia.

## **IX. Presencia del trabajo de beneficio común (faena o servicio público)**

Las faenas es el trabajo que hacen los habitantes por un beneficio en común, estas actividades dependen de la organización y convocatoria del Delegado Municipal y sus colaboradores, así como del Comité de Obras Públicas, y están en función de las necesidades que en infraestructura presente la localidad.

Los convocados a participar son personas con las siguientes características:

- \*Hombres mayores de 15 años de edad
- \*Adultos sin importar su estado civil
- \*Las autoridades mencionan que convocan a toda la población activa del lugar.

Mientras que los niños y personas de la tercera edad quedan excluidos de estas actividades.

Los llamados se hacen una vez al mes; y para los habitantes que están obligados a acudir y faltan, son sancionados con multas que impone el Delegado, la sanción se le asigna conforme al reglamento interno. Se hace mención por parte de las autoridades que se puede cambiar la faena por cooperación monetaria; el pase de lista que se lleva a cabo para asegurarse de la asistencia a esta labor hace posible la emisión de recibos para los faltantes.

Actividades que comprenden las faenas:

- \*Mantenimiento y limpieza de canchas deportivas y tuberías de agua.
- \*Mantenimiento y limpieza de calles y caminos
- \*Edificar obras

## X. Costumbre jurídica, resolución de conflictos, tipificación de faltas y delitos

La organización interna de la localidad en el tratamiento de faltas y delitos, resolución de conflictos y frecuencia de faltas y delitos, es un elemento que vincula la vida cotidiana de la localidad. Para el caso de la localidad de Xuchitlán sí existe un reglamento interno escrito o estatuto comunal de convivencia, en el que principalmente se establecen las sanciones correspondientes para las faenas, que serán aplicadas a todos los habitantes que lo ameriten.

Tipo de faltas frecuentes que se cometen en la localidad	Perfil de la persona que los comete (Sexo, edad)	Forma de denunciar la falta (¿A quién se dirigen para hacer la queja?)	¿Quién recibe la denuncia y qué autoridad comunitaria es la que recibe la queja?	¿Cuáles son las faltas que se resuelven en la localidad?	¿Qué autoridad comunitaria interviene para resolver los conflictos?	¿Cuáles son las sanciones más comunes que se aplican?
1. Agresión	Adultos	Juez	Delegado Municipal	Agresión	Delegado Municipal	Multas
2. Conflictos territoriales	Hombres y mujeres	Juez	Delegado Municipal	Conflictos	Delegado Municipal	Multas

Se señalan como principales faltas en su consistencia y recurrencia la egresión física entre habitantes y conflictos territoriales desde años atrás; de los cuales se turnan con la máxima autoridad local que es el Delegado Municipal. Las sanciones que se imponen generalmente son multas.

Se argumenta que nunca se han presentado conflictos que requieran la intervención de autoridades distintas a las locales, pues se han logrado acuerdos internos para la resolución de estas situaciones, lo cual reafirma lo antes expuesto referente a la información que proporcionan los informantes, respecto a que se basan en un reglamento interno escrito o estatuto comunal de convivencia. Al respecto cuentan con Centro de Reclusión para hombres y mujeres, cuando las faltas lo ameritan





## El Fresno



## Créditos

Participante	Cargo
Jorge Luis Cruz Cruz	Delegado Municipal
Brígido Azpeitia Herrera	Jornalero
Carlos Camargo	Trabajador
Alejandro Hernández Camargo	Habitante
Gregorio Hernández Callejas	Habitante

## **I. Identificación general**

La presente monografía pretende exponer la vida social de la comunidad de El Fresno, municipio de San Salvador, y las características particulares que sus habitantes dan a este espacio geográfico, por lo que se referirán algunos aspectos históricos, territoriales, demográficos, así como la descripción del significado que los habitantes atribuyen a su comunidad en torno a lo indígena o no indígena.

El origen de la localidad se remonta alrededor de 1973; según los informantes alrededor de 15 personas decidieron abandonar Santa María y fundar una nueva localidad a la que le pondrían como nombre El Fresno y cuyo origen obedece, principalmente, a una separación de la localidad de Santa María Amajac porque buscaban ser independientes y algunos estaban en desacuerdo con las cuotas establecidas y no las pagaban: todavía no existe un deslinde de colonias ni pueblos; la separación de la comunidad implicó la participación de los habitantes. El Fresno, está inspirado en un árbol muy grande que se ubica dentro de esta comunidad siendo muy representativo y significativo para los habitantes.

El INEGI le otorgó a la localidad de El Fresno la clave 130540028; y de acuerdo con sus autoridades, la población actual total es de 400 habitantes, de los cuales el 240 son hombres y 160 mujeres. Sin embargo, las cifras oficiales reportan en el Censo de 2010 que la población asciende a 495 personas, 244 son hombres y 251 mujeres.

La lengua indígena hablada en la comunidad es el otomí, y los informantes reportan que sólo 20 personas adultas mayores de la población hablan, mientras que el INEGI (2010) señala que son 40 hablantes, 19 hombres y 21 mujeres.

El analfabetismo es un indicador importante que merece mencionarse, pues de acuerdo con los informantes se calcula que cerca del 30% de la población de adultos mayores no sabe leer ni escribir. Para ampliar el panorama al respecto se revisaron las cifras emitidas por el INEGI en el Censo de Población de 2010 en las que señala que solo 24 personas son analfabetas: 12 mujeres y 12 hombres.

La composición religiosa de la localidad, según los informantes, está constituida en un 80% por católicos, y el 20%, por cristianos. Mientras que los datos que el INEGI (2010) expone

al respecto son los siguientes: 485 habitantes católicos y 3 personas profesan la religión cristiana y 7 personas no profesan religión alguna.

La localidad, de acuerdo con los informantes, no está dividida, territorialmente por barrios o manzanas, más bien se sabe que tres es el número de calles y/o caminos que la conforman, además el territorio corresponde a propiedad privada y ejido; se alude por parte de los pobladores que 100 es el número de familias con un total de 80 viviendas, existiendo una diferencia de 51 viviendas al comparar estas cifras con las dadas por el INEGI (2010) que señalan un total de 131 viviendas.

Las casas están edificadas principalmente con muros de piedra, concreto, tabique y block, los techos son de concreto, lamina y losa; sus pisos son de tierra y/o loseta; la mayoría está conformada por dos o tres habitaciones por vivienda.


En toda la localidad cuentan con servicio de agua potable, electricidad, drenaje y gas. La mayoría de la población tiene en su domicilio radio, televisión, licuadora y boiler; mientras un 50% cuenta con celular, un 40% posee vehículo propio; sólo algunas casas cuentan con computadora y refrigerador.

Los animales domésticos que frecuentemente se tienen son gatos y perros; por otro lado, los borregos, gallinas, guajolotes y vacas son los animales de corral que poseen.



Delegación Municipal

En cuanto a la infraestructura de la localidad tienen preescolar y primaria que constituyen espacios sociales importantes y están en buen estado. La localidad tiene canchas deportivas que se ubican a un lado de la iglesia y preescolar, se cuenta con una delegación. En cuanto a las construcciones para culto religioso, destaca la iglesia católica. En función de lo anterior es patente la carencia de secundaria, bachillerato, de escuela superior y de CONAFE, además de clínica, mercado (aunque existen algunas pequeñas tiendas que facilitan el comercio), plaza, auditorio y panteón.



Capilla

Para arribar a la localidad es necesario el paso por la carretera municipal o camino vecinal los medios de transporte más comunes son las combis, las cuales circulan cada 15 minutos. También pueden acceder en vehículo propio.

La localidad de El Fresno se conoce y reconoce como indígena por ser herederos de un conocimiento sobre el campo, conservan tradiciones, gastronomía, celebración de fiestas y leyendas.

## II. Cronología histórica mínima

Año	Suceso principal	Descripción
1973	Fundación de la comunidad	Los habitantes le nombran El Fresno a la comunidad.
2000	Asistió la candidata para ver donde querían hacer la primaria	Creación de la primaria.
2001	Construcción de la carretera e iglesia	Manera viable para poder entrar a la comunidad se dio entrega de obra pública.

Como se observa en la tabla anterior los pobladores no hacen referencia al proceso histórico de conformación de la localidad, sino que se enfocan, señalando como hechos relevantes, en los servicios implementados.

La fundación y la infraestructura de la comunidad, en esta última parte se mencionan las obras públicas realizadas en su beneficio se da cuenta de su importancia con la mención de este suceso, pues si retomamos la información anterior recordaremos la existencia de diferentes espacios que cumplen una función social, por ejemplo los destinados a la educación: preescolar y primaria siendo otorgados por una candidata partidista.

### III. Ciclo anual (actividades económicas, emigración, ritos, fiestas y modo de celebración)

El ciclo anual de la comunidad está constituido por los aspectos agrícolas, culturales, religiosos, festividades o celebraciones. En su conjunto constituyen las características que indican la unidad de El Fresno al reflejar lo que les resulta importante celebrar y las actividades que se deben realizar para vivir el día a día de acuerdo con sus parámetros.

Actividad Económica	E	F	M	A	M	J	J	A	S	O	N	D
Ciclo agrícola												
Maíz				Siembra				Cosecha				
Frijol												
Otros productos: ninguno												
Fiestas	E	F	M	A	M	J	J	A	S	O	N	D
Fiesta del pueblo												Día 12
Patronal												Día 12
Carnaval												
Ceremonias												
Escuelas									Día 15			
Otras												



Enfermedades	E	F	M	A	M	J	J	A	S	O	N	D
Personas	Gripe											Gripe
Animales												
Plagas												
Epidemias												
Otras												
Clima	E	F	M	A	M	J	J	A	S	O	N	D
Lluvias												
Calor												
Sequia												
Heladas												
Tormentas												
Otros												
Escasez de agua	E	F	M	A	M	J	J	A	S	O	N	D
Fuente principal de abastecimiento de agua: pozo												

La mayoría de los pobladores se dedican a la actividad de la agricultura, por lo que es importante seguir las fechas y contar con los recursos necesarios como el agua para lograr las cosechas adecuadamente.

A partir de abril se siembran el maíz y frijol, iniciando el proceso de cuidado del cultivo que implica la fertilización en los meses de mayo y junio, esto es la aplicación de químicos o desechos orgánicos que favorecen su crecimiento y desarrollo, para los mismos productos, se desyerba, después se fumiga con productos químicos que eliminan plagas y ayudan en su desarrollo; finalmente, en agosto, inicia el periodo de cosecha, mismo que finaliza en los primeros días de septiembre.

Al respecto de las enfermedades que padece la población, la gripe es identificada como la principal enfermedad, presentadas en los meses de enero, febrero, noviembre y diciembre que son igualmente señalados como los meses en que tienen presencia de las heladas y en los cambios de estación. Por otra parte, no describen ningún padecimiento de animales.

Es importante mencionar que las variaciones climáticas señaladas en la tabla se exponen por los pobladores como “una aproximación” debido a que han observado desde hace algunos años cambios importantes, lo que les impide, como ocurría antes, dar información certera que describa las condiciones climáticas en cada uno de los meses del año. De tal manera que el calor puede presentarse en los meses marzo, abril, mayo, junio y julio; la temporada de sequía abarca de enero, febrero y diciembre; presentándose las heladas en enero, febrero, marzo y diciembre; mientras que en marzo y abril son señalados como los meses de tormentas.

Finalmente el pozo de Santa María Amajac es la que permite el abastecimiento de agua en la localidad para consumo humano, de animales y actividades domésticas; en la que hay escases de agua ya que el suministro del líquido lo pueden adquirir en días alternos, no se proporcionó alguna otra referencia de estos suministros de agua.



## **V. Adscripción y prácticas culturales**

La adscripción y las prácticas culturales son elementos que dotan de singularidad y por lo tanto la define frente a otras, motivo por el cual se describen mes por mes los quehaceres que congregan a la población en torno a un objetivo y que constituyen la vida cotidiana de la comunidad de El Fresno, y brinda elementos para sustentar o rechazar si su vida social es de carácter indígena.

### **Enero y febrero**

En estos meses no se mencionó por los informantes ninguna fiesta o celebración.

### **Marzo y abril**

#### **Semana Santa**

La celebración de Semana Santa corresponde al mes de marzo o abril de acuerdo al calendario eclesiástico; teniendo la participación de toda la comunidad para la realización de este evento representando el viacrucis de Cristo.

### **Mayo a octubre**

No se aludió a alguna festividad o celebración en estos meses.

### **Noviembre**

#### **Día de Muertos**

La celebración de Día de Muertos que corresponde a los días 1 y 2 se organiza por casa o familia; consiste en la colocación de ofrendas y/o altares que se componen de comida, bebidas, flores, retratos y sahumerios (incensarios), además se realiza un convivio con la familia

### **Diciembre**

#### **12 de diciembre**

Se celebra la aparición de la Virgen de Guadalupe; en la que es organizada por el comité, vistiendo a todos los niños de inditos; La fiesta inicia en la mañana con el canto de las mañanitas con mariachi a la Virgen de Guadalupe y se le agradece; después se ofrece a la población una diversidad de eventos deportivos y culturales, posteriormente se ameniza con un baile, jaripeo y la elección de la reina; la quema del castillo (fuegos pirotécnicos). Las actividades duran dos días.

## **24 de diciembre**

Se celebra con la culminación de las posadas en la iglesia de la comunidad, la población sale de sus casas a bendecir y arrullar a sus Niños Dios.

## **Características de las manifestaciones culturales de la comunidad**

### **Leyendas y lugares sagrados**

Las leyendas predominantes hablan acerca de una luz en la noche por el cerro, es que hay oro enterrado en ese lugar.

Los habitantes dicen que se aparece un charro negro, por el caminito del pueblo, si lo vez tienes que regresar de donde venias y al no retroceder te puedes morir.

Los habitantes no mencionaron la existencia de lugares sagrados.

### **Comida**

La comida propia de las celebraciones o festividades mencionadas, principalmente la del 12, de diciembre es considerada especial, las encargadas de su elaboración son las señoras amas de casa, hijas y abuelas; los platillos a realizar son los siguientes: la barbacoa de pollo, tamales, frijoles, nopales, mole, ximbo, Quinteniles, verdolagas, flor de palma, gualumbos, gusanos de maguey, chinicuiles. La organización de estos festejos es por familia, cada una lleva la organización se hace al interior de cada familia, entre ellas se cooperan.

### **Música**

Los habitantes no mencionaron la existencia de grupos musicales.

### **Danza**

Los habitantes no mencionaron la existencia de grupos de danza

### **Vestimenta**

Podemos separarla en dos categorías: la diaria para casi toda la población y la tradicional. La primera consiste para los hombres en pantalón de mezclilla, pantalón de vestir, camisa, playera, zapatos, tenis, botines, gorra y sombreros en el caso de las mujeres se conforma por falda,, pantalón, blusa, playera, pans, zapatos y tenis La segunda es usada por las mujeres mayores visten con blusas bordadas, utilizadas solo en entierros y fiestas religiosas.

### **Artesanías**

Los habitantes no mencionaron la existencia de artesanías en su localidad ya que la mayoría se dedican a la agricultura según los informantes.

### **Creencias**

La creencia más representativa en la localidad gira en torno a las mujeres embarazadas en la que mencionan que si se presenta un eclipse no deben salir porque el bebé nacerá con labio leporino, cuando el niño es recién nacido se le debe tener con un moño rojo por el mal de ojo, si se padece susto se debe acudir con el curandero si no viene la mueres y se va el hambre, según los informantes mencionan que hay que poner sal en la entrada de las casa para que no entre el mal.

### **Medicina tradicional**

Para recuperar la salud, los informantes negaron las prácticas de medicina a través de un médico tradicional, refiriendo que ante algún padecimiento o enfermedad acuden a Santa María Amajac.

No se dio cuenta de la presencia de yerbero, curandero, sobador, chupador, brujo, partera o adivinador, únicamente del rezandero quien puede ser hombre y/o mujer de 40 a 50 años de edad, originario de El Fresno y su actividad consiste en dirigir las oraciones de velorios, sepelios, celebraciones y procesiones apoyado en la liturgia católica. Su quehacer lo desarrolla en la vivienda de vecinos o en la iglesia junto con el sacerdote, según sea el caso; no recibe retribución económica alguna por sus rezos en los sepelios o celebraciones, de lo cual deducimos que los velorios si tienen un costo o se le retribuye de alguna manera.

## VI. Las asambleas. ¿Qué tipos de asambleas hay?

La estructura interna de la localidad se esquematiza en el siguiente diagrama, que tiene como objetivo conocer el orden y la organización de la localidad de El Fresno; la comunicación con las autoridades municipales y la promoción de actividades asignadas a los diferentes comités con un objeto específico. La estructura observada deviene de la existencia de autoridades locales y comités institucionales.

La asamblea más importante es la Comunal y se dirige a la mayoría de población por ser mayores de edad, es encabezada por el Delegado y sus colaboradores, además del Comité de la Feria y Ejido, personas voluntarias (no pertenecen a la localidad pero se les pide ayuda para la elaboración de la feria), adultos mayores, Oportunidad y Salud Pública.

Lo apenas señalado constituye un elemento muy importante de la comunidad pues la estructuración y conformación de los comités que han hecho denota lo trascendente que resulta el aspecto que a cada una compete y que podemos resumir en:

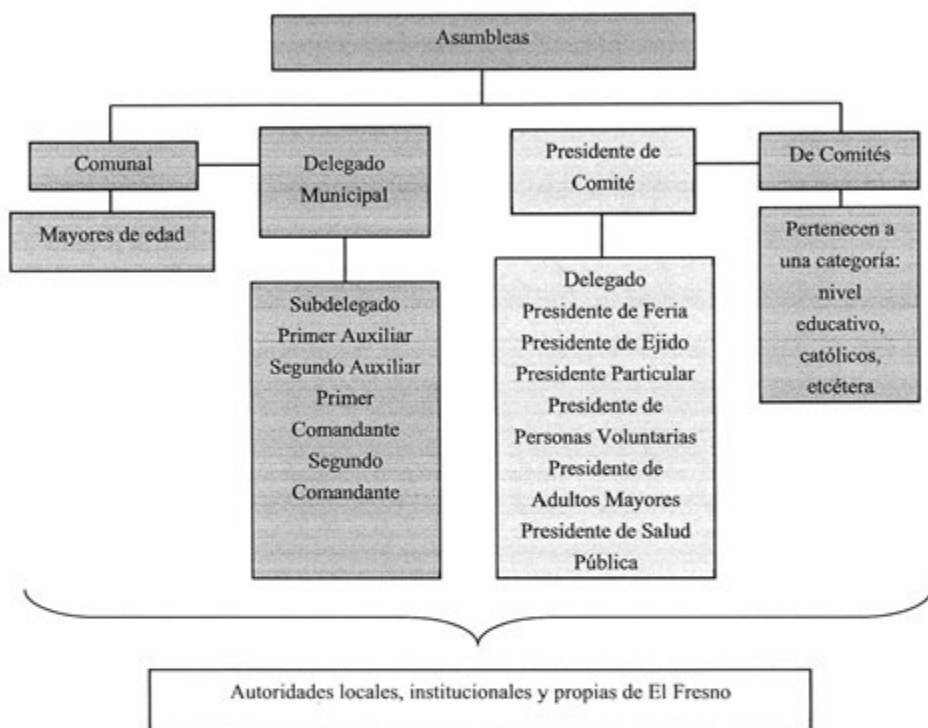
- \*Autoridad local

- \*Salud

- \*Religión

## VII. Estructura interna

Estructura de la organización de El Fresno, San Salvador, Estado de Hidalgo, 2013.



El Delegado y colaboradores: Subdelegado, Primer Auxiliar, Segundo Auxiliar, Primer Comandante, Segundo Comandante son las autoridades locales elegidas por la población con duración de un año en el cargo. A ellos, como ya mencionamos, les compete (junto con los comités) la convocatoria de la Asamblea Comunal donde se eligen a las nuevas autoridades de este carácter, informan asuntos generales que atañen al orden y convivencia pacífica de los habitantes.

Se suma a lo dicho la relación directa que debe existir entre estas autoridades, principalmente el Delegado, con las municipales que permita por supuesto la exposición de hechos relevantes, carencias, necesidades, etcétera, con el fin de ser atendidos o brindar una solución.



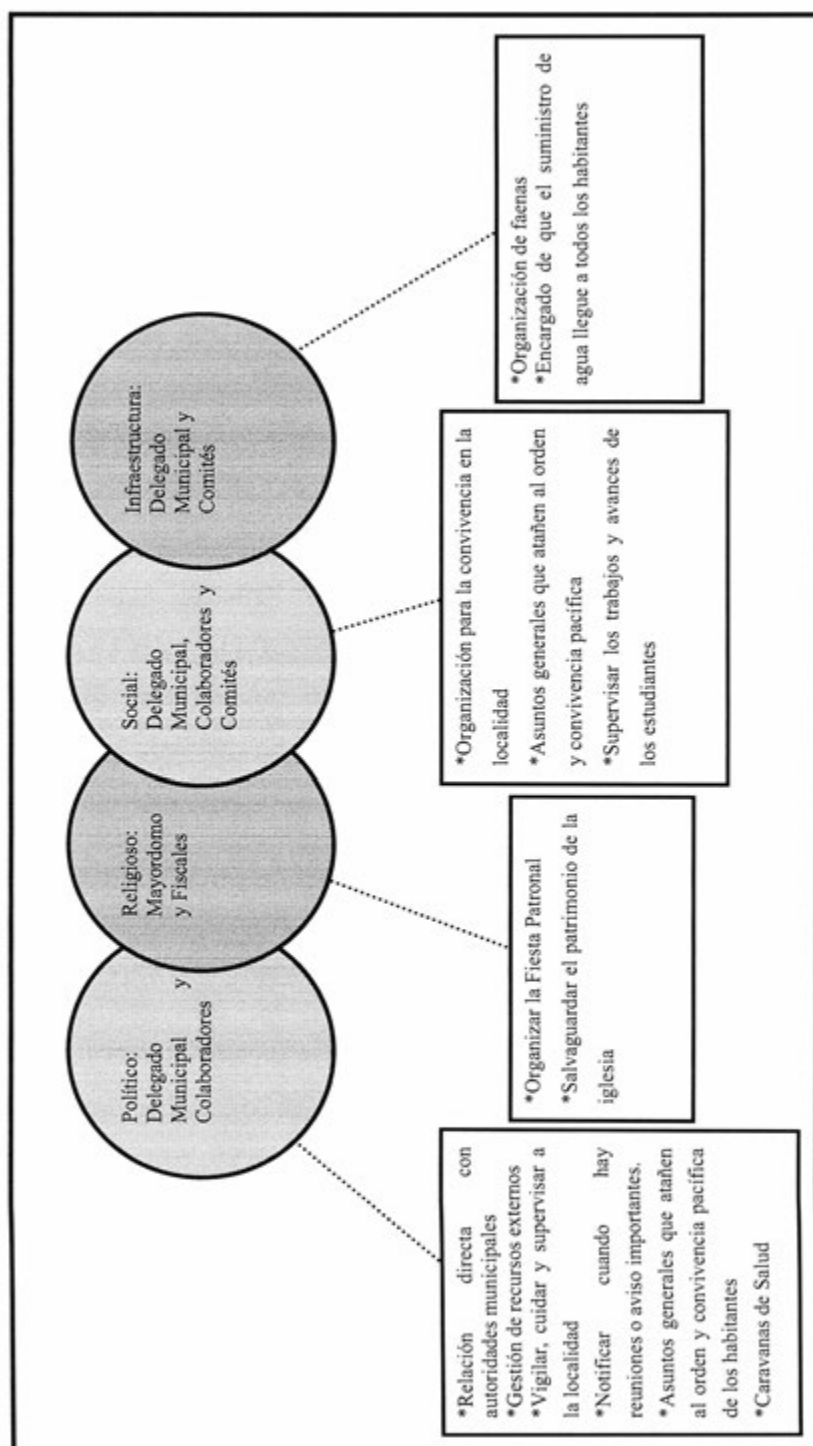
Cada uno de los comités realiza una función que trata asuntos específicos con la población que corresponde, el Comité de la Feria organiza las actividades a desarrollar con una duración en el cargo de dos años, representando por un Presidente, Secretario y un Tesorero; mientras que el Comité de Ejido se hace cargo de la siembra.

El Comité particular contribuye para tocar en la fiesta con una duración de un año; el Comité de Personas Voluntarias que no pertenecen a la localidad apoyan para las actividades de la feria con una duración de dos años.

Por otro lado uno de los comités propios de la localidad es el de Salud Pública integrada por las mujeres, otorgando el nombramiento por los propios habitantes de la localidad, su función es el cuidado y las vacunas, con un año de duración en el cargo.

El comité de Oportunidades es integrado por el Delegado, su función es repartir el recurso, el nombramiento es otorgado por los habitantes con la duración de un año.

Finalmente en la Iglesia recae un Mayordomo electo en la asamblea con duración de dos años, durante este tiempo se encargarán de contribuir en la iglesia una vez al mes.



### **VIII. Participación de la mujer en la organización interna**

La mujer en El Fresno, refieren los informantes, ha ocupado cargos dentro de los Comités de Salud principalmente, señalan que dicha elección resulta de la votación que se realiza en cada uno de los espacios propios de los comités.

Es importante destacar que tampoco se mencionó la prohibición de asistencia de las mujeres a las diferentes asambleas que tienen lugar en la localidad, más bien se habló de que quienes participan son personas adultas, de lo cual podemos deducir que la presencia de la mujer en las asambleas, lo que permite que estén al tanto de las situaciones acontecidas y por suceder.

Cuando los informantes hablan de la forma de elección para cada autoridad local e integrantes de comités tampoco exponen la omisión del voto de las mujeres, si a eso sumamos que algunos cargos recaen en ellas cabe inferir que participan en la toma de decisiones.

## **IX. Presencia del trabajo de beneficio común (faena o servicio público)**

Las faenas son convocadas con regularidad cada 15 días siendo este un trabajo en beneficio común, dependen en su organización y convocatoria del Delegado y sus colaboradores.

Los convocados a participar son ciudadanos mayores de 18 años de edad; sin embargo en ocasiones las mujeres (aunque no se especificó en qué momento participan o en qué circunstancias). Mientras que las personas de la tercera edad quedan excluidos de estas actividades.

Los habitantes que están obligados a acudir y faltan son sancionados con multas de \$150 pesos además de la ejecución de la faena no atendida; el pase de lista que se lleva a cabo para asegurarse de la asistencia a esta labor hace posible la emisión de recibos para los faltantes.

Actividades que comprenden las faenas:

- \*Mantenimiento de la guarnición de la cancha
- \*Limpieza del ejido
- \*Mantenimiento y limpieza de calles y terrenos

## X. Costumbre jurídica, resolución de conflictos, tipificación de faltas y delitos

La organización y resolución interna de la localidad en el tratamiento de faltas y delitos, es un elemento que vincula la vida cotidiana de la localidad. Para el caso de la localidad de El Fresno no existe un reglamento interno escrito o estatuto comunal de convivencia, más bien se describe a la localidad como regida por “usos y costumbres”, donde entra en vigor parte de la función del Delegado Municipal como máxima autoridad.

Tipo de faltas frecuentes que se cometen en la localidad	Perfil de la persona que los comete (Sexo, edad)	Forma de denunciar la falta (¿A quién se dirigen para hacer la queja?)	¿Quién recibe la denuncia y qué autoridad comunitaria es la que recibe la queja?	¿Cuáles son las faltas que se resuelven en la localidad?	¿Qué autoridad comunitaria interviene para resolver los conflictos?	¿Cuáles son las sanciones más comunes que se aplican?
1. Peleas en la feria por parte de los jóvenes	Hombres jóvenes alcoholizados	Se reportan al municipio	Delegado	Pleitos menores	Delegado	Faenas extras
2. Pelea por terreno	Hombres adultos	Se reportan al municipio	Delegado	Externas con el municipio	Juez del Municipio	No se les brinda apoyo
3. No pagan las cooperaciones de la feria	Hombres y Mujeres	Delegado	Delegado	internos	Delegado	Cuando lo requieren no se les otorga constancias
4.No cumplen las faenas	Jóvenes	Delegado	Delegado Subdelegado	Interna	Delegado	Radicación agricultor

Como se puede observar en la tabla anterior se señalan como principales faltas en su consistencia peleas en la feria por parte de los jóvenes en este mismo rubro la falta de cooperación, peleas de terrenos y el no cumplimiento de las faenas los cuales son reportados con la máxima autoridad local que es el Delegado, las sanciones que se imponen son multas y la negación de la ayuda.

Se argumenta que nunca se han presentado conflictos que ameriten la intervención de autoridades distintas a las locales, pues se han logrado acuerdos internos para la resolución de estas situaciones, lo cual reafirma lo antes expuesto referente a la información que proporcionan los informantes, esto es su normatividad basada en usos y costumbres.



**El Gómez**





## Créditos

Participante	Cargo
Lic. Porfirio Camargo Cruz	Delegado Municipal
Georgina Zarco Conde	Subdelegada Municipal
Justino López Jiménez	Vecino
Eva Josefa Flores Ruiz	Vecina
Miguel Ángel Camargo Téllez	Vecino
Eusebia Jiménez Camargo	Vecina

## **I. Identificación general**

La presente monografía pretende exponer la vida social de la localidad de El Gómez, municipio de San Salvador, y las características particulares que sus habitantes dan a este espacio geográfico, por lo que se referirán algunos aspectos históricos, territoriales, demográficos, así como la descripción del significado que los pobladores atribuyen a su colectivo en torno a lo indígena o no indígena.

El origen de la localidad es reciente, se fundó en 1994; comentan los informantes que este espacio geográfico lleva este nombre por el apellido que tiene una hacienda y los fundadores de esta localidad fueron Francisco Cruz, Rosalio Morales e Inés Mendoza Hidalgo.

El INEGI le otorgó a la localidad de El Gómez la clave 0130540052 y de acuerdo con las autoridades la población actual total es de 400 habitantes, de los cuales 200 son hombres y 200 mujeres. Sin embargo, las cifras oficiales reportan en el Censo de 2010 que la población asciende a 437 personas, 204 son hombres y 233 mujeres.

La lengua indígena hablada en la localidad es el otomí; se refiere por parte de los informantes que el total de habitantes que hablan esta lengua son aproximadamente 20; por su parte el INEGI (2010) señala que 23 habitantes de más de 3 años la hablan.

El analfabetismo es un indicador importante que merece mencionarse, aunque cabe destacar que los informantes no hicieron ninguna alusión al analfabetismo; sin embargo, retomando los datos arrojados por el INEGI (2010), se sabe que solo 2 personas de la Población de 8 a 14 años no saben leer y escribir y 25 personas de la Población de entre 15 años y más es analfabeta.

La composición religiosa de la localidad, según los informantes, está constituida predominantemente en un 90% por católicos. Los datos que el INEGI (2010) expone al respecto son los siguientes: 388 habitantes católicos y 27 adeptos a las religiones protestantes, evangélicas y bíblicas diferentes de las evangélicas, mientras que 22 personas no tienen religión.

La localidad, de acuerdo con los informantes, está dividida territorialmente en cuatro manzanas. El territorio corresponde a donaciones de particulares y bienes comunales; no se alude por parte de los pobladores el número exacto de familias y viviendas que conforman la localidad, sin embargo consideran que en promedio hay de tres a cuatro habitantes por vivienda. El INEGI (2010) por su parte señala un total de 118 viviendas, de las cuales 97 se encuentran habitadas.

La vivienda promedio se caracteriza por ser construida principalmente por los siguientes materiales: en sus muros por block, piedra, adobe, tabique; en sus techos por loza y lámina; sus suelos son conformados por piso firme y tierra; el tipo de baño es letrina y escusado; mientras su cocina se encuentra conformada por leña y gas.

Los servicios con los que cuenta la vivienda típica de la localidad son: gas, agua potable, así como electricidad; un 40% de la población cuenta con celular, un 10% posee vehículo propio. Dentro del menaje, el total de las viviendas cuenta con radio, televisión, computadora; licuadoras, con refrigerador, boiler y con servicio telefónico en casa.

Los animales domésticos que frecuentemente se tienen son perros y gatos; por otro lado, las gallinas, vacas, puercos, guajolotes y los borregos son los animales de corral que poseen.

En cuanto a la infraestructura cuentan con servicios educativos en los niveles: preescolar y primaria, que constituyen espacios sociales importantes; a ello se suma un Centro de Salud y Clínica, el panteón; así como con canchas deportivas, una capilla; y para la administración de justicia se cuenta con la Delegación; además de tiendas que facilitan el comercio.




Escuela primaria



Recinto teatral

Para arribar a la localidad es necesario el tránsito con vehículo por la carretera municipal y por un camino vecinal, veredas y brechas; cuentan con servicio de transporte público el cual pasa cada hora por la avenida principal. El uso de bestias y bicicleta también es una opción de arribo a la localidad, es importante aunque en escala menor.



Capilla

La localidad de El Gómez se conoce y reconoce como indígena por parte de sus habitantes, por las actividades de campo que realizan, crianza del ganado; así como por conservar sus tradiciones, lo que se refuerza con el uso de la lengua indígena que persiste junto con su patrimonio cultural tratado más adelante.

## II. Cronología histórica mínima

Año	Suceso principal	Descripción
1994	Independización	Anteriormente pertenecían a la localidad de Santa María Amajac, a partir de esta fecha paso a ser otra localidad del municipio de San Salvador.
1994	Donación	La Sra. Rosa López hizo una donación de tierra.
1995	Capilla	Se inicia con la construcción de la capilla.
1998	Drenaje	Se puso drenaje en toda la localidad.
1999	Pavimentación	Se llevó a cabo la pavimentación de algunas vías de comunicación.
2003	Obispo	Vino el obispo de Tula a celebrar confirmaciones.
2006	Electrificación	Se amplió este servicio en la localidad.
2006	Feria	Se ampliaron los programas de la feria.
2009	Presidente	Se tuvo la visita del Presidente Felipe Calderón.

Como se puede apreciar en la tabla anterior los hechos relevantes que consideran los habitantes inician desde el momento que pasaron a hacer una localidad independiente, y a los avances de infraestructura como son la pavimentación de calles, electrificación y drenaje. En el aspecto religioso a la visita del obispo de Tula y del Ex presidente Felipe Calderón.

### III. Ciclo anual (actividades económicas, emigración, ritos, fiestas y modo de celebración)

El ciclo anual de la localidad está constituido por los aspectos agrícolas, culturales, religiosos, festividades o celebraciones. En su conjunto constituyen las características que indican la unidad de El Gómez al reflejar lo que les resulta importante celebrar y las actividades que se deben realizar para vivir el día a día de acuerdo con sus parámetros.

Actividad Económica	E	F	M	A	M	J	J	A	S	O	N	D
Ciclo agrícola												
Maíz												
Frijol												
Café												
Otros productos: Calabaza Alfalfa y chiles												
Fiestas	E	F	M	A	M	J	J	A	S	O	N	D
Fiesta del pueblo												
Patronal									Día 8. Divina Infanta			
Carnaval												

Fiestas	E	F	M	A	M	J	J	A	S	O	N	D
Ceremonias												
Escuelas				Día 30. Día del Niño	Día 10. Día de las Madres							
Otras										Día 31. Día de Muertos	Días 1 y 2. Día de Muertos	
Enfermedades	E	F	M	A	M	J	J	A	S	O	N	D
Personas												X
Animales												
Plagas												
Epidemias												
Otras												
Clima	E	F	M	A	M	J	J	A	S	O	N	D
Lluvias												
Calor												
Sequía												
Heladas												
Tormentas												
Otros												

Escasez de agua	E	F	M	A	M	J	J	A	S	O	N	D
Fuente principal de abastecimiento de agua:												

Dentro de las actividades agrícolas se contempla el cultivo de productos como el maíz, el frijol, la calabaza, la alfalfa y los chiles. Sin embargo, únicamente se mencionaron algunos meses, sin esclarecer el proceso de cultivo que se desarrolla en ellos.

Según los informantes, las fiestas principales de la localidad corresponden a: el Día del Niño (30 de abril); el Día de las Madres (10 de mayo); los festejos de la Fiesta Patronal, el 8 de septiembre en honor de la Divina Infanta y; del 31 de octubre al 2 de noviembre tiene lugar el Día de Muertos.

Respecto a las enfermedades que padece la población, tal y como se mostró en el recuadro anterior son recurrentes principalmente en los meses de marzo y diciembre generalmente. Por otra parte, los padecimientos de animales son de igual forma recurrentes los meses de junio y julio.

Respecto de las enfermedades, se mencionan los meses de marzo y diciembre cuando afecta a las personas; en los animales se presentan en junio y julio y; las plagas durante abril y mayo. En ningún caso se menciona el tipo de afecciones que se sufren.

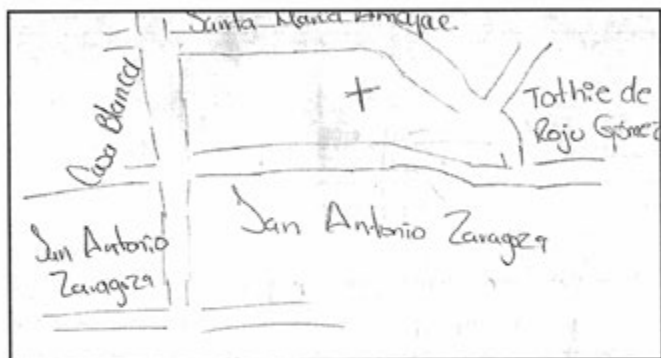
Los habitantes de la localidad hacen mención que los meses en los que es más abundante la lluvia son de mayo al mes de septiembre; el mes de mayor calor y sequía es marzo; en el último trimestre del año tienen lugar nuevas las sequías y las heladas.

No se aludió a la fuente de agua durante la temporada de escasez.



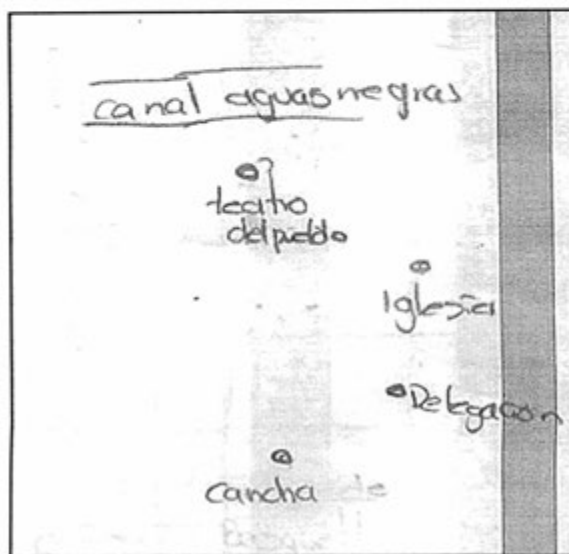
#### IV. Croquis regional y de la localidad

En la siguiente imagen, de acuerdo a la información de los informantes, se ubica espacialmente El Gómez en relación a las localidades vecinas; es posible apreciar la cercanía al norte con Casa Blanca, al oeste con San Antonio Zaragoza; al sur con Tothie de Rojo Gómez, y al este con Santa María Amajac.



Croquis regional de la localidad El Gómez

En la siguiente imagen se puede apreciar el croquis de la localidad El Gómez y la distribución de los puntos más sobresalientes para los informadores, a saber: canal de aguas negras, el Teatro del Pueblo, la Iglesia, la Delegación y la cancha.



Croquis de la localidad El Gómez

## **V. Adscripción y prácticas culturales**

La adscripción y las prácticas culturales son elementos que dotan de singularidad y por lo tanto definen a una localidad o colectivo frente a otras, motivo por el cual se describen mes por mes los quehaceres que congregan a la población en torno a un objetivo y que constituyen la vida cotidiana de El Gómez, y brinda elementos para sustentar o rechazar si su vida social es de carácter indígena.

### **Enero, febrero y marzo**

No se aludió a alguna festividad o celebración en estos meses.

### **Abril**

#### **Día 30. Día del Niño**

Se festeja a los niños con payasos, se les da pastel de comer, aguinaldos y juguetes; las actividades tienen lugar en las escuelas del lugar.

### **Mayo**

#### **Día 10. Día de las Madres**

Se les festeja a las madres en un festival amenizado con un tecladista mariachi; se prepara una comida donde no puede faltar el mole, arroz y la barbacoa; se rifan enseres domésticos; quienes organizan son las autoridades de la localidad.

### **Junio, julio y agosto**

No se aludió a alguna festividad o celebración en estos meses.

### **Septiembre**

#### **Día 8. Fiesta Patronal**

Los festejos son en honor a la Divina Infanta. La festividad comienza con una misa, se organizan bailables, eventos deportivos y al final se hace la quema del castillo.

### **Octubre y noviembre**

#### **Día de Muertos**

Los habitantes mencionan que el día 31 de octubre, el 1 y 2 de noviembre ponen ofrendas en honor a los difuntos en las ofrendas no puede faltar pulque, fruta y comida.

## **Diciembre**

No se hace alusión de ninguna celebración durante este mes.

## **Características de las manifestaciones culturales de la localidad**

### **Leyendas y lugares sagrados.**

Los pobladores no hacen referencia de leyendas ni de lugares sagrados.

### **Comida**

En cuanto a la comida propia de las celebraciones o festividades esta se realizan para las primeras comuniones, confirmación, salida de la escuela, bodas, XV años, cumpleaños. Los encargados de la elaboración de la comida son los dueños de la casa y las viandas de son arroz, mole, carnitas, barbacoa de borrego y pollo.

### **Música**

Dentro de la localidad existe un grupo de músicos conformado por cinco personas; ellos mismos se organizan y tocan música variada; se presentan en eventos sociales como bodas, XV años. Estos músicos aprendieron a tocar en una escuela de música y adquieren sus instrumentos de la Ciudad de México y Pachuca.

### **Danza**

Los pobladores no hacen referencia de algún grupo de danza.

### **Vestimenta**

Los habitantes de la localidad no hacen alusión al tipo de vestimenta tradicional.

### **Artesanías**

La mayoría de las mujeres de la localidad hacen servilletas, creando sus propios diseños; normalmente no las venden, son para uso propio, lo hacen por tradición; y acuden a Actopan por los insumos.

### **Creencias**

La creencia más representativa es la que corresponde a “mal aire”; los pobladores manifiestan que cuando alguna persona sufre de estas, son limpiados con ruda, huevo para que *se les salga*.

**Medicina tradicional**

Para recuperar la salud, los informantes negaron las prácticas de medicina a través de un médico tradicional, refiriendo que ante algún padecimiento o enfermedad recurren a las Clínicas de Salud más cercanas o con el médico particular.

No se dio cuenta de la presencia de yerbero, curandero, chupador, brujo, partera o adivinador, ni rezandero.

## VI. Las asambleas. ¿Qué tipos de asambleas hay?

La estructura interna de la localidad se esquematiza en el siguiente diagrama, que tiene como objetivo conocer el orden y la organización de El Gómez; la única y la más importante Asamblea es la del Pueblo; participan las personas mayores de 18 años y es convocada por el Delegado; los asuntos que se tratan son los relacionados con la realización y la organización de la feria, así como apoyos para los habitantes.

Por otra parte las asambleas bajo la responsabilidad del resto de los comités existentes en la localidad atañen a las personas que pertenecen a una categoría específica, por ejemplo padres de familia de los diferentes niveles educativos, salud y religioso, en consecuencia se tratan asuntos propios de dicha pertenencia y actividad, lo que describiremos posteriormente:

El Comité de Oportunidades se encarga de gestionar y ejecutar aquellos apoyos económicos, así como de las notificaciones que se deben de hacer a los pobladores; su ubicación se encuentra en San José y es dirigida por la Sra. Margarita Hernández Ponce; está integrada por cuatro personas; sus nombramientos son otorgados por los beneficiarios y el tiempo de duración en estos es de dos años.

El Comité de Despensas se encarga de igual forma gestionar y ejecutar aquellos apoyos relativos con la canasta básica, así como de sus avisos que tienen que ver con estos apoyos dirigidos a los pobladores; es dirigido por la Sra. Patricia Sánchez Hernández y está integrada por tres personas y de igual forma los nombramientos son otorgados por los beneficiarios y el tiempo que duran en el cargo es de 1 año.

Lo apenas señalado constituye un elemento muy importante de la localidad pues la estructuración y conformación de los comités denota lo trascendente que resulta el aspecto que a cada una compete y que podemos resumir en:

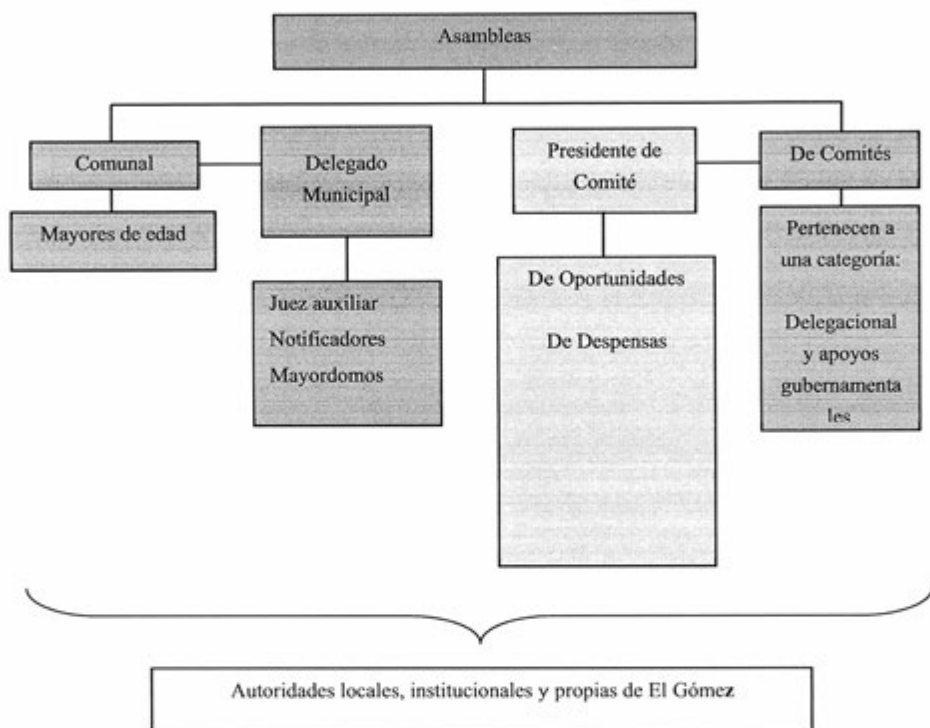
\*Autoridad local.

\*Apoyos económicos

\*Apoyos en especie

## VII. Estructura interna

Estructura de la organización de El Gómez, San Salvador, Estado de Hidalgo. 2013



El Delegado Municipal y el Juez Auxiliar son las autoridades locales y son elegidas por la población; con duración de un año en sus cargos; les compete la convocatoria de la Asamblea General; donde se eligen a las nuevas autoridades de este carácter, informe de las obras públicas necesarias o hechas, organización de faenas, mantenimiento de caminos y panteón, así como asuntos generales que atañen al orden y convivencia pacífica de los habitantes.

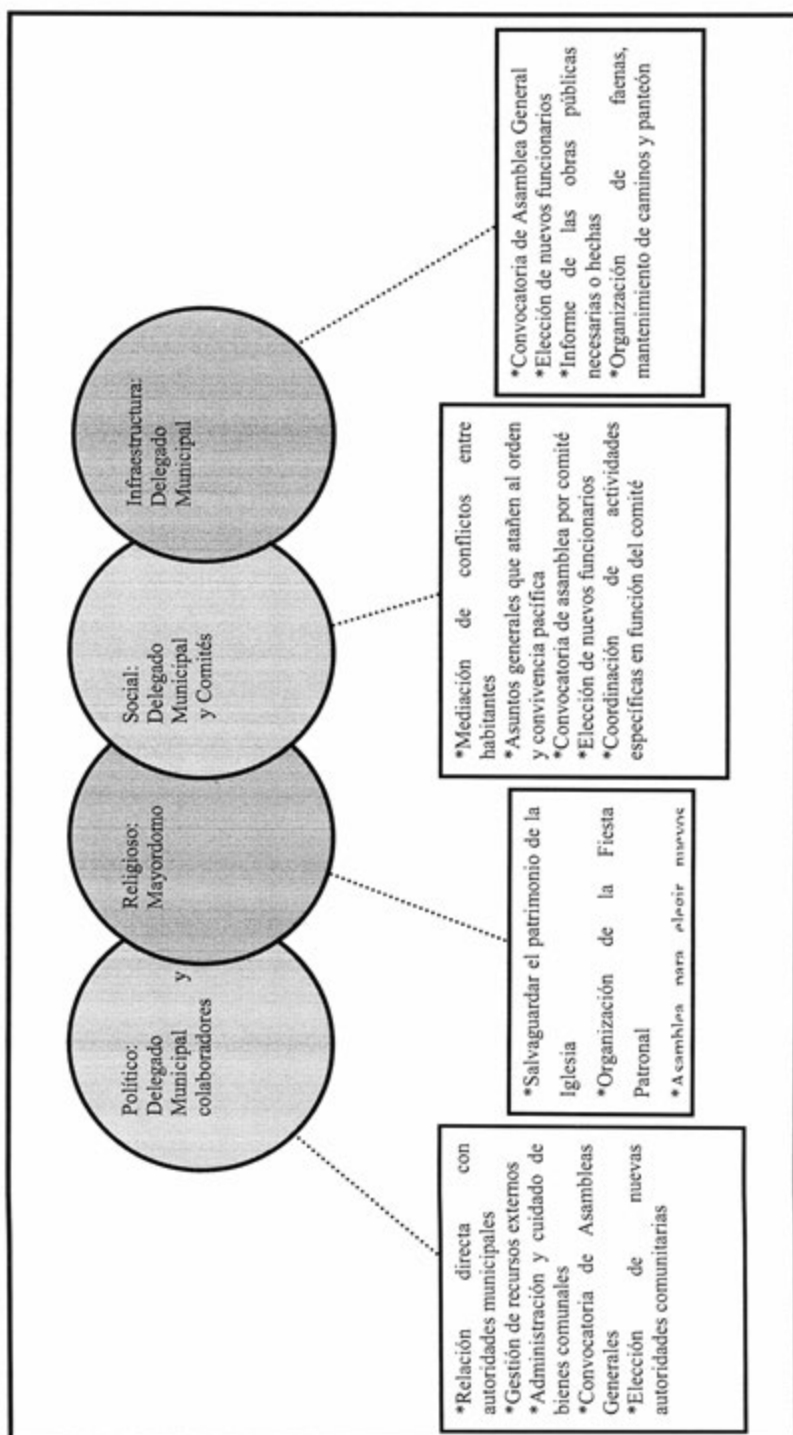
Se suma a lo dicho la relación directa que debe existir entre estas autoridades, principalmente el Delegado, con las municipales que permita por supuesto la exposición de hechos relevantes, carencias, necesidades, etcétera, con el fin de ser atendidos o brindar una solución.

Comité Delegacional: su forma de elección es por medio de mayoría de votos; su función es la de gestionar y ejecutar todos aquellos actos relacionados con los asuntos internos de la localidad; su ubicación se encuentra en Santiago Apóstol y es dirigido por el señor Porfirio Camargo Cruz; está integrado por ocho personas y la duración en su cargo es de un año.

Comité de Mayordomos: se encarga de recolectar las cuotas para la realización de las faenas que deban de realizarse para el cumplimiento de los fines de la localidad; de igual forma se encuentra ubicado en Santiago Apóstol y es representado por el Sr. Viviano Camargo López; está integrado por tres personas y la población es el encargo de otorgar los nombramientos durando en su cargo tres años.

Comité de Oportunidades: es proporcionado por el Gobierno Federal y su función principal es de informar; su ubicación se encuentra en el salón de usos múltiples del lugar; está representado por el Coordinador del Programa; sus integrantes son los beneficiarios y el nombramiento es dado por estos mismos; tiene una duración en el cargo de un año.

Comité de Procampo: es designado por el Gobierno Federal; su función principal es de informar; su ubicación se encuentra en el salón de ejidatarios; está representado por el un Representante General y sus integrantes son los beneficiarios; el nombramiento es dado por el mismo comité y este tiene una duración en el cargo de 3 años.





### **VIII. Participación de la mujer en la organización interna**

La mujer en El Gómez, refieren los informantes, ha ocupado cargos dentro de los comités de y en cualquier puesto, desempeñando la actividad que le sean conferidas.

Es importante destacar que tampoco se mencionó la prohibición de asistencia de las mujeres a las diferentes asambleas que tienen lugar en la localidad, más bien se habló de que quienes participan pueden ocupar cualquier puesto y seguir desempeñando la actividad propia del cargo. De lo cual podemos deducir que la presencia de la mujer en las asambleas lo que permite que estén al tanto de las situaciones acontecidas y por suceder.

Es importante mencionar que la participación de la mujer dentro de la localidad no es discriminada ni excluyente, en consecuencia ocupan cargos incluyentes, tanto es el caso de la Delegada y Subdelegada Municipal.

Cuando los informantes hablan de la forma de elección para cada autoridad local e integrantes de comités tampoco exponen la omisión del voto de las mujeres, si a eso sumamos que algunos cargos recaen en ellas cabe inferir que participan en la toma de decisiones.

## **IX. Presencia del trabajo de beneficio común (faena o servicio público)**

El trabajo en beneficio común y las faenas, dependen en su organización y convocatoria del Delegado Municipal y comités de algún cargo en función de las necesidades que en infraestructura presente la localidad.

Estas son realizadas aproximadamente cada 3 veces al año.

Los convocados a participar son personas con las siguientes características:

\*Jóvenes y personas mayores de 18 años.

Mientras que mujeres embarazadas, niños y personas de la tercera edad quedan excluidos de estas actividades.

Para los habitantes que están obligados a acudir a realiza faenas y faltan, no se les impone alguna multa ni alguna otra acción que los sancione.

Actividades que comprenden las faenas:

\*Pintura de la delegación

\*Limpieza de la plazuela

## X. Costumbre jurídica, resolución de conflictos, tipificación de faltas y delitos


La organización interna de la localidad en el tratamiento de faltas y delitos, resolución de conflictos y frecuencia de faltas y delitos, es un elemento que vincula la vida cotidiana de la localidad. Para el caso de El Gómez no existe un reglamento interno escrito o estatuto comunal de convivencia.

Tipo de faltas frecuentes que se cometen en la localidad	Perfil de la persona que los comete (Sexo, edad)	Forma de denunciar la falta (¿A quién se dirigen para hacer la queja?)	¿Quién recibe la denuncia y qué autoridad comunitaria es la que recibe la queja?	¿Cuáles son las faltas que se resuelven en la localidad?	¿Qué autoridad comunitaria interviene para resolver los conflictos?	¿Cuáles son las sanciones más comunes que se aplican?
1. Robo a casa habitación.	Hombres adultos.	Delegado Municipal	Delegado Municipal	Robo a casa habitación.	Delegado Municipal	Multas
2. Riña con vecinos	adultos	Delegado Municipal	Delegado Municipal	Riña con vecinos	Delegado Municipal	Multas

No hay alguna referencia o alusión en cuanto al destino del dinero recaudado para el caso de alguna multa económica, ya que no se tiene conocimiento de si éste es utilizado para la mejora o construcción de alguna obra que necesite la localidad, los acuerdos y decisiones de la asamblea son cumplidas en un 80% y éstas se hacen cumplir mediante el diálogo.

Los informantes no hacen referencia en cuanto a que la autoridad municipal haya participado en el auxilio de las funciones de las autoridades internas de la localidad.

## El Mezquital



## Créditos

Participante	Cargo
Gilberto Cruz Mendoza	Delegado Municipal
Crispín Hernández Ángeles	Sub Delegado
Anastasio Hernández Claudio	Habitante de la Localidad
Juan Francisco Martínez	Habitante de la Localidad
Eugenio Francisco Martínez	Habitante de la Localidad
Teódulo Francisco Martínez	Habitante de la Localidad

## **I. Identificación general**

La presente monografía pretende exponer la vida social de la localidad de El Mezquital, municipio de San Salvador, y las características particulares que sus habitantes dan a este espacio geográfico, por lo que se referirán algunos aspectos históricos, territoriales, demográficos, así como la descripción del significado que los habitantes atribuyen a su colectivo en torno a lo indígena o no indígena.

El origen de la localidad se remonta al año 1979, donde los informantes refieren a base de una leyenda, que su fundación fue por un conflicto ocasionado en la Escuela Primaria de Suchitlán, donde se estaba cobrando una cuota muy elevada de inscripción y quien fuera el Sr. Feliz Monrro fue amenazado de muerte por parte de los habitantes del lugar, provocando así la separación en dos grupos, actualmente dos localidades, Suchitlán y El Mezquital; afirman que recibe el nombre de El Mezquital por la abundancia de mezquites que existen en el área, donde los principales fundadores son los ciudadanos: Ignacio Cruz Francisco, Teódulo Francisco, Toribio Cruz González, Adolfo Aldama Hernández, Ismael Cruz, Eugenio Francisco Martínez, entre otros.

El INEGI le otorgó a la localidad de El Mezquital la clave 0130540038, y de acuerdo con sus autoridades, la población actual es de 410 habitantes, de los cuales 210 son hombres y 200 mujeres. Sin embargo, las cifras oficiales reportan en el Censo del INEGI (2010) arrojan que la población asciende a 449 personas, de las cuales 234 son hombres y 125 mujeres.

La lengua indígena hablada en la localidad es el otomí, donde los habitantes informan que 380 personas practican esta lengua, y la misma cantidad de habitantes es bilingüe, característica que se origina por el uso de la lengua indígena y el español, para ampliar el panorama los datos del INEGI (2010) señala que 321 habitantes de 3 años y más son hablantes de una lengua indígena, 16 personas de 3 años y más que hablan alguna lengua indígena y no hablan el español y 304 habitantes bilingües.

Los informantes no tienen datos exactos de que se presente analfabetismo en la localidad, para ampliar el panorama al respecto se revisaron las cifras emitidas por el INEGI (2010) en dos grupos de edades: personas entre 8 y 14 años que no saben leer ni escribir y personas

mayores de 15 años analfabetas, correspondiendo al primer grupo una cantidad de 1 habitante y para el segundo 68 personas de las cuales 31 son hombres y 37 mujeres.

La composición religiosa de la localidad, según los informantes, está constituida en su totalidad por católicos, sin habitantes que profesen alguna religión evangélica. Los datos que el INEGI (2010) expone al respecto son los siguientes: 443 habitantes católicos y 6 adeptos a las religiones protestantes, evangélicas y bíblicas diferentes de las evangélicas, sin habitantes que no profesen alguna religión.

La localidad, de acuerdo con los informantes, no está dividida territorialmente por barrios o manzanas, sólo existen propiedades privadas con un total de 67 propietarios; no se alude por parte de los pobladores el número de familias, ni el total de viviendas en la localidad, al respecto se consultaron las cifras dadas por el INEGI (2010) que señalan un total de 142 viviendas, de las cuales están habitadas 110 viviendas por aproximadamente cinco o seis personas.

La vivienda se caracteriza por ser construida principalmente con block y cantera, donde sus techos son de lámina de cartón, asbesto y/o metal o losa; la mayoría está conformada por dos habitaciones, además de la cocina de leña y/o gas y letrinas como baño, con pisos firmes o de tierra.



Tipo de vivienda

Los servicios con los que cuenta la vivienda típica de la localidad consta de agua potable, los informantes señalan que el 95% de ellas cuentan con electricidad y drenaje; un 2% de la población cuenta con celular y un muy bajo porcentaje posee vehículo propio y gas.; la mayoría de las casas cuentan con radio y televisión y menos del 2% de ellas con licuadora y refrigerador.

Los animales domésticos que frecuentemente se tienen son gatos y perros; por otro lado, los borregos, chivos, vacas y cerdos son los animales de corral que poseen.

En cuanto a la infraestructura de la localidad tienen preescolar y primaria que constituyen espacios sociales importantes, aunque la última no tiene las condiciones apropiadas para la actividad educativa, así como las canchas deportivas. En cuanto a las construcciones para culto religioso, destaca una capilla para profesar sus creencias. Para la administración de justicia se cuenta con la delegación, la cual continúa en remodelaciones constantes. En función de lo anterior es patente la carencia de bachillerato, de escuela superior y de CONAFE, además de clínica, centro de salud, mercado (aunque existen algunas pequeñas tiendas que facilitan el comercio), plaza, panteón y auditorio.



Delegación



Preescolar

Para arribar a la localidad es necesario el paso por la carretera estatal a través de veredas, brechas o el camino vecinal y los medios de transporte más comunes son las combis, las cuales tienen un horario de salida de 20 a 30 minutos. El uso de bestias y bicicleta también es importante aunque en escala menor.





Escuela Primaria

La localidad de El Mezquital se conoce y reconoce como indígena por parte de sus habitantes, al asegurar que son herederos de un conocimiento ancestral, lo que se refuerza con el uso de la lengua indígena que persiste junto con su patrimonio cultural, el cual será tratado más adelante.



Parte del acceso a El Mezquital

## II. Cronología histórica mínima

Año	Suceso principal	Descripción
1979	Construcción de escuela primaria	Este año fue muy importante para la localidad de El Mezquital, ya que 25 personas compran el terreno donde será construida la escuela primaria Mexé, la cual comienza a funcionar en una casa particular, pero meses después se construye su primer aula.
1980	Se solicita un profesor para impartir clases	Al no tener algún profesor la escuela primaria recién construida con un aula, fue necesaria la búsqueda de algún maestro para que comenzara a impartir clases.
1981	Llega otra maestra auxiliar a la escuela primaria	Al darse cuenta los habitantes, que un solo profesor no podía atender a los alumnos, se solicita otra maestra que comenzaría a impartir clases de 1° a 4° grado.
1985	Se construye la escuela preescolar en la localidad	La falta de preescolar en la localidad ya se hacía presente, por lo que en este año compran el terreno donde meses después será construido el primer y único kinder que brinda educación a los niños pequeños del lugar.
1992	Implementación de luz eléctrica	Tras más de 10 años de sufrir la falta de luz eléctrica, en este año se comienza a implementar este servicio a algunas viviendas del lugar.
1998	Recubrimiento de canaletas	En la localidad se encontraba una canaleta que los habitantes consideraban peligrosa para todos ellos, por lo que deciden recubrirla con concreto.
1999	Pozo de agua	En este año se perfora un terreno del lugar para extraer el agua potable que abastece a la mayoría de las casas de la localidad.
2000	Construcción de capilla	Se construye la primera y única capilla existente en la localidad, lugar donde la mayoría brinda ofrenda a sus santos.
2003	Drenaje	Se implementa el sistema de drenaje en la localidad.
2011	Pavimentación de calles	En este año se pavimentan las dos calles principales de la localidad; La calle Julián Villagrán y Yashado.

Como se puede apreciar en la tabla anterior los hechos relevantes corresponden principalmente a la infraestructura con la que cuenta la localidad, ya que para los habitantes les es muy importante la construcción de sus centros educativos y de justicia. Cabe destacar que los servicios de electricidad, agua potable y drenaje fueron implementados pocos años atrás, siendo factores que de acuerdo a los informantes llegan a frenar el desarrollo de la localidad.

### III. Ciclo anual (actividades económicas, emigración, ritos, fiestas y modo de celebración)

El ciclo anual de la localidad está constituido por los aspectos agrícolas, culturales, religiosos, festividades o celebraciones. En su conjunto constituyen las características que indican la unidad de El Mezquital al reflejar lo que les resulta importante celebrar y las actividades que se deben realizar para vivir el día a día de acuerdo a sus usos y costumbres.

Actividad Económica	E	F	M	A	M	J	J	A	S	O	N	D
Ciclo agrícola						Cosecha						
Maíz												
Otros productos: ninguno												
Fiestas	E	F	M	A	M	J	J	A	S	O	N	D
Fiesta del pueblo												
Patronal												Fiesta Patronal
Carnaval												
Ceremonias												
Escuelas				Día del Niño	Día de la Madre		Clausuras					

Fiestas	E	F	M	A	M	J	J	A	S	O	N	D
Otras											Día 1 y 2. Día de Muertos	
Enfermedades	E	F	M	A	M	J	J	A	S	O	N	D
Personas												Gripe
Animales							Enferman					
Plagas												
Epidemias												
Otras												
Clima	E	F	M	A	M	J	J	A	S	O	N	D
Lluvias												
Calor												
Sequía												
Heladas												
Tormentas												
Otros												
Escasez de agua	E	F	M	A	M	J	J	A	S	O	N	D
Fuente principal de abastecimiento de agua: pozo												

Hasta ahora la principal característica de la agricultura en la localidad es la siembra de maíz, donde la mayoría de los habitantes cree que no es un fuerte ingreso de capital para sus familias, debido al cambio de clima que afecta los cultivos y la falta de recursos económicos para invertir en su cuidado, ya que necesita de productos químicos muy costosos como plaguicidas y fertilizantes. Los informantes aluden que en los meses de junio y julio es cuando cosechan el maíz, a causa de las lluvias que se hacen presentes en estos meses.

Es importante mencionar que no cosechan otros productos como calabaza o frijol, que aunque son aptos para el clima y tipo de tierra del lugar, reafirman que su cosecha será en vano al llegar a ser más costoso el proceso de siembra que lo que puedan adquirir con su venta.

Las fiestas principales de la localidad corresponden en orden cronológico al Día del Niño, Día de la Madre, las Clausuras Escolares, así como el culto a sus muertos los días 1 y 2 de noviembre, y la Fiesta Patronal, los informantes no mencionan la fecha ni el Santo al que atribuye esta ceremonia.

Al respecto de las enfermedades que padece la población, las gripes son identificadas como las principales en los meses de noviembre y diciembre, afirman que no se han hecho presentes epidemias o alguna otra enfermedad grave que lleguen a presentar. Los animales llegan a enfermarse en los meses de junio y julio, causando algunas muertes de ellos a falta de servicio médico o la falta de ingresos para curarlos, no se especificó el tipo de padecimiento que presentan.

Es importante mencionar que las variaciones climáticas señaladas en la tabla se exponen por los pobladores como una aproximación debido a que han observado desde hace 20 años variaciones importantes, lo que les impide, dar información certera que describa las condiciones climáticas en cada uno de los meses del año. De tal manera que las lluvias se presentan en junio y julio; la temporada de calor abarca de abril a mayo, lo cual coincide con la época de sequía que comienza en marzo y continua hasta mayo, y se presenta también en noviembre y diciembre; el único mes en el que se detectan heladas es enero.

Finalmente el pozo de agua de la localidad es el que permite el abastecimiento de agua en las casas para consumo humano, de animales y actividades domésticas; no se proporcionó sin embargo su ubicación o alguna otra referencia de este suministro de agua.

#### IV. Croquis regional y de la localidad

En la siguiente imagen se ubica espacialmente El Mezquital en relación a las localidades vecinas. Es importante mencionar su cercanía con la autopista N° 85 Actopan-Ixmiquilpan, la cual es importante para su comercio.



Croquis regional de la localidad de El Mezquital

## **V. Adscripción y prácticas culturales**

La adscripción y las prácticas culturales son elementos que dotan de singularidad y por lo tanto definen a una localidad o colectivo frente a otras, motivo por el cual se describen mes por mes los quehaceres que congregan a la población en torno a un objetivo y que constituyen la vida cotidiana de la localidad de El Mezquital, y brinda elementos para sustentar o rechazar si su vida social es de carácter indígena.

### **Enero, febrero y marzo**

No se aludió a alguna festividad o celebración en estos meses.

### **Abril**

#### **Día del Niño**

Se sabe que el día 30 de este mes se celebra el Día del Niño en las escuelas, no se tiene más información.

### **Mayo**

#### **Día de la Madre**

El día 10 se festeja a las madres de la localidad, sin embargo, no se especificó la forma de celebrar.

### **Junio**

De acuerdo a los informantes en este mes no se realiza ningún festejo.

### **Julio**

En este mes, se realiza la ceremonia de clausura y entrega de certificados de preescolar y primaria, donde los alumnos realizan bailables y poesías que hacen referencia al abandono de sus escuelas. La ceremonia culmina con el pase de lista que realiza el profesor a cargo de ellos.

### **Agosto, septiembre y octubre**

De acuerdo a los informantes, en estos meses no hay celebraciones o festividades.



## **Noviembre**

### **Día de Muertos**

La celebración de Día de Muertos que corresponde a los días 1 y 2 se organiza por casa o familia; consiste en la colocación de ofrendas y/o altares que se componen de comida, bebidas, flores y retratos, además se realiza un convivio con la familia, todo esto en conmemoración a sus difuntos.

## **Diciembre**

### **Fiesta Patronal**

La Fiesta Patronal de la localidad se celebra en el mes de diciembre, sin obtener por parte de los informantes, la fecha específica ni el santo al que veneran en este mes. No hay datos de la forma en que se celebra.

## **Características de las manifestaciones culturales de la localidad**

### **Leyendas y lugares sagrados**

La única leyenda predominante en la localidad, es la que refiere al origen de esta, explicando por parte de los informantes, que fue a causa de una separación de la localidad de Suchitlán tras un conflicto que hubo en la escuela primaria de ese lugar por cobrar una cuota muy elevada de inscripción. Se dividieron dos grupos, formándose así las dos localidades independientes; Suchitlán y El Mezquital.

### **Comida**

La comida propia de las celebraciones o festividades, principalmente en bodas, bautizos y comuniones, es la que refiere a un banquete elaborado con mole y barbacoa de borrego, el cual es preparado por las mujeres, ellas compran los ingredientes para la comida con dinero propio de la familia o el que le es otorgado por el padrino.

### **Música**

De acuerdo a los informantes, no existen músicos en la localidad.

### **Danza**

Los habitantes aluden la falta de grupos de danza en la localidad.

### **Vestimenta**

No existe vestimenta tradicional en la localidad, dando referencia los informantes que sólo utilizan ropa de uso común como pantalón, camisa, playera y zapatos para los hombres y falda, pantalón, blusa, zapatos o zapatillas para las mujeres.

### **Artesanías**

Un gran patrimonio cultural que mantiene la localidad de El Mezquital, es la elaboración de textiles como servilletas y carpetas, así como la fabricación de esponjillas (zacates) y flores. Los informantes refieren que sólo 10 personas realizan este tipo de artesanías, los cuales hacen diseños propios y compran la metería prima en la localidad de Actopan, vendiéndolos después de casa en casa en comunidades vecinas.

### **Creencias**

La principal creencia que prevalece entre los habitantes de la localidad, es la que hace referencia a las brujas, las cuales son seres que chupan la sangre de los recién nacidos, suceso que se impide si se protege al recién nacido colocando un espejo en la cabecera de su cama y formando una cruz con unas tijeras que este al lado de la misma.

Otra creencia que mencionan los informantes, es referente a la existencia de duendes en la barranca de la localidad.

### **Medicina tradicional**

Para recuperar la salud, los informantes negaron las prácticas de medicina a través de un médico tradicional, refiriendo que ante algún padecimiento o enfermedad, como lo son las gripes, cáncer o diabetes, recurren a las clínicas de salud o la casa de salud más cercana, como la que se encuentra ubicada en la cabecera municipal.

No se dio cuenta de la presencia de yerbero, curandero, sobador, chupador, brujo, rezandero, partera o adivinador en la localidad.

## **VI. Las asambleas. ¿Qué tipos de asambleas hay?**

La estructura interna de la localidad se esquematiza en el siguiente diagrama, que tiene como objetivo conocer el orden y la organización de la localidad de El Mezquital; la comunicación con las autoridades municipales y la promoción de actividades asignadas a los diferentes comités con un objeto específico. La estructura observada deviene de la existencia de autoridades locales y comités institucionales.

La asamblea más importante es la Comunal y se dirige a la mayoría de población por ser mayores de edad o menores casados, es encabezada por el Delegado Municipal y sus colaboradores, donde se trata la elección de autoridades locales como la del Delegado, Presidente, Vicepresidente, Secretario, Tesorero y Vocales.

Por otra parte las asambleas bajo la responsabilidad del resto de los comités existentes en la localidad atañen a las personas que pertenecen a una categoría específica, por ejemplo padres de familia de los diferentes niveles educativos, salud, de la tercera edad, aguas negras, programa oportunidades y religioso, en consecuencia se tratan asuntos propios de dicha pertenencia y actividad, lo que describiremos posteriormente.

Lo apenas señalado constituye un elemento muy importante de la localidad pues la estructuración y conformación de los comités que han hecho denota lo trascendente que resulta el aspecto que a cada una compete y que podemos resumir en:

\*Autoridad local

\*Infraestructura

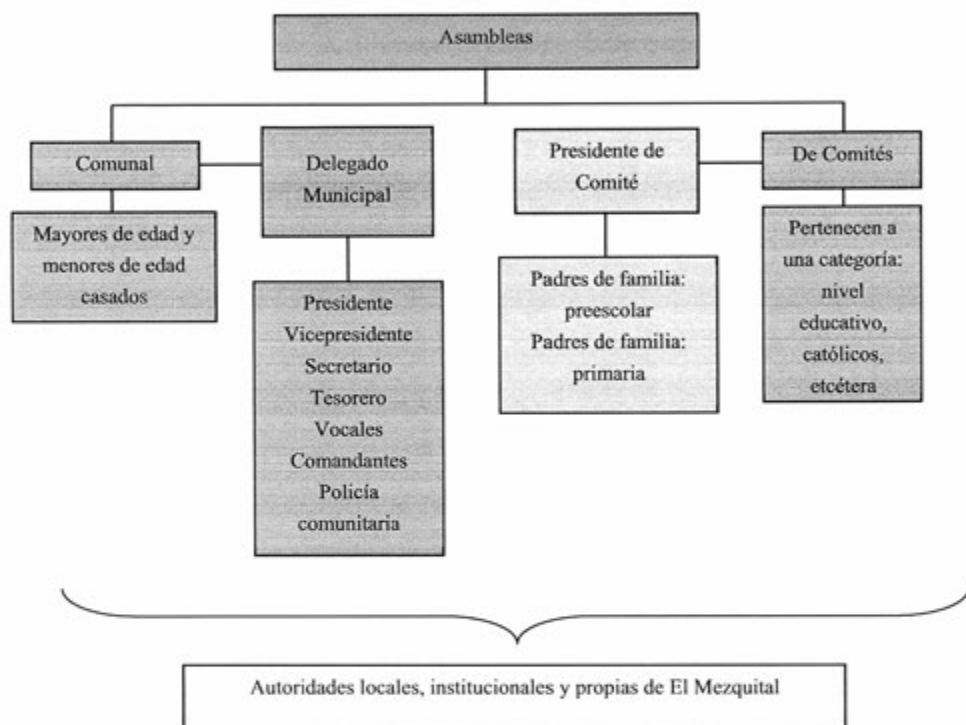
\*Educación

\*Salud

\*Religión

## VII. Estructura interna

Estructura de la organización de El Mezquital, San Salvador, Hidalgo, 2013



El Delegado Municipal y Colaboradores: Presidente, Vicepresidente, Secretario, Tesorero, cuatro Vocales, dos Comandantes y cuatro Policías Comunitarios son las autoridades locales elegidas por la localidad con duración de un año en el cargo. A ellos, como ya mencionamos, les compete la convocatoria de la asamblea comunal donde se eligen a las nuevas autoridades de este carácter, informe de las obras públicas necesarias o hechas, organización de faenas, mantenimiento de caminos, así como asuntos generales que atañen al orden y convivencia pacífica de los habitantes.

Se suma a lo dicho la relación directa que debe existir entre estas autoridades, principalmente el Delegado, con las municipales que permita por supuesto la exposición de hechos relevantes, carencias y necesidades con el fin de ser atendidos o brindar una solución.

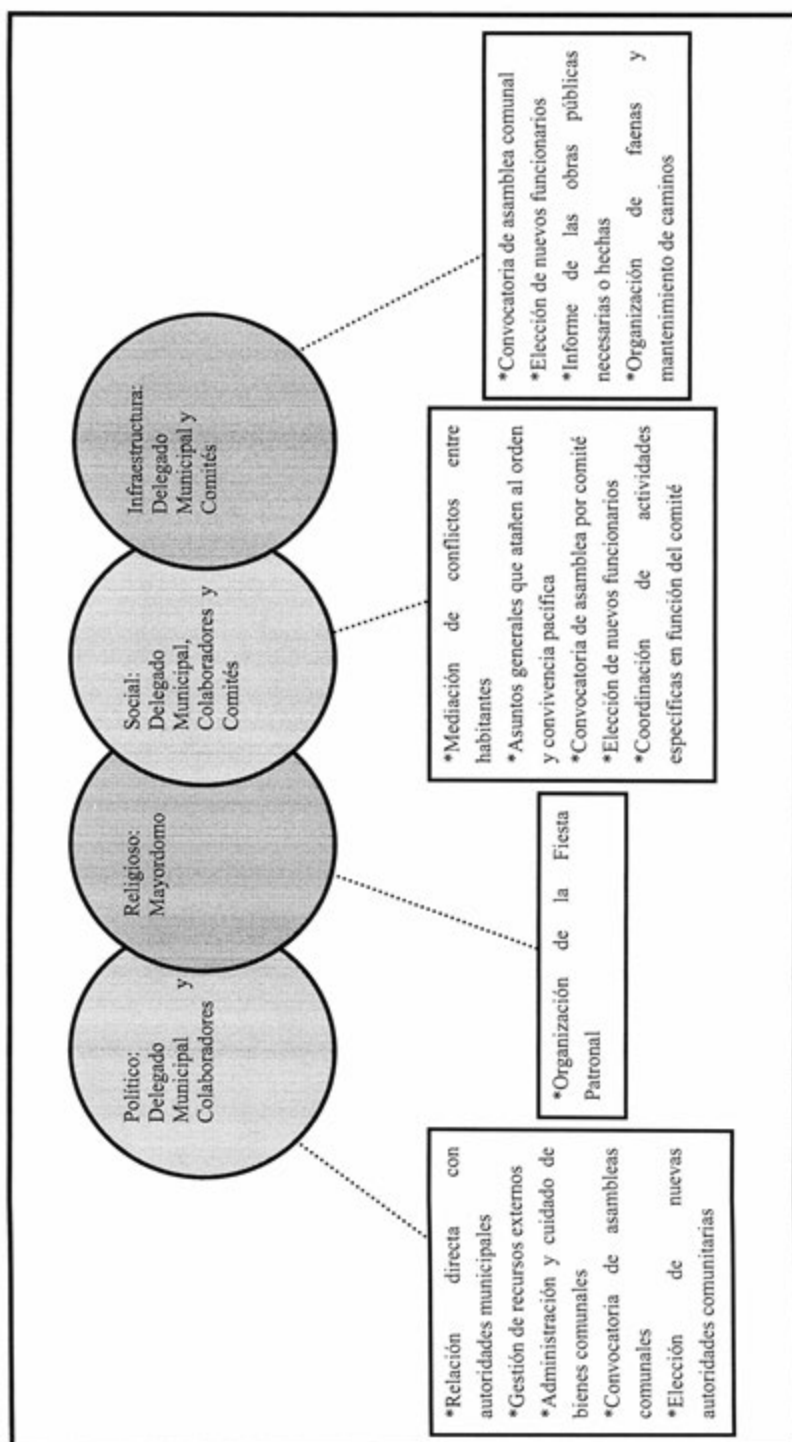
Los comités institucionales refieren a educación en los tres niveles presentes en la localidad: preescolar, primaria y CONAFE todos tienen como característica su conformación y duración, esto es un secretario, tesorero y vocales, quienes estarán en el cargo por un año. Sabemos que su elección corresponde a la comunidad escolar y quienes ocupan los cargos son padres de familia, en este caso son cinco personas en cada institución.

Cada uno en función del rubro que encabeza trata asuntos específicos con la porción de población que corresponde, de los tres podríamos resumir sus actividades en apoyo al desarrollo de los estudiantes, sin embargo no se menciona por ejemplo la especificidad que le compete a cada cargo.

Por otro lado uno de los comités propios de la localidad es el de salud, integrado por un presidente, su elección es comunitaria, su función es avisar a la comunidad sobre las vacunas que dará el municipio, este tiene una duración de un año. La asamblea que convoca es de carácter general y se centra en la exposición de lo que atañe a este rubro y lo que implica el ostentar el cargo, así como la elección de los siguientes funcionarios.

Otros comités del mismo grupo, son los que corresponden a aguas negras y el agua potable, donde regularmente seis representantes son elegidos a través de los votos de los habitantes para coleccionar el pago del agua potable, así como gestionarla, el cargo es por un año.

Finalmente el Comité de la Capilla recae en dos fiscales electos en la asamblea que corresponde al comité con duración de un año, durante este tiempo se encargarán de la organización de la Fiesta Patronal.



## **VIII. Participación de la mujer en la organización interna**

La mujer en El Mezquital, refieren los informantes, ha ocupado cargos dentro de los comités de educación, donde su función principal es gestionar obras o apoyos a las escuelas, se encuentran presentes igual en las asambleas del pueblo, participando primordialmente como apoyo.

Es importante destacar que tampoco se mencionó la prohibición de asistencia de las mujeres a los otros comités que tienen lugar en la localidad, más bien se habló de que quienes participan son personas adultas y menores de edad casados, permitiendo que estén al tanto de las situaciones acontecidas y por suceder.

Cuando los informantes hablan de la forma de elección para cada autoridad local e integrantes de comités tampoco exponen la omisión del voto de las mujeres, si a eso sumamos que algunos cargos recaen en ellas cabe inferir que participan en la toma de decisiones. Sin embargo, se deja de lado su intervención en el resto de los cargos de las autoridades y comités, finalmente de la organización interna parcial que está en relación directa con las autoridades municipales: la Delegación, Aguas Negras y el Comité de la Capilla.

## **IX. Presencia del trabajo de beneficio común (faena o servicio público)**

Las faenas, el trabajo en beneficio común, dependen en su organización y convocatoria del Delegado Municipal y sus colaboradores.

Los convocados a participar son personas con las siguientes características:

- \*Hombres y mujeres mayores de 18 años de edad

- \*Adultos sin importar su estado civil

Mientras que los niños y personas mayores de 60 años quedan excluidos de estas actividades.

Para los habitantes que están obligados a acudir y faltan, son sancionados con multas, además de la ejecución de la faena no atendida; el pase de lista que se lleva a cabo para asegurarse de la asistencia a esta labor hace posible la emisión de recibos para los faltantes.

Actividades que comprenden las faenas:

- \*Mantenimiento y limpieza de caminos para mejorar el acceso a la localidad.

- \*Limpieza y mantenimiento de la delegación.

En cuanto al trabajo comunitario, solo son 40 los participantes los que les competen actividades de limpieza.



## X. Costumbre jurídica, resolución de conflictos, tipificación de faltas y delitos

La organización interna de la localidad en el tratamiento de faltas y delitos, resolución de conflictos y frecuencia de faltas y delitos, es un elemento que vincula la vida cotidiana de la localidad, para el caso de la localidad de El Mezquital no existe un reglamento interno escrito o estatuto comunal de convivencia, más bien se describe a la localidad como regida por usos y costumbres, donde entra en vigor parte de la función del Delegado Municipal como máxima autoridad.

Tipo de faltas frecuentes que se cometen en la localidad	Perfil de la persona que los comete (Sexo, edad)	Forma de denunciar la falta (¿A quién se dirigen para hacer la queja?)	¿Quién recibe la denuncia y qué autoridad comunitaria es la que recibe la queja?	¿Cuáles son las faltas que se resuelven en la localidad?	¿Qué autoridad comunitaria interviene para resolver los conflictos?	¿Cuáles son las sanciones más comunes que se aplican?
1. Peleas y daños que cometen personas en estado de ebriedad	Hombres de edad adulta	El Delegado Municipal recibe la queja, pero nunca hay denuncia.	El Delegado Municipal sólo recibe la queja.	Actualmente continúan problemas de este tipo.	La vigilancia comunitaria.	No hay sanción.

Se señala como principal falta en su consistencia y recurrencia las peleas y daños que ocasionan las personas en estado de ebriedad, las cuales llegan a ser acusadas con el Delegado Municipal, quien mediante los voluntarios de la vigilancia comunitaria, sólo llegan a tratar de calmar el problema. Cabe destacar que nunca hay denuncia, ni se sanciona con alguna multa a quien cometa daños de este tipo.

Se argumenta que el conflicto más importante que se ha presentado en la localidad, es el que compete a ofensas que ha recibido el Delegado Municipal por jóvenes que se encontraban en estado de ebriedad, ocurriendo el suceso en el 2011, el cual nunca tuvo sanción o denuncia.

## El Olvera



## Créditos

Participante	Cargo
Alfonso Jiménez Pineda	Delegado Municipal
Eugenio Pérez	Encargado del Pozo de Agua Potable
Ranulfo Urías García	Artesano (tallador de madera)
María del Carmen Cruz	Mayordomo
Catalina Peña Pérez	Encargado del Comité de Alimentación

## **I. Identificación general**

La presente monografía pretende exponer la vida social de la localidad El Olvera, municipio de San Salvador, y las características particulares que sus habitantes dan a este espacio geográfico, por lo que se referirán algunos aspectos históricos, territoriales, demográficos, así como la descripción del significado que los habitantes atribuyen a su localidad en torno a lo indígena o no indígena.

El origen de la localidad se remonta, entre los años de 1936-1938 la cual obedece principalmente a la repartición de tierras que se dio durante la Revolución Mexicana y las repercusiones provocadas por la aplicación de la Reforma Agraria, la cual despojo al ejidatario Don Emeterio Olvera, dando lugar a los primeros pobladores: Emeterio Pérez, Erasmo Pérez, Margarita Pérez Huerta y José Pérez, los cuales mediante la repartición justa de las tierras y el esfuerzo de sus familias dieron origen a El Olvera.

El nombre de la localidad El Olvera, proviene del nombre del ejidatario Don Emeterio Olvera, por decisión de las personas que le servían cuando era dueño del ejidal.

El INEGI le otorgó a la localidad El Olvera la clave 0130540014, y de acuerdo con los vecinos de la localidad y autoridades, la población actual total es de 1,600 habitantes (de los cuales 250, 120 hombres y 130 mujeres aproximadamente, pertenecen a la localidad la Media Luna colonia de El Olvera), de los cuales 750 son hombres y 850 mujeres aproximadamente. Sin embargo, las cifras oficiales que reportan en el censo INEGI (2010) son de 1062 habitantes de los cuales 537 son hombres y 525 mujeres.

La lengua indígena hablada en la localidad es el otomí el INEGI (2010) señala que 194 habitantes de más de 3 años la hablan; lo referido por los informantes es que aproximadamente un 90% de la población (anteponiendo la cantidad total asumida por los mismos) es bilingüe, característica que se origina por el uso de la lengua indígena y el español, por su parte el INEGI (2010) alude a un total de 193 personas mayores de 3 años con dicha característica.

El analfabetismo es un indicador importante que merece mencionarse, pues de acuerdo con los informantes se calcula que cerca del 10% de la población no saben leer ni escribir, de tal manera que estaríamos frente a 160 habitantes que no saben leer ni escribir “bien”. Para

ampliar el panorama al respecto se revisaron las cifras emitidas por el INEGI en 2010 en dos grupos de edades: personas entre 8 y 14 años que no saben leer ni escribir y personas mayores de 15 años analfabetas, correspondiendo al primer grupo con ninguna personas y para el segundo 53.

La composición religiosa de la localidad, está constituida en un 90% por católicos, y 10% profesa una religión cristiana evangélica. Los datos que el INEGI (2010) expone al respecto son los siguientes: 1,131 adeptos a la religión católica y 18 adeptos a la religión cristiana evangélica y 13 personas que indicaron no pertenecer a ninguna religión.

La localidad, de acuerdo con los informantes, está dividida, territorialmente por manzanas y colonias, las cuales se presentaran junto con sus características (composición espacial, lingüística y perfil demográfico por la localidad) en el siguiente cuadro.

Manzanas	Nombre.	Significado del nombre	Primera lengua	Segunda lengua	Cargos de autoridades	Tipo de tenencia	Población total.
Manzana	Mz. Centro	Por ser céntrico	Español	Otomí	Juez de manzana	Propiedad privada	350 aprox.
Manzana	Mz. La Peña	Por el apellido	Español	Otomí	Juez de manzana	Propiedad privada	350 aprox.
Manzana	Mz. Natividad	Por la capilla de la virgen	Español	Otomí	Juez de manzana	Propiedad privada	300 aprox.
Manzana	Mz. Los Hernández	Por el apellido de los pobladores	Español	Otomí	Juez de manzana	Propiedad privada	200 aprox.
Colonia	La Sierrita	Por el camino	Español	Otomí	Juez de manzana	Propiedad privada	150 aprox.
Colonia	Frac. La Media Luna	Por el apellido del que era dueño del terreno	Español	Otomí	Juez de manzana	Propiedad privada	250 aprox.

El territorio corresponde a propiedad privada. Se alude por parte de los pobladores que 400 es el número de familias que habitan la localidad en un total de 350 viviendas, existiendo una diferencia de 30 viviendas al comparar estas cifras con las dadas por el INEGI (2010), que señalan un total de 320 viviendas, habitadas por aproximadamente cinco personas dicen los pobladores.

La vivienda se caracteriza por ser construida principalmente con cemento, lámina de cartón y/o metal y 70% aproximadamente cuenta con losa o cemento; la mayoría está conformada por dos o tres habitaciones; además la cocina se conforma por un 55% de leña, la letrina y la fosa séptica como baño, pues carecen de drenaje.

Los servicios con los que cuenta la vivienda típica de la localidad se reducen al suministro de agua potable distribuido por un pozo de agua, electricidad que califican en un 70% de eficiente; un 80% de la población tiene celular, la localidad cuenta con un solo teléfono público, un 50% posee vehículo propio y 45% adquiere gas. Dentro del menaje de casa, el 95% cuenta con radio y televisión, el 100% con licuadoras y un 70% con refrigeradores “deficientes” y el 15% con computadoras y solo el 2% con servicio de internet

Los animales domésticos que se encuentran frecuentemente son gatos y perros; por otro lado, los chivos, borregos y puercos son los animales de corral que se poseen.

En cuanto a la infraestructura de la localidad tienen preescolar y primaria que constituyen espacios sociales importantes. Las escuelas se encuentra en perfectas condiciones, cuentan con un edificio donde se imparten talleres en apoyo a la población adulta que tienen una deficiencia en su educación, esta edificación también funge como delegación; a ello se suma el centro de salud. La localidad tiene canchas deportivas que se ubican al interior de la escuela primaria. En cuanto a las construcciones para culto religioso, destaca la iglesia que fue terminada en el año de 1990 y junto a ella la capilla que fue utilizada por sus ancestros; la cual se encuentra en pésima condiciones. Para la administración de justicia la delegación contiene dos cuartos que son utilizados como cárcel (ya que la celda que tenían como cárcel fue derrumbada), una para hombres y otra para mujeres, están construidas de block y losa. En función de lo anterior es patente la carencia de secundaria, bachillerato, de escuela superior y CONAFE, además de panteón, mercado (aunque existen veinte tiendas que facilitan el comercio), plaza y auditorio.

Para arribar a la localidad es necesario el paso por la carretera municipal y los medios de transporte más comunes son las bicicletas y las combis. El transporte público tiene un horario de salida de cada media hora.

La localidad El Olvera se conoce y reconoce como indígena por parte de sus habitantes, al asegurar que son herederos de un conocimiento ancestral, esto es un conocimiento heredado de esta condición, lo que se refuerza con el uso de la lengua indígena que persiste junto con su patrimonio cultural tratado más adelante.

## II. Cronología histórica mínima

Año	Suceso principal	Descripción
Entre 1936 y 1938	Fundación de la localidad	Como consecuencia de la Reforma Agraria.
1962	Construcción del primer edificio de la primaria	Fue inaugurada por el Presidente en turno, tal acontecimiento causa gran emoción por parte de los pobladores de El Olvera.
1967	La llegada de las instalaciones de energía eléctrica	Se dice que el Presidente Díaz Ordaz inauguró el encendido del interruptor, y para su traslado se necesitó de un helicóptero ya que no contaban con caminos, incluso fue necesario encender antorchas para la localización de la localidad.
1975	Construcción del preescolar	Sin descripción.
1984	Lluvia de granizo.	Las totalidad de las casas de la localidad fueron dañadas ya que el tamaño del granizo era de proporciones considerables para perforar y destruir el techo.
1990	La colocación de la primera piedra de la nueva iglesia.	La población se organizó para la recolección de fondos monetarios. Para acelerar el proceso de construcción se dividieron los días de alimentación a los trabajadores, para que estos en forma de agradecimiento pusieran más empeño en sus labores.
2006	Entubamiento del pozo	Sin descripción.

Como se puede apreciar en la tabla anterior los hechos relevantes corresponden a la fundación de la localidad, las dificultades atráidas por los desastres naturales y los avances que en infraestructura ha presentado la localidad como es la construcción de la primaria y la iglesia, además de la llegada de la luz eléctrica y el entubamiento del pozo.

### III. Ciclo anual (actividades económicas, emigración, ritos, fiestas y modo de celebración)

El ciclo anual de la localidad está constituido por los aspectos agrícolas, culturales, religiosos, festividades o celebraciones. En su conjunto constituyen las características que indican la unidad de El Olvera al reflejar lo que les resulta importante celebrar y las actividades que se deben realizar para vivir el día a día de acuerdo con sus parámetros.

Actividad Económica	E	F	M	A	M	J	J	A	S	O	N	D
Ciclo agrícola												
Maíz			Siembra	Fertilización	Fumigación			Desyerbe			Cosecha	Cosecha
Frijol												
Otros productos: ninguno												
Fiestas	E	F	M	A	M	J	J	A	S	O	N	D
Fiesta del pueblo												Día 30. Sagrada Familia
Patronal			Día 22. Virgen de Guadalupe									
Carnaval												
Ceremonias												
Escuelas							Clausuras					



Fiestas	E	F	M	A	M	J	J	A	S	O	N	D
Otras											Días 1 y 2. Día de muertos	Posadas

Enfermedades	E	F	M	A	M	J	J	A	S	O	N	D
Personas												Gripes
Animales												Bronconeumonía
Plagas												
Epidemias												

Clima	E	F	M	A	M	J	J	A	S	O	N	D
Lluvias												
Calor												
Sequia												
Heladas												
Tormentas												

Escasez de agua	E	F	M	A	M	J	J	A	S	O	N	D
Fuente principal de abastecimiento de agua:	Pozo de agua potable											

Hasta ahora la principal característica de la agricultura en la localidad es, como ya se hizo notar antes, el abandono parcial de esta actividad debido al clima poco favorable, específicamente el incremento en los costos que implica el proceso de cultivo, la consecuencia más impactante es la afectación de la economía de los pobladores. Sin embargo algunas personas continúan sembrando maíz, que es el grano que más se siembra, seguido en menores proporciones por el frijol, los dos productos comparten las fechas de siembra y cosecha, los cuidados son iguales para los dos productos.

A partir del 1 de marzo y hasta el término de este mes se siembran el maíz y frijol, iniciando el proceso de cuidado del cultivo que implica la fertilización en los meses de abril y mayo para los dos productos. Los desechos orgánicos favorecen su crecimiento y desarrollo, después se fumiga con productos químicos que eliminan plagas y ayudan en su desarrollo en el mes de junio, específicamente en los primeros 6 días. En los meses de julio, agosto y septiembre, se desyerba. Finalmente, en noviembre inicia el periodo de cosecha, mismo que finaliza en los primeros días de diciembre. Las plagas que afectan los sembradíos tienen lugar en los meses de abril, mayo y junio.

Las fiestas principales de la localidad corresponden en orden cronológico a la celebración de su Fiesta Patronal el día 22 de mayo. La primera semana del mes de julio se lleva a cabo la clausura de los niños de la primaria la cual es organizada por el Comité de Padres de Familia. El 1 y 2 de noviembre es la celebración para los difuntos y culmina el tercer día con el *enfloramiento* del panteón proceso de la fiesta que es individual. En el mes de diciembre entre los días 25 y 30 la celebración patronal de la colonia Media Luna celebra a la Sagrada Familia y es organizada por la localidad en su totalidad.

Al respecto de las enfermedades que padece la población, las gripes y bronconeumonía son identificadas como las principales en los meses de marzo, abril y noviembre. Mencionan la presencia de plagas en los meses de abril, mayo y junio, sin embargo, no mencionan de que tipo.

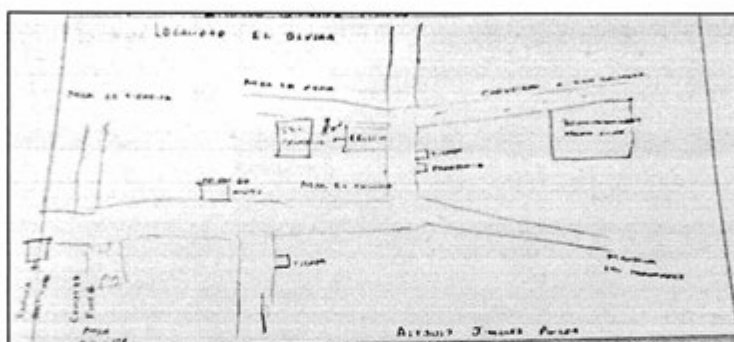
Es importante mencionar que las variaciones climáticas señaladas en la tabla, se exponen por los pobladores como “una aproximación” debido a que han observado desde hace 9 años variaciones importantes, lo que les impide, como ocurría antes, dar información certera que describa las condiciones climáticas en cada uno de los meses del año. De tal manera que las lluvias pueden presentarse de mayo a septiembre y pueden ser intensas en los dos últimos meses. La temporada de calor abarca de mayo a junio, dando lugar así a la presencia de sequía

en los meses de enero, febrero, noviembre y diciembre con la posibilidad de repetirse en octubre, mientras que en enero y diciembre son señalados como los meses más fríos. Los únicos meses en que se han detectado tormentas es junio y agosto.

Finalmente el pozo con red de distribución, es el que permite el abastecimiento de agua en la localidad para consumo humano, de animales y actividades domésticas. Los meses que se reportan con escasez de agua son abril y mayo. La ubicación del pozo está a las vista de todos, ya que es necesario el mantenimiento y cuidado continuo de las tuberías.


#### IV. Croquis regional y de la localidad

En la siguiente imagen de acuerdo a la información de los pobladores se ubica espacialmente El Olvera en relación a las localidades vecinas, es posible apreciar la cercanía con San José Casa Grande, la localidad Vixtha municipio de San Salvador, Localidad de Bocaja Municipio de San Salvador, El Rosario Municipio de Francisco I. Madero. Llama la atención que las localidades ya mencionadas son donde El Olvera gravita en lo económico, político y administrativo.



Croquis regional de la localidad de El Olvera

El siguiente croquis da cuenta de la constitución territorial de El Olvera, es decir, resalta su división territorial, los lugares y construcciones consideradas importantes por los habitantes.



Croquis de El Olvera

## V. Adscripción y prácticas culturales

La adscripción y las prácticas culturales son elementos que dotan de singularidad y por lo tanto define a una localidad frente a otras, motivo por el cual se describen mes por mes los quehaceres que congregan a la población en torno a un objetivo y que constituyen la vida cotidiana de la localidad El Olvera, y brinda elementos para sustentar o rechazar si su vida social es de carácter indígena.

### Enero

En este mes no se mencionó por los informantes ninguna fiesta o celebración.

### Febrero

En este mes no se mencionó por los informantes ninguna fiesta o celebración.

### Marzo

#### Fiesta Patronal.

En una misa (católica) en la que el sacerdote lleva a cabo la bendición de imágenes de la Virgen María, Santa Patrona de la localidad El Olvera. A la procesión se incorporan los habitantes de la localidad y vecinos de la región, se entonan cantos de alabanza y oraciones; además la música de banda es una de las características del recorrido mientras los cohetes son encendidos como signo de festejo y agradecimiento por los favores y bendiciones de su Santa Patrona.

Para la continuación de los festejos se lleva a cabo la presentación de las *tlacualeras*, mujeres que se encargan de preparar la comida típica de la región como mole rojo o verde, arroz, tortillas, tlacoyos, frijoles. Los insumos son aportaciones de todos los habitantes, también con motivo de las celebraciones se contratan juego mecánicos. La celebración finaliza con una *kermes* la cual tiene la función de recaudar fondos para el mejoramiento de la iglesia y pagar a los músicos regionales.

### Abril

En este mes no se mencionó por los informantes ninguna fiesta o celebración.

### Mayo

En este mes no se mencionó por los informantes ninguna fiesta o celebración.

## **Junio**

En este mes no se mencionó por los informantes ninguna fiesta o celebración.

## **Julio**

### **Clausuras**

Se lleva a cabo una ceremonia institucional con el motivo de despedir a los niños que cursan el último grado de la primaria.

## **Agosto**

En este mes no se mencionó por los informantes ninguna fiesta o celebración.

## **Septiembre**

En este mes no se mencionó por los informantes ninguna fiesta o celebración.

## **Octubre**

En este mes no se mencionó por los informantes ninguna fiesta o celebración.

## **Noviembre**

### **Día de Muertos**

La celebración de Día de Muertos que corresponde principalmente a los días 1 y 2 se organiza por casa o familia; consiste en la colocación de ofrendas y/o altares que se componen de comida, bebidas, flores, retratos y sahumerios (incensarios), para la culminación de la festividad, el tercer día se lleva a cabo el *enfloramiento*, que consiste en llenar el panteón de flores en símbolo de respeto y amor por sus seres queridos.

## **Diciembre**

### **Fiesta del Pueblo**

Se celebra el 30 de diciembre en la Media Luna que forma parte del territorio de El Olvera. Se celebran misas (católicas) que se presentan en tres horarios; matutino, vespertino y nocturno con la finalidad de bendecir el mayor número de imágenes de la Sagrada Familia, la celebración consiste en una *kermes* y la presentación de una o más bandas de viento.

## **Características de las manifestaciones culturales de la localidad**

### **Leyendas y lugares sagrados**

Las *brujas* son personajes de las leyendas de la localidad, se cree que tienen forma de “guajolote” y se alimentan de la sangre que “chupan” de los niños pequeños.

La localidad cuenta con un canto llamado *Florecita de San Juan*, la cual describe parte del territorio-

### **Comida**

La comida propia de las celebraciones o festividades mencionadas es principalmente la del 22 de mayo y la del 30 de diciembre, son consideradas especiales y las encargadas de su elaboración son las señoras conocidas como las *tlacualeras*. La organización de estos festejos recae en las familias de la localidad, no hay una familia que se encargue específicamente. Entre la comida característica está la barbacoa de borrego, el mole rojo y mole verde. Según la temporada se pueden comer flor de palma, gualumbos, flor de garambullo, nopales, quelites.

### **Música**

Los músicos que tienen presencia en la localidad y quienes son los que se encargan de acompañar a las dos festividades más importantes: la Fiesta Patronal (22 de mayo) y la Sagrada Familia (30 de diciembre), son un conjunto conforman por 10 personas, organizados por Marcelo Gachuz, caracterizados por tocar música versátil, melodías propias, siendo sus presentaciones voluntarias.

Los músicos tienen presentaciones fuera y dentro de la localidad. La adquisición de los instrumentos es fuera de la localidad.

### **Danza**

La danza se ha perdido en el transcurso del tiempo; en la actualidad se trata de contrarrestar este fenómeno con la impartición de bailes regionales, en las instalaciones del preescolar y primaria.

### **Vestimenta**

Podemos separarla en dos categorías: la diaria para casi toda la población y la tradicional. La primera consiste para los hombres en pantalón de mezclilla, pantalón de vestir, camisa, playera, sombrero y zapatos, en el caso de las mujeres se conforma por falda, blusa y zapatos. La segunda es usada por las mujeres ancianas diariamente, se calcula que este grupo de edad representa un 20% de la población total según los informantes, y se compone de enaguas de lana de borrego, reboso, faja y blusa.

### **Artesanías**

Los principales productos elaborados en la localidad son de madera e ixtle, aunque en voz de los habitantes no expresan algún elemento trascendental o importante que los defina o constituya, es decir, no implican algún significado. Los materiales son extraídos del campo y montes, su venta es escasa en los tianguis y en las avenidas principales o no tienen un proyecto para la comercialización del producto, sin embargo en la localidad se ha tratado de vender entre amigos o conocidos, el tallado de la madera alude a figuras como armadillos, águilas y borregos de monte, animales que no hay en la localidad. Se mencionó la elaboración de bordados de ixtle pero no le dan relevancia alguna.

### **Creencias**

Las creencias más representativas corresponden a figuras religiosas, en primer lugar, por orden de importancia, se lo dan a la Virgen María Santa Patrona y la Sagrada Familia.

Además de las imágenes religiosas y otros personajes expresados en las leyendas de la localidad como las brujas y el diablo (del cual no se dio detalles) constituyen los seres sobrenaturales que acompañan a la localidad y a sus habitantes en su cotidianidad.

### **Medicina tradicional**

Para recuperar la salud, los habitantes expusieron prácticas de medicina a través de un médico tradicional, el cual les ofrece té, uno que es para la hipertensión (el cual está conformado de marrubio, ruda, ajeno, sábila y canela y es implementado en hombres y mujeres de 30 a 80 años), el segundo es para el dolor de estómago (conformado por manzanilla y yerbabuena, he implementado comúnmente en niños de 5 a 10 años). Cuando existe alguna otra enfermedad comúnmente asisten al centro de salud ubicado en la manzana centro de la localidad.

No se dio cuenta de la presencia de yerbero, curandero, sobador, chupador, partera o adivinador. Únicamente de algunas rezanderas y una bruja. Las rezanderas son mujeres entre los 40 y 50 años de edad, originarias de El Olvera y su actividad consiste en dirigir las oraciones de velorios, sepelios y procesiones, apoyado en la liturgia católica. Su quehacer lo desarrolla en la vivienda de vecinos o en la iglesia junto con el sacerdote, según sea el caso recibe retribución económica de 1,000 pesos, al igual que en los rezos en los sepelios o procesiones. La bruja es una mujer de 70 años aproximadamente originaria de El Olvera, su quehacer lo lleva a cabo en la vivienda de quien solicita su servicio o en la propia, su retribución por “trabajo” es de 5,000 a 10,000 pesos, dicha información fue brindada por los habitantes de la localidad con suma discreción.



## **VI. Las asambleas. ¿Qué tipos de asambleas hay?**

La estructura interna de la localidad se esquematiza en el siguiente diagrama, que tiene como objetivo conocer el orden y la organización de la localidad de El Olvera; la comunicación con las autoridades municipales y la promoción de actividades asignadas a los diferentes comités con un objeto específico. La estructura observada deviene de la existencia de autoridades locales y comités institucionales.

La asamblea más importante es la Comunal y se dirige a la mayoría de población por ser mayores de edad o menores casados, es encabezada por el Delegado Municipal y sus colaboradores, además del Comité de Obras Públicas donde se trata la elección de autoridades locales (Delegación: Delegado, Presidente, Vicepresidente, Secretario, Tesorero y Vocales; Comandantes y Policía Comunitaria), principalmente el recurso municipal y obras públicas que corresponden a caminos, panteones y las faenas necesarias para la mejora de la localidad.

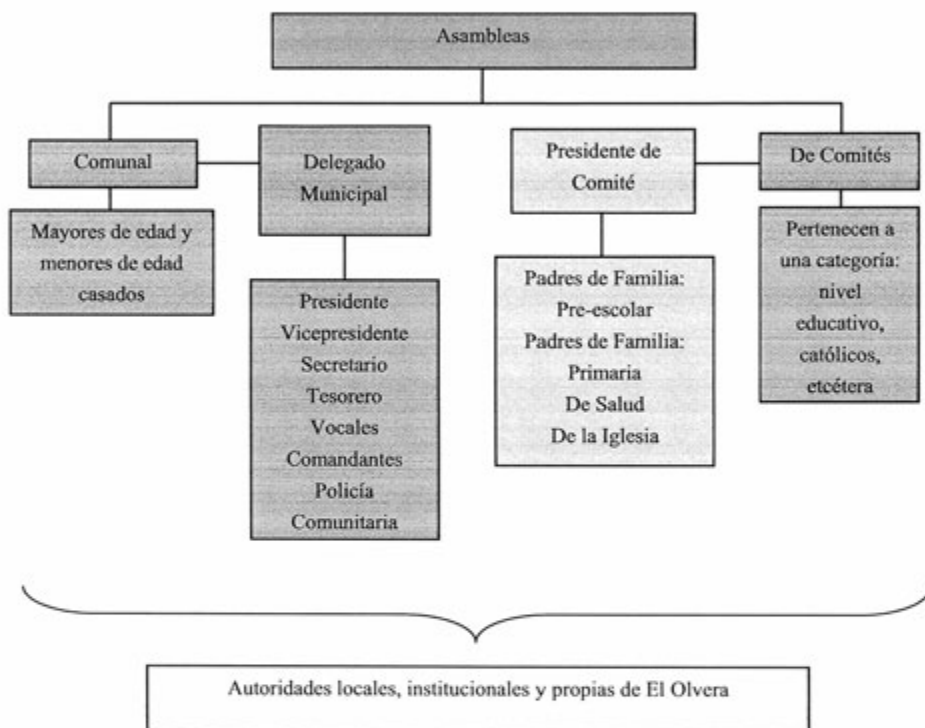
Por otra parte las asambleas bajo la responsabilidad del resto de los comités existentes en la localidad, atañen a las personas que pertenecen a una categoría específica, por ejemplo padres de familia de los diferentes niveles educativos, el de salud, de la iglesia, el de cuidado de la infraestructura de la red distribución de agua, en consecuencia se tratan asuntos propios de dicha pertenencia y actividad, lo que describiremos posteriormente.

Lo apenas señalado constituye un elemento muy importante de la localidad pues la estructuración y conformación de los comités que han hecho denota lo trascendente que resulta el aspecto que a cada una compete y que podemos resumir en:

- \*Autoridad local
- \*Infraestructura
- \*Educación
- \*Salud
- \*Religión

## VII. Estructura interna

Estructura de la organización El Olvera, San Salvador, Hidalgo, 2013



El Delegado Municipal y colaboradores: Presidente, Vicepresidente, Secretario, Tesorero, Vocales, Comandante y Policía Comunitaria son las autoridades locales elegidas por la localidad con duración de un año; los tres últimos cargos abarcan un total de cuatro, cinco y cuatro personas, respectivamente. A ellos, como ya se mencionó, les compete (junto con el Comité de Obras Públicas) la convocatoria de la Asamblea Comunal donde se eligen a las nuevas autoridades de este carácter, informe de las obras públicas necesarias o hechas, organización de faenas, mantenimiento de caminos y de las instalaciones de la red de distribución de agua, así como asuntos generales que atañen al orden y convivencia pacífica de los habitantes.

Se suma a lo dicho la relación directa que debe existir entre estas autoridades, principalmente el Delegado con las Municipales que permita por supuesto la exposición de hechos relevantes, carencias, necesidades, etcétera, con el fin de ser atendidos o brindar una solución.

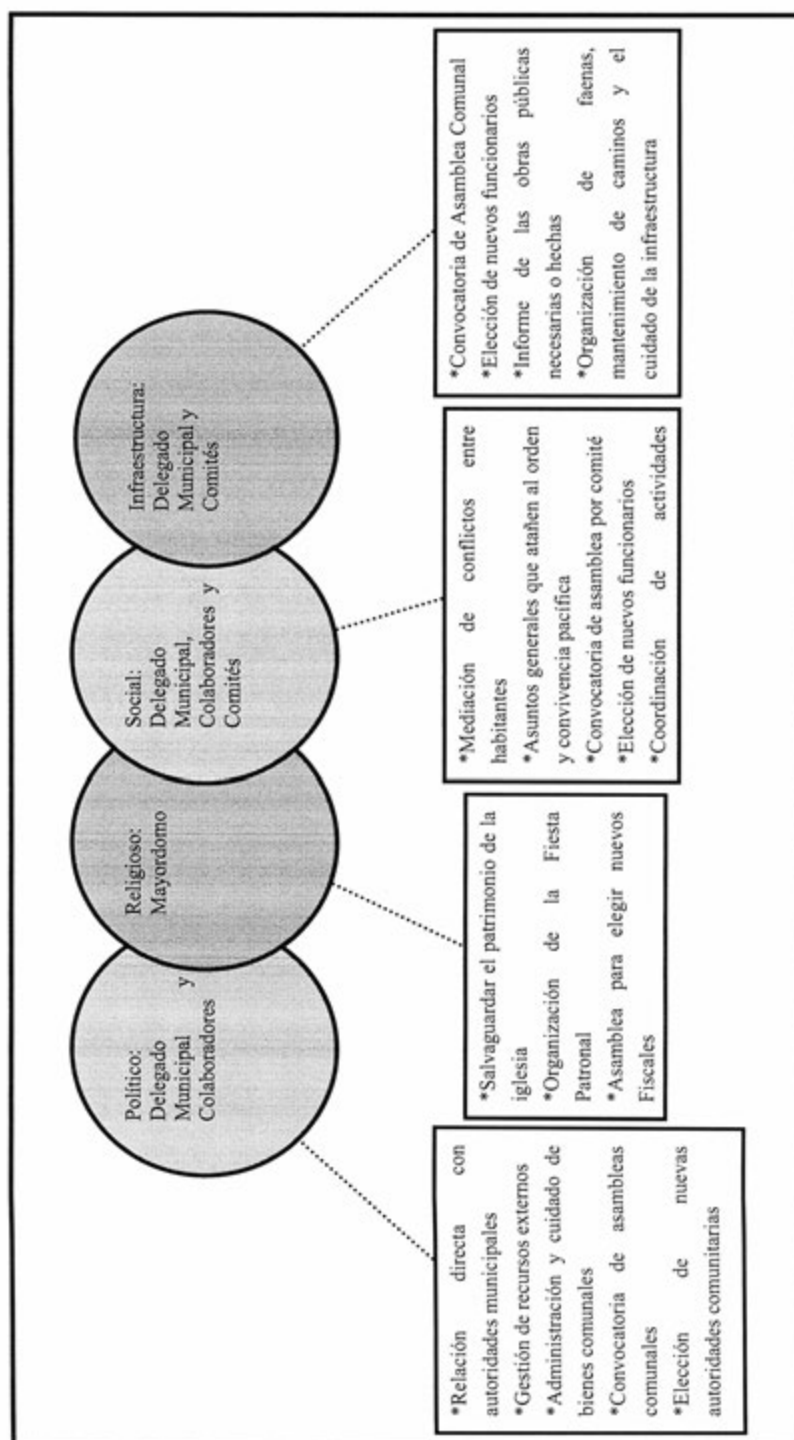
Los comités institucionales refieren a educación en los dos niveles presentes en la localidad: preescolar y primaria, estos tienen como característica su conformación y duración, esto es un Secretario, Tesorero y Vocales por el lapso de un año. La organización le atañe a la Secretaría de Educación Pública y quienes ocupan los cargos son padres de familia.

Por otro lado uno de los comités propios de la localidad es el de Salud, integrado por un Presidente y Vocal, su elección es comunitaria, su función es el mantenimiento y vigilancia del centro de salud con una duración de un año. La asamblea que convoca es general y se centra en la exposición de lo que le corresponde a este rubro y lo que implica el ostentar el cargo, así como la elección de los siguientes funcionarios.

De este mismo carácter encontramos el Comité de Obras Públicas que está presente en las Asambleas Comunes en coordinación con el Delegado Municipal y sus colaboradores, se integra por Presidente, Secretario, Tesorero y Vocal; su función es la organización, dirección y cuidado de obras públicas; tiene una duración de dos años; la asamblea en la que participa es de carácter comunal donde da cuenta de lo que le corresponde y se eligen en su momento los siguientes habitantes que conformarán el comité.

Como consiguiente el Comité de la Iglesia recae en dos Mayordomos electos en la asamblea que corresponde al comité con duración de tres años, durante este tiempo se encargarán de salvaguardar el patrimonio de la iglesia y la organización de la Fiesta Patronal.

Finalmente el Comité de la Feria recae en tres personas electas en la asamblea que corresponde al comité con duración de un año, durante este tiempo se encargarán de la gestión y organización para los preparativos de la Fiesta Patronal.



### **VIII. Participación de la mujer en la organización interna**

La mujer en El Olvera, refieren los informantes, ha ocupado cargos principales dentro de los Comités de Salud y Oportunidades, interviniendo de forma directa en las decisiones tomadas para el desarrollo de los quehaceres que les atañen.

Es importante destacar que tampoco se mencionó la prohibición de la asistencia de mujeres a las diferentes asambleas que tienen lugar en la localidad, más bien se habló de quienes participan, como personas adultas y menores de edad casados; de lo cual podemos deducir la presencia de la mujer en las asambleas, lo que permite que estén al tanto de los acuerdos tomados en la localidad.

Cuando los informantes hablan de la forma de elección para cada autoridad local e integrantes de comités tampoco exponen la omisión del voto de las mujeres, cabe inferir que participan en la toma de decisiones. Sin embargo, se deja de lado su intervención en el resto de los cargos de las principales autoridades, finalmente de la organización interna parcial que está en relación directa con las Autoridades Municipales, la Delegación y el Comité de Obras Públicas.

## **IX. Presencia del trabajo de beneficio común (faena o servicio público)**

Las faenas, el trabajo en beneficio común, dependen en su organización y convocatoria del Delegado Municipal y sus colaboradores, así como del Comité de Obras Públicas en función de las necesidades que en infraestructura presente la localidad.

Los convocados a participar son personas con las siguientes características:

- \*Hombres mayores de 18 años de edad

- \*Adultos sin importar su estado civil

- \*En ocasiones las mujeres (aunque no se especificó en qué momento participan o en qué circunstancias)

Mientras que los niños y personas de la tercera edad quedan excluidos de estas actividades.

Para los habitantes que están obligados a acudir y faltan, son sancionados con multas que van de los \$150 y \$200 pesos además de la ejecución de la faena no atendida; el pase de lista que se lleva a cabo para asegurarse de la asistencia a esta labor hace posible la emisión de recibos para los faltantes.

Actividades que comprenden las faenas:

- \*Mantenimiento y limpieza de caminos para mejorar el acceso a la localidad, revestimiento y manejo de encharcamientos.

- \*Elaboración de cisternas y cuidado de cunetas para el almacenamiento y distribución de agua de riego.

- \*Creación de fosas sépticas.

- \*Cuidados del sistema de distribución de agua (tuberías del pozo)

## X. Costumbre jurídica, resolución de conflictos, tipificación de faltas y delitos

La organización interna de la localidad en el tratamiento de faltas y delitos, resolución de conflictos y frecuencia de faltas y delitos, es un elemento que vincula la vida cotidiana de la localidad. Para el caso de la localidad de El Olvera no existe un reglamento interno escrito o estatuto comunal de convivencia, más bien se describe a la localidad como regida por “usos y costumbres”, donde entra en vigor parte de la función del Delegado Municipal como máxima autoridad.

Tipo de faltas frecuentes que se cometen en la localidad	Perfil de la persona que los comete (Sexo, edad)	Forma de denunciar la falta (¿A quién se dirigen para hacer la queja?)	¿Quién recibe la denuncia y qué autoridad comunitaria es la que recibe la queja?	¿Cuáles son las faltas que se resuelven en la localidad?	¿Qué autoridad comunitaria interviene para resolver los conflictos?	¿Cuáles son las sanciones más comunes que se aplican?
1. Robo de gallinas o algún otro animal de corral	Jóvenes de 17 a 20 años	Delegado Municipal	Delegado Municipal	Robos no graves	Delegado Municipal	Multas

Se señalan como principales faltas en su consistencia y recurrencia al robo de animales de corral, los cuales se turnan con la máxima autoridad local que es el Delegado Municipal, o en el caso del fraccionamiento La Media Luna al Juez de Manzana. Las sanciones que se imponen son multas, las cuales son administradas por la tesorería y lo recaudado se utiliza para la mejoramiento y cuidado de la localidad.

Se argumenta que la intervención de las distintas autoridades locales, se ha presentado solo para depositar un documento oficial expedido por parte de la Presidencia Municipal; solicitando la presencia de las autoridades de la localidad. Por otra parte es necesario exponer que solo ha entrado una vez la Policía Municipal a recoger a dos jóvenes de la localidad, que se encontraban en estado de ebriedad los cuales provocaron disturbios en el orden público, recibiendo como castigo 15 horas de cárcel; este suceso aconteció entre el último día de noviembre y la madrugada de diciembre.





## Fraccionamiento Media Luna



## Créditos

Participante	Cargo
Alfonzo Jiménez Pineda	Delegado Municipal
Pedro Pérez Otero	Jefe de Manzana
Raquel Fidel Bonilla	Tesorera
María del Carmen Cruz	Mayordomo
Catalina Peña Pérez	Encargado de Comité de Alimentación
Antonio Ortiz Ávila	Habitante
María del Socorro Mendieta Castillo	Habitante
Karina Daniel Martínez	Habitante
Ranulfo Urías García	Artesano (tallador de madera)
Arnulfo Hernández Moreno	Habitante

## **I. Identificación general**

La presente monografía pretende exponer la vida social de la localidad Fraccionamiento Media Luna, localidad de El Olvera y municipio de San Salvador, y las características particulares que sus habitantes dan a este espacio geográfico, por lo que se referirán algunos aspectos históricos, territoriales, demográficos, así como la descripción del significado que los habitantes atribuyen a su localidad en torno a lo indígena o no indígena.

El Fraccionamiento Media Luna depende de la localidad El Olvera. El nombre El Olvera proviene del ejidatario Don Emeterio Olvera, que por decisión de las personas que le servían cuando era dueño del ejidal, deciden utilizar su apellido para nombrar a la localidad. El nombre del Fraccionamiento Media Luna proviene del nombre del anterior dueño de las tierras, el Señor Mario Luna, quien en el año 2000 decide vender; y así nace este Fraccionamiento.

El INEGI le otorgó a la localidad el Fraccionamiento Media Luna la clave 013050053, y de acuerdo con sus autoridades, la población actual total es de 250 habitantes de los cuales 120 hombres y 130 mujeres aproximadamente. Sin embargo, las cifras oficiales que reporta el censo INEGI (2010) son de 243 habitantes de los cuales 112 son hombres y 131 mujeres.

La lengua indígena hablada en la localidad es el otomí. El INEGI (2010) señala que 21 habitantes de más de 3 años la hablan; lo referido por los informantes es que aproximadamente un 90% de la población (anteponiendo la cantidad total asumida por los mismos) es bilingüe, característica que se origina por el uso de la lengua indígena y el español, por su parte el INEGI (2010) alude a un total de 19 personas mayores de 3 años con dicha característica.

El analfabetismo es un indicador importante que merece mencionarse, pues de acuerdo con los informantes se calcula que cerca del 5% de la población no saben leer ni escribir, lo que indica, de tal manera que estaríamos frente a 22 habitantes que no saben leer ni escribir “bien”. Para ampliar el panorama al respecto se revisaron las cifras emitidas por el INEGI en 2010 en dos grupos de edades: personas entre 8 y 14 años que no saben leer ni escribir y personas mayores de 15 años analfabetas, correspondiendo al primer grupo una cantidad de una persona y para el segundo cuatro.

La composición religiosa de la localidad, según los informantes, está constituida en un 100% por católicos. Los datos que el INEGI (2010) expone al respecto son los siguientes: 221 habitantes católicos y 22 adeptos a las religiones protestantes evangélicas.

La localidad de El Olvera, de acuerdo con los informantes, está dividida, territorialmente por manzanas y colonias, las cuales se presentaran junto con sus características (composición espacial, lingüística y perfil demográfico por la localidad) en el siguiente cuadro.

La localidad el Fraccionamiento Media Luna es la que se encuentra en la parte superior del cuadro; de la localidad será descrita más adelante.

<b>Manzanas</b>	<b>Nombre</b>	<b>Significado del nombre</b>	<b>Primera lengua</b>	<b>Segunda lengua</b>	<b>Cargos de autoridades</b>	<b>Tipo de tenencia</b>	<b>Población total.</b>
Colonia	Fraccionamiento La Media Luna	Por el apellido de quien era dueño del terreno	español	otomí	Juez de Manzan a	Propiedad privada	250 aprox.
Manzana	Mz. Centro	Por ser céntrico	español	otomí	Juez de Manzan a	Propiedad privada	350 aprox.
Manzana	Mz. La peña	Por el apellido	español	otomí	Juez de Manzan a	Propiedad privada	350 aprox.
Manzana	Mz. Natividad	Por la capilla de la virgen	español	otomí	Juez de Manzan a	Propiedad privada	300 aprox.
Manzana	Mz. Los Hernández	Por el apellido de los pobladores	español	otomí	Juez de Manzan a	Propiedad privada	200 aprox.
Colonia	La Sierrita	Por el camino	español	otomí	Juez de Manzan a	Propiedad privada	150 aprox.

El territorio corresponde a propiedad privada; se alude por parte de los pobladores que de 60 a 70 son el número de familias que habitan la localidad en un total de 110 viviendas, existiendo una diferencia de 132 viviendas al comparar estas cifras con las dadas por el INEGI (2010), que señalan un total de 242 viviendas, habitadas por aproximadamente seis personas dicen los pobladores.

La vivienda se caracteriza por ser construida principalmente con cemento, losa y block con tres habitaciones, además de la cocina está conformada por un 80% de leña; letrina como baño, pues carecen de drenaje.

Los servicios con los que cuenta la vivienda típica de la localidad se reducen al suministro de agua potable distribuido por un pozo de agua, electricidad que califican en un 70% de eficiencia; un 100% de la población cuenta con celular, se cuenta con un solo teléfono público (el cual pertenece a El Olvera), un 20% de los que habitan el Fraccionamiento Media Luna posee vehículo propio y el 20% cuenta con gas y solo cuatro personas cuentan con computadora y carecen de internet.

Los animales domésticos que frecuentemente se tienen son gatos y perros; por otro lado, los chivos, gallinas, borregos y puercos son los animales de corral que poseen.

En cuanto a la infraestructura de la localidad, el Fraccionamiento Media Luna depende completamente de los servicios que se encuentran en la localidad El Olvera, como lo son, el preescolar y la primaria que constituyen espacios sociales importantes, las escuelas se encuentra en perfectas condiciones, cuentan con un edificio donde se imparten talleres en apoyo a la población adulta que tienen deficiencia en su educación, esta edificación también funge como delegación; a ello se suma el centro de salud, no cuentan con panteón. La localidad cuenta con canchas deportivas que se ubican al interior de la escuela primaria. En cuanto a las construcciones para culto religioso, destaca la iglesia que fue terminada en el año de 1990 y junto a ella la capilla que fue utilizada por sus ancestros; la cual se encuentra en pésimas condiciones. Para la administración de justicia se cuenta con dos cuartos que son utilizados como cárcel (ya que la celda que tenían como cárcel fue derrumbada), una para hombres y otra para mujeres, están construidas de block y losa. En función de lo anterior es patente la carencia de secundaria, bachillerato, de escuela superior y de CONAFE, además de clínica, mercado (aunque existen veinte tiendas de las cuales dos pertenecen al Fraccionamiento Media Luna con ellas se facilita el comercio), su infraestructura al igual que en El Olvera no cuenta con plaza y auditorio.

Para arribar a la localidad es necesario el paso por la carretera municipal y los medios de transporte más comunes son las bicicletas y las combis. El transporte público tiene un horario de salida de cada media hora.

La localidad del Fraccionamiento Media Luna se conoce y reconoce como indígena por ser herederos de un conocimiento ancestral, esto es un conocimiento heredado de esta condición, lo que se refuerza con su lengua que persiste junto con su patrimonio cultural tratado más adelante.

## II. Cronología histórica mínima

Año	Suceso principal	Descripción
Entre 1936 y 1938	Fundación de la localidad	Como consecuencia de la Reforma Agraria.
1962	Construcción del primer edificio de la primaria	Fue inaugurada por el Presidente en turno, tal acontecimiento causa gran emoción por parte de los pobladores de El Olvera.
1967	La llegada de las instalaciones de energía eléctrica	Se dice que el Presidente Díaz Ordaz inauguró el encendido del interruptor, y para su traslado se necesitó de un helicóptero ya que no contaban con caminos, incluso fue necesario encender antorchas para la localización de la localidad.
1975	Construcción del preescolar	Sin descripción.
1984	Lluvia de granizo	Las totalidad de las casas de la localidad fueron dañadas ya que el tamaño del granizo era de proporciones considerables para perforar y destruir el techo.
1990	La colocación de la primera piedra de la nueva iglesia	La población se organizó para la recolección de fondos monetarios. Para acelerar el proceso de construcción se dividieron los días de alimentación a los trabajadores, para que estos en forma de agradecimiento pusieran más empeño en sus labores.
2000	Fundación de la localidad	Construcción del Fraccionamiento Media Luna, como resultado de la venta de las tierras de Don Mario Luna.
2006	Entubamiento del pozo	Sin descripción.
2008	La llegada del agua potable (por el entubamiento del pozo)	Se trabajó en conjunto con la localidad El Olvera.
2011	La Llegada de la energía eléctrica al Fraccionamiento	Se empezó a pagar por parte de los habitantes del Fraccionamiento Media Luna.
2011	Presentación de candidatos políticos	Sin descripción.



Como se puede apreciar en la tabla anterior los hechos relevantes corresponden a la fundación de El Olvera como localidad principal y el equipamiento del Fraccionamiento Media Luna, el cual muestra los problemas económicos que sufrió la localidad por desastres naturales y finalmente la construcción de la infraestructura que es funcional para la localidad, como son el entubamiento del pozo para dotar de agua a las casas de la localidad y las visitas de autoridades importantes para la inauguración de diversos edificios que cumplen funciones sociales importantes como la primaria.

Como se puede observar la localidad del Fraccionamiento Media Luna, comparte muchos de sus acontecimientos con la localidad El Olvera ya que no habido respuesta a las necesidades sociales, económicas y de infraestructura por eso la denotación de dependencia.

### III. Ciclo anual (actividades económicas, emigración, ritos, fiestas y modo de celebración)

El ciclo anual de la localidad está constituido por los aspectos agrícolas, culturales, religiosos, festividades o celebraciones. En su conjunto constituyen las características que indican la unidad de Fraccionamiento Media Luna en simbiosis con el Fraccionamiento Media Luna, al reflejar lo que les resulta importante celebrar y las actividades que se deben realizar para vivir el día a día de acuerdo con sus parámetros.

Actividad Económica	E	F	M	A	M	J	J	A	S	O	N	D
Ciclo agrícola												
Maíz			Siembra	Fertilización	Fumigación			Desyerbe			Cosecha	Cosecha
Frijol												
Otros productos: ninguno												
Fiestas	E	F	M	A	M	J	J	A	S	O	N	D
Fiesta del pueblo												Día 25 y 30. Fiesta del Pueblo en honor a La Sagrada Familia

Fiestas	E	F	M	A	M	J	J	A	S	O	N	D
Patronal			Día 22. Fiesta Patronal en honor a la Sagrada Familia									
Carnaval												
Ceremonias												
Escuelas							Clausuras					
Otras											Días 1 y 2. Día de Muertos	Posadas
Enfermedades	E	F	M	A	M	J	J	A	S	O	N	D
Personas			Gripe y bronconeumonía								Gripe y bronconeumonía	
Animales					Plagas							
Plagas												
Epidemias												
Otras												
Clima	E	F	M	A	M	J	J	A	S	O	N	D
Lluvias												
Calor												
Sequia												
Heladas												

Clima	E	F	M	A	M	J	J	A	S	O	N	D
Tormentas												
Otros												
Escasez de agua												
Fuente principal de abastecimiento de agua: pozo												

Hasta ahora la principal característica de la agricultura en la localidad es, como ya se hizo notar antes, el abandono parcial de esta actividad debido al clima poco favorable, específicamente el incremento en los costos que implica el proceso de cultivo, la consecuencia más impactante es la afectación de la economía de los pobladores. Sin embargo algunas personas continúan sembrando maíz, que es el grano que más se siembra, seguido en menores proporciones por el frijol, los dos productos comparten las fechas de siembra y cosecha, le proceso no es diferente entre los dos producto:

A partir del 1 de marzo y hasta el término de este mes se siembran el maíz y frijol , iniciando el proceso de cuidado del cultivo que implica la fertilización en los meses de abril y mayo para los dos productos, desechos orgánicos que favorecen su crecimiento y desarrollo; después se fumiga con productos químicos que eliminan plagas y ayudan en su desarrollo en el mes de junio específicamente en los primeros 6 días, en los meses de julio agosto y septiembre se desyerba; finalmente, en noviembre, inicia el periodo de cosecha, mismo que finaliza en los primeros días de diciembre.

Las fiestas principales de la localidad corresponden en orden cronológico; a la celebración de su Fiesta Patronal el día 22 de mayo, la primer semana del mes de julio se llevan a cabo las clausuras de los niños de la primaria, actividad que es organizada por el Comité de Padres de Familia ,el 1 y 2 de noviembre la celebración de los difuntos culminando el día 3 con el *enfloramiento* del panteón mencionando que el proceso de esta fiesta es individual; en el mes de diciembre entre los días 25 y 30 la celebración Patronal de la colonia Media Luna la cual honorifica a la Sagrada Familia y es organizado por la localidad en su totalidad al igual que la Fiesta Patronal ya mencionada con anterioridad.

Al respecto de las enfermedades que padece la población, las gripes y bronconeumonía son identificadas como las principales en los meses de marzo, abril y noviembre, diciembre Mientras que las plagas tienen lugar en los meses de abril, mayo y junio.

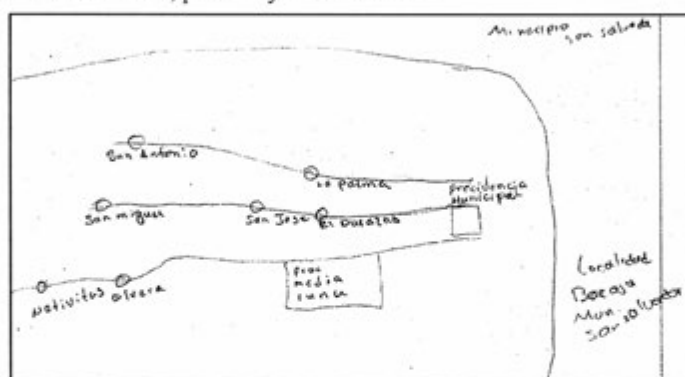
Es importante mencionar que las variaciones climáticas señaladas en la tabla se exponen por los pobladores como “una aproximación” debido a que han observado desde hace nueve años variaciones importantes, lo que les impide, como ocurría antes, dar información certera que describa las condiciones climáticas en cada uno de los meses del año. De tal manera que las lluvias pueden presentarse de mayo a septiembre y pueden ser intensas en los meses de julio y agosto; la temporada de calor abarca de mayo a julio, dando lugar así la presencia de sequía en los meses de enero, febrero, noviembre y diciembre; mientras que enero y diciembre son señalados como los meses de heladas. El único mes en que se han detectado tormentas es junio y agoto.

Finalmente el pozo con red de distribución es el que permiten el abastecimiento de agua en la localidad para consumo humano, de animales y actividades domésticas; la ubicación del pozo está a la vista de todos ya que es necesario el mantenimiento y cuidado continuo de la tuberías.

#### IV. Croquis regional y de la localidad

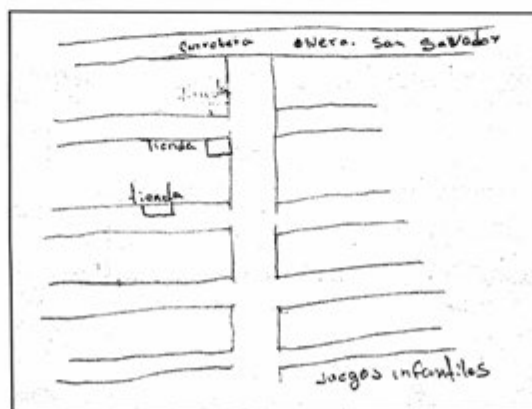
En la siguiente imagen de acuerdo a la información de los pobladores se ubica espacialmente del Fraccionamiento Media Luna en relación a las localidades vecinas, es posible apreciar la cercanía del Municipio de San Salvador, la localidad de Bocaja y la clara cercanía con la localidad de El Olvera ya que es parte de su territorio.

Llama la atención que las localidades ya mencionadas son donde el Fraccionamiento Media Luna gravita en lo económico, político y administrativo.



Croquis regional de la localidad de Fraccionamiento Media Luna

El siguiente croquis da cuenta de la constitución territorial de Fraccionamiento Media Luna, es decir, resalta su división territorial, los lugares y construcciones consideradas importantes por los habitantes.



Croquis de Fraccionamiento Media Luna

## V. Adscripción y prácticas culturales

La adscripción y las prácticas culturales son elementos que dotan de singularidad y por lo tanto definen a una localidad o colectivo frente a otras, motivo por el cual se describen mes por mes los quehaceres que congregan a la población en torno a un objetivo y que constituyen la vida cotidiana de la localidad Fraccionamiento Media Luna, y brinda elementos para sustentar o rechazar si su vida social es de carácter indígena.

### **Marzo**

#### **Fiesta Patronal.**

En una misa (católica) el sacerdote lleva a cabo la bendición de imágenes de la Sagrada Familia Santa Patrona de la localidad el Fraccionamiento Media Luna.

A la procesión se incorporan los habitantes de El Olvera quienes participan de manera activa en el desarrollo de las festividades, se entonan cantos de alabanza y oraciones; además la música de banda es una de las características del recorrido mientras los cohetes son encendidos como signo de festejo y agradecimiento por los favores y bendiciones de su Santa Patrona.

Para la continuación de los festejos se lleva a cabo la presentación de las *tlacualeras*, mujeres que se encargan de la preparación de la comida típica de la región mole, arroz, frijoles, totillas, tlacoyos. Los insumos son aportaciones de todos los habitantes, también con motivo de las celebraciones se contratan juego mecánicos.

La celebración concluye organizando la kermes, la cual tiene la función de recaudar fondos para el mejoramiento de la iglesia y pagar a los músicos regionales que no tocan ningún folklor típico de la región.

### **Julio**

#### **Ceremonia de Clausura Escolar**

Se lleva a cabo una ceremonia institucional con el motivo de despedir a los niños que cursan el último grado de la primaria.

## **Noviembre**

### **Día de muertos**

La celebración de día de muertos que corresponde a los días 1 y 2 se organiza por casa o familia; consiste en la colocación de ofrendas y/o altares que se componen de comida, bebidas, flores, retratos y sahumerios (incensarios), para la culminación de la festividad el tercer día se lleva a cabo el *enfloramiento*, el cual consiste en llenar el panteón de flores en símbolo de respeto y amor por sus seres queridos.

## **Diciembre**

### **Fiesta del Pueblo**

Se llevada a cabo el día 30 de diciembre en la localidad Fraccionamiento Media Luna la cual forma parte de la división territorial de El Olvera, esta celebración se conforma por misas (católicas) que se presentaran en tres horarios; matutino, vespertino y nocturna con la finalidad de bendecir el mayor número de imágenes de la Sagrada Familia, la celebración consiste en una kermes y la presentación de bandas de viento (por lo general solo se presenta una).

## **Características de las manifestaciones culturales de la localidad**

### **Leyendas y lugares sagrados**

Las *brujas* son otro personaje de las leyendas de la localidad, se cree que tienen forma de “guajolote” y se alimentan de la sangre que “chupan” de los niños pequeños.

La localidad cuenta con un canto llamado La Florecita de San Juan, la cual describe parte del territorio.

Los habitantes no mencionaron la existencia de lugares sagrados.

### **Comida**

La comida propia de las celebraciones o festividades mencionadas, principalmente la del 22 de mayo y la del 30 de diciembre es considerada especial, las encargadas de su elaboración son las señoras también conocidas como las *tlacualeras*. La organización de estos festejos recae en las familias seleccionadas de la localidad.

Entre la comida de fiesta característica está la barbacoa de borrego, el mole rojo y mole verde. Según la temporada se pueden comer flor de palma, gualumbos, flor de garambullo, nopales, quelites. En se come el gusano blanco de maguey y los chinicuiles, así como los escamoles que es la larva de la hormiga.



### **Música**

Los músicos que tiene presencia en la localidad y son quienes se encargan de acompañar las dos festividades más importantes: la Fiesta Patronal (22 de mayo) y la Sagrada Familia (30 de diciembre), en conjunto conforman un número de 10 bandas, organizados por Marcelo Gachuz, caracterizado por tocar música versátil, melodías propias y sus presentaciones son voluntarias.

Los músicos tienen presentaciones fuera y dentro de la localidad. La adquisición de los instrumentos es fuera de la localidad.

### **Danza**

La danza se ha perdido en el transcurso del tiempo; en la actualidad se trata de contrarrestar este fenómeno con la impartición de bailes regionales, en las instalaciones del preescolar y primaria.

### **Vestimenta**

Podemos separarla en dos categorías: la diaria para casi toda la población y la tradicional. La primera consiste para los hombres en pantalón de mezclilla, pantalón de vestir, camisa, playera, sombrero y zapatos, en el caso de las mujeres se conforma por falda, blusa y zapatos. La segunda es usada por las mujeres ancianas diariamente, se calcula que este grupo de edad representa un 20% de la población total según los informantes, y se compone de enaguas de lana de borrego, reboso, faja y blusa.

### **Artesanías**

Los principales productos elaborados en la localidad son de madera e ixtle, aunque dicen los habitantes no expresan o aluden a la localidad, entendiendo por ello que no representan algún elemento trascendental o importante que la defina o constituya, es decir, no implican algún significado. Los materiales son extraídos del campo y montes, su venta es escasa en los tianguis y en las avenidas principales o no hay alguna oportunidad para la comercialización del producto, sin embargo en la localidad se ha tratado de vender entre amigos o conocidos, el tallado de la madera solo alude a figuras como armadillos, águilas y borregos de monte animales que no hay en la localidad. Se mencionó la elaboración de bordados de ixtle pero no tienen relevancia alguna.

### **Creencias**

La creencia más representativa es la que corresponde a figuras religiosas, en primer lugar, por orden de importancia, la Sagrada Familia de la localidad.

Además de las imágenes religiosas, otros personajes expresados en las leyendas de la localidad como las brujas y el diablo, que constituyen los seres sobrenaturales que acompañan a la localidad y a sus habitantes en su cotidianidad.

### **Medicina tradicional**

Para recuperar la salud, los habitantes expusieron prácticas de medicina a través de un médico tradicional, el cual les ofrece té, uno que es para la hipertensión (el cual está conformado de marrubio, ruda, ajeno, sábila y canela y es implementado en hombres y mujeres de 30 a 80 años) y el segundo es para el dolor de estómago (conformado por manzanilla y yerba buena he implementado comúnmente en niños de cinco a diez años) cuando existe alguna otra enfermedad comúnmente asisten al centro de salud ubicado en la manzana centro de la localidad.

No se dio cuenta de la presencia de yerbero, curandero, sobador, chupador, partera o adivinador. Únicamente de algunas rezanderas y una bruja. Las rezanderas son mujeres entre los 40 y 50 años de edad, originarias de El Olvera y su actividad consiste en dirigir las oraciones de velorios, sepelios y procesiones, apoyado en la liturgia católica. Su quehacer lo desarrolla en la vivienda de vecinos o en la iglesia junto con el sacerdote, según sea el caso; recibe retribución económica de 1000 pesos, al igual que en los rezos en los sepelios o procesiones. La bruja es una mujer de 70 años aproximadamente originaria de El Olvera, su quehacer lo lleva a cabo en la vivienda de quien solicita su servicio o en la propia, su retribución por “trabajo” es de 5,000 a 10,000 pesos, dicha información fue brindada por los habitantes de la localidad con suma discreción.

## **VI. Las asambleas. ¿Qué tipos de asambleas hay?**

La estructura interna de la localidad se esquematiza en el siguiente diagrama, que tiene como objetivo conocer el orden y la organización de la localidad el Fraccionamiento Media Luna; la comunicación con las autoridades municipales y la promoción de actividades asignadas a los diferentes comités con un objeto específico. La estructura observada deviene de la existencia de autoridades locales y comités institucionales.

La asamblea más importante es la Comunal y se dirige a la mayoría de población por ser mayores de edad o menores casados, es encabezada por el Juez de Manzana y sus colaboradores, además del Comité de Obras Públicas donde se trata la elección de autoridades locales (Delegación: Delegado, Presidente, Vicepresidente, Secretario, Tesorero y Vocales; Comandantes y Policía Comunitaria), principalmente el recurso municipal y obras públicas que corresponden a caminos, panteones y las faenas necesarias para la mejora de la localidad.

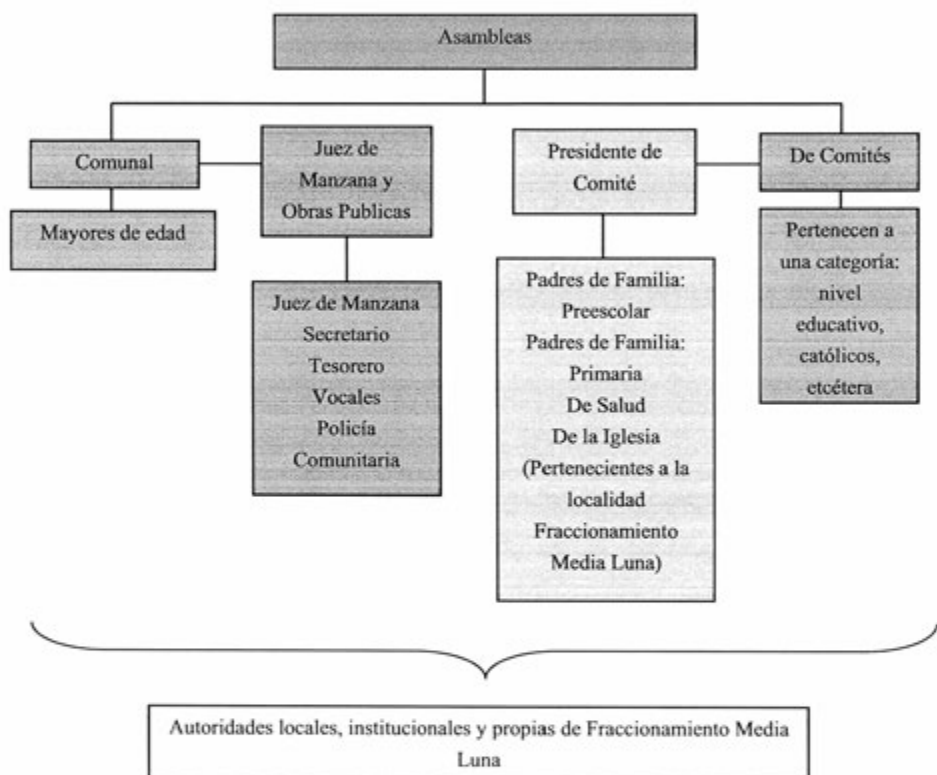
Por otra parte las asambleas bajo la responsabilidad del resto de los comités existentes en la localidad atañen a las personas que pertenecen a una categoría específica, por ejemplo padres de familia de los diferentes niveles educativos, salud y el cuidado de la instalación del agua, en consecuencia se tratan asuntos propios de dicha pertenencia y actividad, lo que describiremos posteriormente.

Lo apenas señalado constituye un elemento muy importante de la localidad pues la estructuración y conformación de los comités que han hecho denota lo trascendente que resulta el aspecto que a cada una compete y que podemos resumir en:

- \*Autoridad local
- \*Infraestructura
- \*Educación
- \*Salud
- \*Religión

## VII. Estructura interna

Estructura de la organización de Fraccionamiento Media Luna, San Salvador, Hidalgo, 2013



El Juez de Manzana y colaboradores: Secretario, Tesorero, Vocales, y Policía Comunitaria son las autoridades locales elegidas por la localidad con duración de un año; los tres últimos cargos abarcan un total de una, dos y cuatro personas, respectivamente. A ellos, como ya mencionamos, les compete (junto con el Comité de Obras Públicas) la convocatoria de la Asamblea Comunal donde se eligen a las nuevas autoridades de este carácter, informe de las obras públicas necesarias o hechas, organización de faenas, mantenimiento de caminos y de las instalaciones de la red de distribución de agua, así como asuntos generales que atañen al orden y convivencia pacífica de los habitantes.

Se suma a lo dicho la relación directa que debe existir entre estas autoridades, principalmente el Juez de Manzana, con el Delegado Municipal y este a su vez con las Autoridades Municipales que permita por supuesto la exposición de hechos relevantes, carencias, necesidades, etcétera, con el fin de ser atendidos o brindar una solución.

Los comités institucionales refieren a educación en los dos niveles presentes en la localidad: preescolar y primaria, estos tienen como característica su conformación y duración, esto es un Secretario, Tesorero y Vocales por el lapso de un año. La elección le atañe a la Secretaria de Educación Pública y quienes ocupan los cargos son padres de familia.

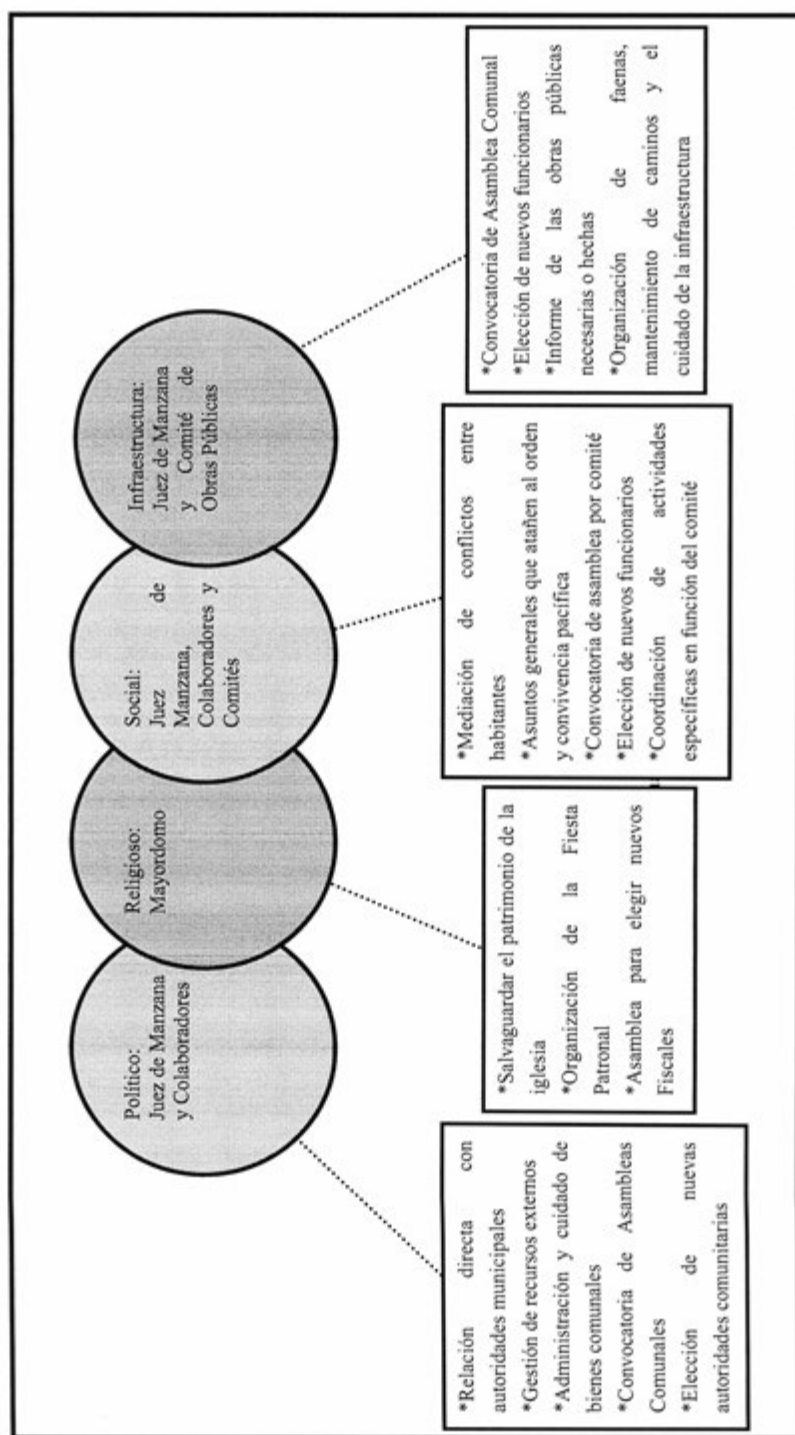
Cada uno en función del rubro que encabeza trata asuntos específicos con la porción de población que corresponde, de los tres podríamos resumir sus actividades en apoyo al desarrollo de los niños, sin embargo no se menciona por ejemplo la especificidad que le compete al cargo.

Por otro lado uno de los comités propios de la localidad es el Comité de Salud, integrado por un Presidente y Vocal, su elección es comunitaria, su función es el mantenimiento y vigilancia de del centro de salud con una duración de un años. La asamblea que convoca es general y se centra en la exposición de lo que atañe a este rubro y lo que implica el ostentar el cargo, así como la elección de los siguientes funcionarios.

De este mismo carácter encontramos el Comité de Obras Públicas que está presente en las Asambleas Comunes en coordinación con el Delegado Municipal y sus colaboradores, se integra por Presidente, Secretario, Tesorero y Vocal; su función es la organización, dirección y cuidado de obras públicas; tiene una duración de dos años; la asamblea en la que participa es de carácter comunal donde da cuenta de lo que le corresponde y se eligen en su momento los siguientes habitantes que conformarán el comité.

Como consiguiente el Comité de la Iglesia recae en dos Mayordomos electos en la asamblea que corresponde al comité con duración de tres años, durante este tiempo se encargarán de salvaguardar el patrimonio de la iglesia y la organización de la Fiesta Patronal.

Finalmente el Comité de la Feria recae en tres personas electos en la asamblea que corresponde al comité con duración de un año, durante este tiempo se encargarán de la gestión y organización para los preparativos de la Fiesta Patronal.



## **VIII. Participación de la mujer en la organización interna**

La mujer en el Fraccionamiento Media Luna, refieren los informantes, han ocupado cargos importantes como el de Juez de Manzana y Oportunidades principalmente, por ejemplo, en la actualidad solo intervienen en los Comité de Salud y de Oportunidades en decisiones o exponiendo su opinión.

Es importante destacar que tampoco se mencionó la prohibición de asistencia de las mujeres a las diferentes asambleas que tienen lugar en la localidad, más bien se habló de que quienes participan son personas adultas y menores de edad casados, de lo cual podemos deducir que la presencia de la mujer en las asambleas, lo que permite que estén al tanto de las situaciones acontecidas y por suceder.

Cuando los informantes hablan de la forma de elección para cada autoridad local e integrantes de comités tampoco exponen la omisión del voto de las mujeres, cabe inferir que participan en la toma de decisiones. Sin embargo, se deja de lado su intervención en el resto de los cargos de las autoridades, finalmente de la organización interna parcial que está en relación directa con las autoridades municipales: la delegación y obras públicas.

## **IX. Presencia del trabajo de beneficio común (faena o servicio público)**

Las faenas, el trabajo en beneficio común, dependen en su organización y convocatoria del Delegado Municipal y sus colaboradores, así como del Comité de Obras Públicas en función de las necesidades que en infraestructura presente la localidad.

Los convocados a participar son personas con las siguientes características:

- \*Hombres mayores de 13 años de edad

- \*Adultos sin importar su estado civil

- \*En ocasiones las mujeres (aunque no se especificó en qué momento participan o en qué circunstancias)

Mientras que los niños, mujeres embarazadas y personas de la tercera edad quedan excluidas de estas actividades.

Para los habitantes que están obligados a acudir y faltan, son sancionados con multas que van de los \$50 pesos además de la ejecución de la faena no atendida; el pase de lista que se lleva a cabo para asegurarse de la asistencia a esta labor hace posible la emisión de recibos para los faltantes.

Actividades que comprenden las faenas:

- \*Mantenimiento y limpieza de caminos para mejorar el acceso a la localidad, revestimiento y manejo de encharcamientos.

- \*Elaboración de cisternas y cuidado de cunetas para el almacenamiento y distribución de agua de riego.

- \*Creación de fosas sépticas.

- \*Cuidados del sistema de distribución de agua (tuberías del pozo)



## X. Costumbre jurídica, resolución de conflictos, tipificación de faltas y delitos

La organización interna de la localidad en el tratamiento de faltas y delitos, resolución de conflictos y frecuencia de faltas y delitos, es un elemento que vincula la vida cotidiana de la localidad. Para el caso de la localidad de El Olvera no existe un reglamento interno escrito o estatuto comunal de convivencia, más bien se describe a la localidad como regida por “usos y costumbres”, donde entra en vigor parte de la función del Juez de Manzana como máxima autoridad.

Tipo de faltas frecuentes que se cometen en la localidad	Perfil de la persona que los comete (Sexo, edad)	Forma de denunciar la falta (¿A quién se dirigen para hacer la queja?)	¿Quién recibe la denuncia y qué autoridad comunitaria es la que recibe la queja?	¿Cuáles son las faltas que se resuelven en la localidad?	¿Qué autoridad comunitaria interviene para resolver los conflictos?	¿Cuáles son las sanciones más comunes que se aplican?
1. Robo de gallinas o algún otro animal de corral	Jóvenes de 17 a 20 años. y Niños	Juez de Manzana	Juez de Manzana	Robos no graves	Juez de Manzana	Multas de \$50 pesos

Se señalan como principales faltas en su consistencia y recurrencia al robo de animales de corral y los cuales se turnan con la máxima autoridad local que es el Delegado Municipal, o en el caso del Fraccionamiento Media Luna con el Juez de Manzanilla el cual recurre primero al Delegado Municipal las sanciones que se imponen son multas, las cuales son administradas por la tesorería y lo recaudado se utiliza para la mejoramiento y cuidado de la localidad.

Se argumenta que la intervención de las distintas autoridades locales, se ha presentado solo para depositar un documento oficial expedido por parte de la presidencia municipal; solicitando la presencia de las autoridades representante de la localidad, por otra parte es necesario exponer que solo ha entrado una vez la policía municipal recoger a dos jóvenes de la localidad el Fraccionamiento Media Luna, que se encontraban en estado de ebriedad los cuales provocaron disturbios en la localidad, recibiendo como castigo 15 horas de cárcel; este suceso aconteció entre el último día de noviembre y madrugada del primero de diciembre.



**Las comunidades indígenas de Hidalgo. San Salvador Volumen III,**  
se diseñó en formato digital electrónico en la Dirección de Ediciones  
y Publicaciones de la Universidad Autónoma  
del Estado de Hidalgo, en el mes de noviembre de 2023.



Cada monografía que conforma este volumen, está constituida por diez apartados que dan cuenta de la organización social, política, económica, administrativa y religiosa de las localidades visitadas, que, además de ser descritas, se visualizan en dos esquemas que facilitan entender la dinámica social, sin menoscabo de descripciones de algunos aspectos de la cultura como son el registro de fiestas, artesanías, leyendas, vestimenta tradicional; los aspectos sobre el papel de la mujer en las localidades, las formas de impartir justicia, los calendarios productivos y de enfermedades, entre otros.

Sin embargo, como en todo trabajo etnográfico los registros no siempre son los ideales, ya sea por la carencia en campo de las herramientas idóneas, o por lo efímero de algunos momentos significativos, o porque el visitador llega cuando los eventos ya han transcurrido. A pesar de ello, los dibujos, fotografías e imágenes que aquí se presentan constituyen en sí mismo un valioso aporte para adentrarnos en las formas sociales y culturales de las modernas comunidades y pueblos indígenas del estado de Hidalgo.

Las comunidades indígenas que aquí se presentan son: San Salvador, Santa María Amajac, Tothie (Tothie) de Rojo Gómez, Vixtha de Madero, Xuchitlán, El Fresno, El Gómez, El Mezquital, El Olvera, Fraccionamiento Media Luna.